

Betreff: WG: Gemeindeförderungsbericht und Leasingverbindlichkeiten 2015,
Ressort LR Mag. Wilfing

Anlagen: Leasingbericht 2015 - LR Mag. WILFING.PDF;
Gemeindeförderungsbericht.pdf

Sehr geehrter Herr Posch!

Ich darf beiliegend den Gemeindeförderungsbericht sowie die Leasingverbindlichkeiten 2015 (inklusive Schuldeinlösungen) aus unserem Ressort übermitteln!

Mit freundlichen Grüßen
Ramona Haiden
Büro LR Mag. Karl Wilfing
3109 St. Pölten, Landhausplatz 1
Tel: 02742/9005-12304
Fax: 02742/9005-13590
mailto: ramona.haiden@noel.gv.at

AMT DER NIEDERÖSTERREICHISCHEN LANDESREGIERUNG
Gruppe Finanzen
Abteilung Finanzen / Buchhaltungsdirektion
3109 St. Pölten, Landhausplatz 1



Amt der Niederösterreichischen Landesregierung, 3109

An das Büro
Landesrat Mag. WILFING
z.H. Frau Mag. Komarek
Landhausplatz 1, Zimmer 1530
3109 St. Pölten

Beilagen

Kennzeichen (bei Antwort bitte angeben)

E-Mail: post.f1budion@noel.gv.at Telefax 02742/9005-13606
Internet: <http://www.noel.gv.at> DVR: 0059986
Bürgerservice-Telefon 02742/9005-9005

Bezug	BearbeiterIn	(0 27 42) 9005	Datum
	Hut	Durchwahl	
		12637	29. März 2016

Betrifft

Gemeindeförderungsbericht 2015, Anforderung von Unterlagen

In der Beilage werden die entsprechenden EDV-Ausdrucke betreffend die im Rechnungsabschluss des Landes NÖ für das Jahr 2015 ausgewiesenen Finanzzuweisungen, Zuschüsse oder Beiträge an Gemeinden bzw. Gemeindeverbände, für den Gemeindeförderungsbericht 2015 übermittelt.

Die Auswertung aller Voranschlagsstellen, die ausschließlich in die Zuständigkeit von Landesrat Mag. Wilfing fallen, beinhaltet einen Gesamtbetrag von..... € 7.405.301,42
=====

der zur Gänze auf Gemeinden aufgeteilt wurde.

Zusätzlich zur o.a. Auswertung werden entsprechende Ausdrucke vorgelegt für:

NÖ Klimafonds

Sie beinhaltet einen Gesamtförderungsbetrag von	€ 1.206.591,17
	=====
Hievon wurden	€ 1.156.591,17
	=====
auf Gemeinden aufgeteilt.	
Der Restbetrag von	€ 50.000,00
	=====

(Seite 1 der Auswertung) wurde dem Bundesland Niederösterreich als Überregion

zugeordnet, da von den kreditverwaltenden Dienststellen keine konkrete Zuordnung auf Gemeinden möglich war.

Da für den Bereich NÖ Klimafonds Landesrat Mag. Wilfing gemeinsam mit Landeshauptmann Dr. Pröll, Landeshauptmannstv. Mag. Sobotka und Landesrat Dr. Pernkopf zuständig ist, werden die Ausdrucke allen betroffenen Regierungsgliedern übersandt.

Um Koordinierung vor Weiterleitung der Ergebnisse für den Bereich NÖ Klimafonds an LAD-Koordinationsdienst mit den anderen betroffenen Regierungsgliedern wird ersucht.



(Thaler)
Buchhaltungsdirektor

MPB YV25 (02.00)

AUFGLEDERUNG DER ZAHLUNGEN NACH REGIONEN

PER 2015.12.31 2016.03.22 SEITE 1

AUSWAHL- KRITERIEN	NACH KONTO	DKZ H ANSATZ POST UGL	DKZ H ANSATZ POST UGL	DKZ H ANSATZ POST UGL	DKZ H ANSATZ POST UGL
		***** 1 459905 7305 ***	***** 1 690055 7355 ***	***** 1 856**4 7305 ***	***** 1 856**5 7305 ***
		***** 1 856**4 7307 ***	***** 1 856**5 7307 ***	***** 1 856**4 7355 ***	***** 1 856**5 7355 ***
		***** 1 856**4 7357 ***	***** 1 856**5 7357 ***		

NACH GEMEINDE

DKZ H/ANSATZ POST UGL	GMD- NUM.	VORANSCHLAGSBEZEICHNUNG REGIONENBEZEICHNUNG	VON 01.01.01 BIS 16.03.21
4000 1/690055 7355	0000	NAHVERKEHR	0,00
S U M M E	0000	BUNDESLAND NIEDERÖSTERREICH	0,00
S U M M E	00	SUMME BUNDESLAND NIEDERÖSTERREICH	0,00

MPB	YV25 (02.00)	AUFGLIEDERUNG DER ZAHLUNGEN NACH REGIONEN	PER 2015.12.31	2016.03.22	SEITE
		DKZ H/ANSATZ POST UGL			3
		GMD- NUM.	VORANSCHLAGSBEZEICHNUNG REGIONENBEZEICHNUNG	VON 81.01.01 BIS 16.03.21	
		40000 1/690055 7355	0200 NAHVERKEHR	274.823,04	
		40721 1/856215 7305 707	0200 UNIVERSITAETSKLINIKUM ST. POELTEN-LILLENFELD; INVESTITIONEN	2.688,43	
		40721 1/856215 7355 707	0200 UNIVERSITAETSKLINIKUM ST. POELTEN-LILLENFELD; INVESTITIONEN	51.990,31	
		S U M M E	0200 ST. POELTEN	329.501,78	
		S U M M E	02 SUMME ST. POELTEN	329.501,78	

DKZ H/ANSATZ POST UGL	GMD- NUM.	VORANSCHLAGSBEZEICHNUNG REGIONENBEZEICHNUNG	VON	BIS
40725 1/856255 7305 701	0300	LANDESKLINIKUM WAIDHOFEN/YBBS; INVESTITIONEN	81.01.01	
40725 1/856255 7305 704	0300	LANDESKLINIKUM WAIDHOFEN/YBBS; INVESTITIONEN		22.967,33
40725 1/856255 7305 705	0300	LANDESKLINIKUM WAIDHOFEN/YBBS; INVESTITIONEN		305,86
40725 1/856255 7355 701	0300	LANDESKLINIKUM WAIDHOFEN/YBBS; INVESTITIONEN		3.896,10
40725 1/856255 7355 705	0300	LANDESKLINIKUM WAIDHOFEN/YBBS; INVESTITIONEN		374.265,10
40725 1/856255 7355 708	0300	LANDESKLINIKUM WAIDHOFEN/YBBS; INVESTITIONEN		17.009,36
S U M M E	0300	WAIDHOFEN AN DER YBBS		140.000,00
S U M M E	03	SUMME WAIDHOFEN AN DER YBBS		558.443,75
				558.443,75

DKZ H/ANSATZ POST UGL	GMD- NUM.	VORANSCHLAGSBEZEICHNUNG REGIONENBEZEICHNUNG	VON 81.01.01 BIS 16.03.21
40702 1/856025 7355 706	0502	LANDESKLINIKUM AMSTETTEN; INVESTITIONEN	250.000,00
S U M M E	0502	AMSTETTEN	250.000,00
30000 1/459905 7305	0512	JUGENDFORDERUNG	445,00
S U M M E	0512	FERSCHNITZ	445,00
30000 1/459905 7305	0515	JUGENDFORDERUNG	1.050,00
40000 1/690055 7355	0515	NAHVERKEHR	7.863,73
S U M M E	0515	HAIDERSHOFEN	8.913,73
40000 1/690055 7355	0541	NAHVERKEHR	2.840,93
S U M M E	0541	WINKLARN	2.840,93
30000 1/459905 7305	0543	JUGENDFORDERUNG	825,00
S U M M E	0543	YBBSITZ	825,00
S U M M E	05	SUMME BEZIRK AMSTETTEN	263.024,66

MPB	YV25 (02.00)	AUFGLEDERUNG DER ZAHLUNGEN NACH REGIONEN	PER 2015.12.31	2016.03.22	SEITE	6
	DKZ H/ANSATZ POST UGL	GMD- NUM. VORANSCHLAGSBEZEICHNUNG REGIONENBEZEICHNUNG	VON 81.01.01 BIS 16.03.21			
	40000 1/690055 7355	0602 NAHVERKEHR	4.159,46			
	S U M M E	0602 ALTENMARKT AN DER TRIESTING	4.159,46			
	30000 1/459905 7305	0604 JUGENDFOERDERUNG	1.275,00			
	40000 1/690055 7355	0604 NAHVERKEHR	70.524,95			
	S U M M E	0604 BADEN	71.799,95			
	30000 1/459905 7305	0618 JUGENDFOERDERUNG	450,00			
	S U M M E	0618 KOTTINGBRUNN	450,00			
	30000 1/459905 7305	0623 JUGENDFOERDERUNG	300,00			
	40000 1/690055 7355	0623 NAHVERKEHR	11.986,16			
	S U M M E	0623 OBERWALTERSDORF	12.286,16			
	S U M M E	06 SUMME BEZIRK BADEN	88.695,57			

MPB	YV25 (02.00)	AUEGLIEDERUNG DER ZAHLUNGEN NACH REGIONEN	PER 2015.12.31	2016.03.22	SEITE
	DKZ B/ANSATZ POST UGL	GMD- VORANSCHLAGSBEZEICHNUNG	VON 81.01.01		
		NUM. REGIONENBEZEICHNUNG	BIS 16.03.21		
	40708 1/856085 7305 702	0710 LANDESKLINIKUM HAINBURG; INVESTITIONEN	979,30		
	40708 1/856085 7355 702	0710 LANDESKLINIKUM HAINBURG; INVESTITIONEN	10.850,38		
	S U M M E	0710 HAINBURG A. D. DONAU	11.829,68		
	30000 1/459905 7305	0726 JUGENDFORDERUNG	305,00		
	S U M M E	0726 TRAUTMANNSDORF AN DER LEITHA	305,00		
	S U M M E	07 SUMME BEZIRK BRUCK AN DER LEITHA	12.134,68		

DKZ H/ANSATZ POST UGL	GMD- NUM.	VORANSCHLAGSBEZEICHNUNG REGIONENBEZEICHNUNG	VON 81.01.01 BIS 16.03.21
40000 1/690055 7355	0808	NAHVERKEHR	14.884,09
S U M M E	0808	DEUTSCH-WAGRAM	14.884,09
40000 1/690055 7355	0817	NAHVERKEHR	60.533,30
S U M M E	0817	GAENSERNDORF	60.533,30
40000 1/690055 7355	0821	NAHVERKEHR	36.603,11
S U M M E	0821	GROSS-ENZERSDORF	36.603,11
30000 1/459905 7305	0826	JUGENDFOERDERUNG	100,00
S U M M E	0826	HAUSKIRCHEN	100,00
30000 1/459905 7305	0829	JUGENDFOERDERUNG	100,00
S U M M E	0829	JEDENSPEIGEN	100,00
30000 1/459905 7305	0845	JUGENDFOERDERUNG	85,00
S U M M E	0845	PALTERNDORF - DOBERMANNSDORF	85,00
30000 1/459905 7305	0848	JUGENDFOERDERUNG	185,00
S U M M E	0848	PROTES	185,00
30000 1/459905 7305	0850	JUGENDFOERDERUNG	170,00
S U M M E	0850	RINGELSDORF - NIEDERABSDORF	170,00
30000 1/459905 7305	0856	JUGENDFOERDERUNG	260,00
40000 1/690055 7355	0856	NAHVERKEHR	630,72
S U M M E	0856	STRASSHOF AN DER NORDBAHN	890,72
30000 1/459905 7305	0857	JUGENDFOERDERUNG	155,00
S U M M E	0857	SULZ IM WEINVIERTEL	155,00
30000 1/459905 7305	0859	JUGENDFOERDERUNG	245,00
S U M M E	0859	VELM - GOETZENDORF	245,00
S U M M E	08	SUMME BEZIRK GAENSERNDORF	113.951,22

MPB	YV25 (02.00)	AUFGLEDERUNG DER ZAHLUNGEN NACH REGIONEN	PER 2015.12.31	2016.03.22	SEITE	10
				VON 81.01.01 BIS 16.03.21		
				458.140,68		
				458.140,68		
				125,00		
				125,00		
				1.060,00		
				1.060,00		
				9.252,36		
				9.252,36		
				150,00		
				150,00		
				150,00		
				150,00		
				468.878,04		

MPB	YV25 (02.00)	AUFGLIEDERUNG DER ZAHLUNGEN NACH REGIONEN		PER 2015.12.31	2016.03.22	SEITE	12
	DKZ H/ANSATZ POST UGL	GMD- NUM.	VORANSCHLAGSBEZEICHNUNG REGIONENBEZEICHNUNG	VON 81.01.01 BIS 16.03.21			
	40000 1/690055 7355	1201	NAHVERKEHR	10.999,98			
	S U M M E	1201	BISAMBERG	10.999,98			
	40000 1/690055 7355	1203	NAHVERKEHR	10.000,00			
	S U M M E	1203	ERNSTERUNN	10.000,00			
	40000 1/690055 7355	1213	NAHVERKEHR	135.859,68			
	40712 1/856125 7305 703	1213	LANDESKLINIKUM KORNEUBURG-STOCKERAU; INVESTITIONEN	666,31			
	S U M M E	1213	KORNEUBURG	136.525,99			
	40000 1/690055 7355	1216	NAHVERKEHR	1.890,54			
	S U M M E	1216	LEOBENDORF	1.890,54			
	40000 1/690055 7355	1230	NAHVERKEHR	15.761,33			
	40712 1/856125 7305 703	1230	LANDESKLINIKUM KORNEUBURG-STOCKERAU; INVESTITIONEN	623,64			
	S U M M E	1230	STOCKERAU	16.384,97			
	S U M M E	12	SUMME BEZIRK KORNEUBURG	175.801,48			

MPB YV25 (02.00)	AUFGLIEDERUNG DER ZAHLUNGEN NACH REGIONEN	PER 2015.12.31	2016.03.22	SEITE	13
DKZ H/ANSATZ POST UGL	GMD- VORANSCHLAGSBEZEICHNUNG		VON 81.01.01		
	NUM. REGIONENBEZEICHNUNG		BIS 16.03.21		
40000 1/690055 7355	1303 NAHVERKEHR		1.944,14		
S U M M E	1303 BERGEM IM DUNKELSTEINERWALD		1.944,14		
30000 1/459905 7305	1310 JUGENDFORDERUNG		115,00		
40000 1/690055 7355	1310 NAHVERKEHR		821,43		
S U M M E	1310 GEDERSDORF		936,43		
30000 1/459905 7305	1311 JUGENDFORDERUNG		440,00		
S U M M E	1311 GFOEHL		440,00		
30000 1/459905 7305	1319 JUGENDFORDERUNG		95,00		
S U M M E	1319 JALDHOF		95,00		
40000 1/690055 7355	1322 NAHVERKEHR		4.859,55		
S U M M E	1322 LANGENLOIS		4.859,55		
40000 1/690055 7355	1323 NAHVERKEHR		609,52		
S U M M E	1323 LENGENFELD		609,52		
30000 1/459905 7305	1324 JUGENDFORDERUNG		525,00		
S U M M E	1324 LICHTENAU IM WALDVIERTEL		525,00		
30000 1/459905 7305	1336 JUGENDFORDERUNG		75,00		
S U M M E	1336 RASTENFELD		75,00		
30000 1/459905 7305	1340 JUGENDFORDERUNG		585,00		
S U M M E	1340 ST. LEONHARD AM HORNERWALD		585,00		
40000 1/690055 7355	1356 NAHVERKEHR		1.260,87		
S U M M E	1356 DROSS		1.260,87		
S U M M E	13 SUMME BEZIRK KREMS AN DER DONAU		11.330,51		

DKZ H/ANSATZ POST UGL	GMD-NUM.	VORANSCHLAGSBEZEICHNUNG REGIONENBEZEICHNUNG	VON 81.01.01 BIS 16.03.21
40000 1/690055 7355	1403	NAHVERKEHR	1.850,66
S U M M E	1403	HAINFELD	1.850,66
30000 1/459905 7305	1404	JUGENDFOERDERUNG	700,00
S U M M E	1404	HOHENBERG	700,00
40000 1/690055 7355	1405	NAHVERKEHR	29.681,69
S U M M E	1405	KAUMBERG	29.681,69
40000 1/690055 7355	1407	NAHVERKEHR	4.970,59
S U M M E	1407	LILLENFELD	4.970,59
30000 1/459905 7305	1413	JUGENDFOERDERUNG	1.090,00
40000 1/690055 7355	1413	NAHVERKEHR	381,60
S U M M E	1413	TRAISEN	1.471,60
30000 1/459905 7305	1414	JUGENDFOERDERUNG	865,00
S U M M E	1414	TUEBNITZ	865,00
S U M M E	14	SUMME BEZIRK LILLENFELD	39.539,54

MPB	YV25 (02.00)	AUFGLIEDERUNG DER ZAHLUNGEN NACH REGIONEN	PER 2015.12.31	2016.03.22	SEITE	16
	DKZ H/ANSATZ POST UGL	GMD- NUM.	VORANSCHLAGSBEZEICHNUNG REGIONENBEZEICHNUNG	VON 81.01.01 BIS 16.03.21		
	40717 1/856175 7357 702	1600	LANDESKLINIKUM MISTELBACH-GAENSERNDORF; INVESTITIONEN	2.000.000,00		
	S U M M E	1600	BEZIRK MISTELBACH	2.000.000,00		
	30000 1/459905 7305	1627	JUGENDFOERDERUNG	270,00		
	S U M M E	1627	KREUTTAL	270,00		
	40717 1/856175 7305 703	1633	LANDESKLINIKUM MISTELBACH-GAENSERNDORF; INVESTITIONEN	505.328,08		
	40717 1/856175 7307 701	1633	LANDESKLINIKUM MISTELBACH-GAENSERNDORF; INVESTITIONEN	28.538,32		
	40717 1/856175 7307 702	1633	LANDESKLINIKUM MISTELBACH-GAENSERNDORF; INVESTITIONEN	165.639,10		
	40717 1/856175 7357 701	1633	LANDESKLINIKUM MISTELBACH-GAENSERNDORF; INVESTITIONEN	1.601.095,85		
	S U M M E	1633	MISTELBACH	2.300.601,35		
	30000 1/459905 7305	1644	JUGENDFOERDERUNG	530,00		
	S U M M E	1644	POYSDORF	530,00		
	S U M M E	16	SUMME BEZIRK MISTELBACH	4.301.401,35		

MPB	YV25 (02.00)	AUFGLIEDERUNG DER ZAHLUNGEN NACH REGIONEN	PER 2015.12.31	2016.03.22	SEITE	18
		GMD- VORANSCHLAGSBEZEICHNUNG NOM. REGIONENBEZEICHNUNG				
	DK2 H/ANSATZ POST UGL					
	40719 1/856195 7305 702	1818 LANDESKLINIKUM NEUNKIRCHEN; INVESTITIONEN				
	S U M M E	1818 NEUNKIRCHEN		2.073,31		
	30000 1/459905 7305	1829 JUGENDFORDERUNG		2.073,31		
	S U M M E	1829 REICHENAU AN DER RAX		1.070,00		
	30000 1/459905 7305	1835 JUGENDFORDERUNG		1.070,00		
	S U M M E	1835 SCHWARZAU AM STEINFELD		355,00		
	30000 1/459905 7305	1846 JUGENDFORDERUNG		355,00		
	S U M M E	1846 WIMPASSING IM SCHWARZATALE		205,00		
	S U M M E	18 SUMME BEZIRK NEUNKIRCHEN		205,00		
				3.703,31		

AUFGLIEDERUNG DER ZAHLUNGEN NACH REGIONEN

MEB YV25 (02.00)

DKZ	H/ANSATZ	POST	UGL	GMD- NUM.	VORANSCHLAGSBEZEICHNUNG REGIONENBEZEICHNUNG	VON 81.01.01 BIS 16.03.21
40000	1/690055	7355		1903	NAHVERKEHR	518,23
S U M M E				1903	BOHEIMKIRCHEN	518,23
40000	1/690055	7355		1905	NAHVERKEHR	1.385,43
S U M M E				1905	EICHGRABEN	1.385,43
30000	1/459905	7305		1907	JUGENDFOERDERUNG	25,00
40000	1/690055	7355		1907	NAHVERKEHR	7.034,32
S U M M E				1907	GERERSDORF	7.059,32
40000	1/690055	7355		1910	NAHVERKEHR	1.329,21
S U M M E				1910	HAFNERBACH	1.329,21
40000	1/690055	7355		1911	NAHVERKEHR	843,54
S U M M E				1911	HAUNOLDSTEIN	843,54
30000	1/459905	7305		1913	JUGENDFOERDERUNG	435,00
40000	1/690055	7355		1913	NAHVERKEHR	20.718,46
S U M M E				1913	INZERSDORF - GETZERSDORF	21.153,46
30000	1/459905	7305		1915	JUGENDFOERDERUNG	265,00
40000	1/690055	7355		1915	NAHVERKEHR	289,13
S U M M E				1915	KAPELLN	554,13
30000	1/459905	7305		1916	JUGENDFOERDERUNG	170,00
S U M M E				1916	KARLSFETTEN	170,00
30000	1/459905	7305		1918	JUGENDFOERDERUNG	340,00
S U M M E				1918	KIRCHBERG AN DER PIELACH	340,00
40000	1/690055	7355		1919	NAHVERKEHR	341,42
S U M M E				1919	KIRCHSTETTEN	341,42
40000	1/690055	7355		1922	NAHVERKEHR	1.621,13
S U M M E				1922	MARKERSDORF - HAINDORF	1.621,13
30000	1/459905	7305		1925	JUGENDFOERDERUNG	315,00
40000	1/690055	7355		1925	NAHVERKEHR	959,91
S U M M E				1925	NEIDLING	1.274,91
40000	1/690055	7355		1926	NAHVERKEHR	808,22
S U M M E				1926	NEULENGBACH	808,22
30000	1/459905	7305		1928	JUGENDFOERDERUNG	140,00
S U M M E				1928	NUSSDORF OB DER TRAISEN	140,00

DKZ H/ANSATZ POST UGL	GMD- NUM.	VORANSCHLAGSBEZEICHNUNG REGIONENBEZEICHNUNG	VON 81.01.01 BIS 16.03.21
S U M M E	1929	OBER-GRAFENDORF	395,00
30000 1/459905 7305	1930	JUGENDFOERDERUNG	1.100,00
40000 1/690055 7355	1930	NAHVERKEHR	1.853,65
S U M M E	1930	OBRITZBERG - RUST	2.953,65
30000 1/459905 7305	1934	JUGENDFOERDERUNG	290,00
S U M M E	1934	PYHRA	290,00
30000 1/459905 7305	1935	JUGENDFOERDERUNG	345,00
S U M M E	1935	RABENSTEIN AN DER PIELACH	345,00
40000 1/690055 7355	1938	NAHVERKEHR	846,82
S U M M E	1938	ST. MARGARETHEN AN DER SIERNING	846,82
30000 1/459905 7305	1946	JUGENDFOERDERUNG	235,00
40000 1/690055 7355	1946	NAHVERKEHR	273,68
S U M M E	1946	WEISSENKIRCHEN AN DER PERSCHLING	508,68
S U M M E	19	SUMME BEZIRK ST. POELTEN	42.878,15

MPB	YV25 (02.00)	AUFGLIEDERUNG DER ZAHLUNGEN NACH REGIONEN		PER 2015.12.31	2016.03.22	SEITE
	DKZ H/ANSATZ POST UGL	GMD- NUM.	VORANSCHLAGSBEZEICHNUNG REGIONENBEZEICHNUNG	VON 81.01.01 BIS 16.03.21		21
	40000 1/690055 7355	2003	NAHVERKEHR		237,11	
	S U M M E	2003	GRESTEIN		237,11	
	40000 1/690055 7355	2004	NAHVERKEHR		226,73	
	S U M M E	2004	GRESTEIN-LAND		226,73	
	40000 1/690055 7355	2006	NAHVERKEHR		546,88	
	S U M M E	2006	OBERNDORF AN DER MELK		546,88	
	40000 1/690055 7355	2008	NAHVERKEHR		609,96	
	S U M M E	2008	PURGSTALL AN DER ERLAUF		609,96	
	30000 1/459905 7305	2009	JUGENDFOERDERUNG		285,00	
	40000 1/690055 7355	2009	NAHVERKEHR		289,79	
	S U M M E	2009	RANDEGG		574,79	
	40000 1/690055 7355	2013	NAHVERKEHR		60.960,28	
	40720 1/856205 7305 705	2013	LANDESKLINIKUM SCHEIBS; INVESTITIONEN		352,11	
	S U M M E	2013	SCHLEIBS		61.312,39	
	40000 1/690055 7355	2014	NAHVERKEHR		416,72	
	S U M M E	2014	STEINAKIRCHEN AM FORST		416,72	
	40000 1/690055 7355	2015	NAHVERKEHR		247,90	
	S U M M E	2015	WANG		247,90	
	40000 1/690055 7355	2016	NAHVERKEHR		28.424,14	
	S U M M E	2016	WIESELBURG		28.424,14	
	30000 1/459905 7305	2018	JUGENDFOERDERUNG		110,00	
	S U M M E	2018	WOLFPASSING		110,00	
	S U M M E	20	SUMME BEZIRK SCHEIBS		92.706,62	

MPB YV25 (02.00)	AUFGLIEDERUNG DER ZAHLUNGEN NACH REGIONEN	PER 2015.12.31	2016.03.22	SEITE	24
			VON 01.01.01 BIS 16.03.21		
DKZ H/ANSATZ POST UGL	GMD- NUM. VORANSCHLAGSBEZEICHNUNG REGIONENBEZEICHNUNG				
30000 1/459905 7305	2310 JUGENDFOERDERUNG		115,00		
S U M M E	2310 HOCHWOLKERSDORF		115,00		
30000 1/459905 7305	2313 JUGENDFOERDERUNG		105,00		
40000 1/690055 7355	2313 NAHVERKEHR		2.524,42		
S U M M E	2313 KATZELSDORF		2.629,42		
30000 1/459905 7305	2314 JUGENDFOERDERUNG		720,00		
S U M M E	2314 KIRCHSCHLAG IN DER BUCKLIGEN WELT		720,00		
40000 1/690055 7355	2326 NAHVERKEHR		1.213,31		
S U M M E	2326 SCHWARZENBACH		1.213,31		
S U M M E	23 SUMME BEZIRK WIENER NEUSTADT		4.677,73		

MEB	YV25 (02.00)	AUFGliederung der Zahlungen nach Regionen	PER 2015.12.31	2016.03.22	SEITE	25
		DKZ H/ANSATZ POST UGL				
		GMD- VORANSCHLAGSBEZEICHNUNG				
		NUM. REGIONENBEZEICHNUNG				
		2403 NAHVERKEHR		VON 81.01.01		
		2403 GABLITZ		BIS 16.03.21		
		40711 1/856115 7305 702		2.504,23		
		40711 1/856115 7305 703		2.504,23		
		40711 1/856115 7355 703		827,13		
		2408 LANDESKLINIKUM KLOSTERNEUBURG; INVESTITIONEN		5.902,41		
		2408 LANDESKLINIKUM KLOSTERNEUBURG; INVESTITIONEN		210.390,71		
		2408 LANDESKLINIKUM KLOSTERNEUBURG; INVESTITIONEN		217.120,25		
		S U M M E				
		40000 1/690055 7355		2.212,66		
		2409 NAHVERKEHR		2.212,66		
		S U M M E				
		2409 LANZENDORF		2.212,66		
		40000 1/690055 7355		1.507,88		
		2415 NAHVERKEHR		1.507,88		
		S U M M E				
		2415 PRESSBAUM		1.507,88		
		40000 1/690055 7355		34.210,78		
		2416 NAHVERKEHR		34.210,78		
		S U M M E				
		2416 PURKERSDORF		81.705,17		
		40000 1/690055 7355		81.705,17		
		2419 NAHVERKEHR		9.260,68		
		S U M M E				
		2419 SCHWECHAT		9.260,68		
		40000 1/690055 7355		913,27		
		2421 NAHVERKEHR		913,27		
		S U M M E				
		2421 TULLNERBACH		9.790,70		
		40000 1/690055 7355		9.790,70		
		2423 NAHVERKEHR		9.790,70		
		S U M M E				
		2423 WOLFSGRABEN		359.225,62		
		40000 1/690055 7355				
		2424 NAHVERKEHR				
		S U M M E				
		2424 ZWOELFAXING				
		S U M M E				
		24 SUMME BEZIRK WIEN UMGEBUNG				

DKZ	H/ANSATZ	POST	UGL	GMD- NOM.	VORANSCHLAGSBEZEICHNUNG REGIONENBEZEICHNUNG	VON BIS	
30000	1/459905	7305		2516	JUGENDFOERDERUNG	81.01.01 16.03.21	300,00
S U M M E				2516	LANGSCHLAG		300,00
30000	1/459905	7305		2528	JUGENDFOERDERUNG		125,00
S U M M E				2528	BAD TRAUNSTEIN		125,00
30000	1/459905	7305		2530	JUGENDFOERDERUNG		285,00
40000	1/690055	7355		2530	NAHRERKEHR		36.094,82
S U M M E				2530	ZWETTL-NIEDEROESTERREICH		36.379,82
S U M M E				25	SUMME BEZIRK ZWETTL		36.804,82

MPB YV25 (02.00)

AUFGLEDERUNG DER ZAHLUNGEN NACH REGIONEN

DKZ H/ANSATZ POST UGL

GMD- VORANSCHLAGSBEZEICHNUNG
NUM. REGIONENBEZEICHNUNG

G E S A M T S U M M E

SUMME BUNDESLAND NIEDERÖSTERREICH

PER 2015.12.31

SEITE 27

2016.03.22

VON 81.01.01
BIS 16.03.21

7.405.301,42

MPB YV25 (02.00) AUFGLIEDERUNG DER ZAHLUNGEN NACH REGIONEN PER 2015.12.31 2016.03.22 SEITE 1

AUSWAHL- NACH KONTO DKZ H ANSATZ POST UGL DKZ H ANSATZ POST UGL DKZ H ANSATZ POST UGL
KRITERIEN

***** 1 529285 7305 ***

NACH GEMEINDE *****

DKZ H/ANSATZ POST UGL GMD- VORANSCHLAGSBEZEICHNUNG VON 81.01.01
NUM. REGIONENBEZEICHNUNG BIS 16.03.22

30840 1/529285 7305 900 0000 NOE KLIMAFONDS (ZG) 50.000,00

S U M M E 0000 BUNDESLAND NIEDEROESTERREICH 50.000,00

S U M M E 00 SUMME BUNDESLAND NIEDEROESTERREICH 50.000,00

MP3	YVZ5 (02.00)	AUFGLIEDERUNG DER ZAHLUNGEN NACH REGIONEN	PER 2015.12.31	2016.03.22	SEITE
	DKZ H/ANSATZ POST UGL	GMD- NUM. VORANSCHLAGSBEZEICHNUNG REGIONENBEZEICHNUNG			
	30840 1/529285 7305 900	0400 NOE KLIMAFONDS (ZG)	VON 81.01.01 BIS 16.03.22		
	S U M M E	0400 WIENER NEUSTADT		10.000,00	
	S U M M E	04 SUMME WIENER NEUSTADT		10.000,00	

MBB	YV25 (02.00)	AUFGLEIERUNG DER ZAHLUNGEN NACH REGIONEN	PER 2015.12.31	2016.03.22	SEITE
	DKZ H/ANSATZ POST UGL	GMD- VORANSCHLAGSBEZEICHNUNG			
		NUM. REGIONENBEZEICHNUNG			
	30840 1/529285 7305 900	0532 NOE KLIMAFONDS (ZG)	VON 01.01		
			BIS 16.03.22		
	S U M M E	0532 SEITENSTETTEN	288.234,12		
	S U M M E	05 SUMME BEZIRK ANSTETTEN	288.234,12		
			288.234,12		

MPB	YV25 (02.00)	AUFGliederung DER ZAHLUNGEN NACH REGIONEN	PER 2015.12.31	2016.03.22	SEITE
					10
DKZ H/ANSATZ POST UGL		GMD- VORANSCHLAGSBEZEICHNUNG			
		NUM. REGIONENBEZEICHNUNG			
30840 1/529285 7305 900		1311 NOE KLIMAFONDS (ZG)	VON 81.01.01		
			BIS 16.03.22		
S U M M E		1311 GFOEHL	10.094,17		
30840 1/529285 7305 900		1315 NOE KLIMAFONDS (ZG)	10.094,17		
S U M M E		1315 HADERSDORF - KAMMERN	28.781,61		
S U M M E		13 SUMME BEZIRK KREMS AN DER DONAU	28.781,61		
			38.875,78		

MPB	YV25 (02.00)	AUFGLEDERUNG DER ZAHLUNGEN NACH REGIONEN	PER 2015.12.31	2016.03.22	SEITE
		DKZ H/ANSATZ POST UGL			
		GMD- VORANSCHLAGSBEZEICHNUNG			
		NUM. REGIONENBEZEICHNUNG			
		1503 NOE KLIMAFONDS (ZG)	VON 81.01.01		
			BIS 16.03.22		
		30840 1/529285 7305 900		20.000,00	
		S U M M E		20.000,00	
		1504 NOE KLIMAFONDS (ZG)			
		30840 1/529285 7305 900		2.476,00	
		S U M M E		2.476,00	
		1504 BISCHOFSTETTEN			
		30840 1/529285 7305 900		100.000,00	
		S U M M E		100.000,00	
		1533 NOE KLIMAFONDS (ZG)			
		30840 1/529285 7305 900		100.000,00	
		S U M M E		100.000,00	
		1533 POEHLARN			
		30840 1/529285 7305 900		122.476,00	
		S U M M E		122.476,00	

MEB YV25 (02.00)	AUFGLIEDERUNG DER ZAHLUNGEN NACH REGIONEN	PER 2015.12.31	2016.03.22	SEITE
				12
	DKZ H/ANSATZ POST UGL			
	GMD- VORANSCHLAGSBEZEICHNUNG			
	NUM. REGIONENBEZEICHNUNG			
		VON 81.01.01		
		BIS 16.03.22		
30840 1/529285 7305 900	1612 NOE KLIMAFONDS (ZG)	15.918,52		
S U M M E	1612 GAWEINSTAL	15.918,52		
S U M M E	16 SUMME BEZIRK MISTELBACH	15.918,52		

MPB	YV25 (02.00)	AUFGLIEDERUNG DER ZAHLUNGEN NACH REGIONEN	PER 2015.12.31	2016.03.22	SEITE	13
	DKZ H/ANSATZ POST UGL	GMD- NUM. VORANSCHLAGSBEZEICHNUNG REGIONENBEZEICHNUNG		VON 81.01.01 BIS 16.03.22		
	30840 1/529285 7305 900	1703 NOE KLIMAFONDS (ZG)		4,461,44		
	S U M M E	1703 BREITENFURT BEI WIEN		4,461,44		
	30840 1/529285 7305 900	1710 NOE KLIMAFONDS (ZG)		7,200,00		
	S U M M E	1710 GUNTRAMSDORF		7,200,00		
	S U M M E	17 SUMME BEZIRK MOEDLING		11,661,44		

MPB YV25 (02.00)	AUFGLIEDERUNG DER ZAHLUNGEN NACH REGIONEN	PER 2015.12.31	2016.03.22	SEITE
DKZ H/ANSATZ POST UGL	GMD- VORANSCHLAGSBEZEICHNUNG			
	NUM. REGIONENBEZEICHNUNG			
30840 1/529285 7305 900	1818 NOE KLIMAFONDS (ZG)	VON 01.01.01		
S U M M E	1818 NEUNKIRCHEN	BIS 16.03.22	35.000,00	
S U M M E	18 SOMME BEZIRK NEUNKIRCHEN		35.000,00	
			35.000,00	14

MPB YV25 (02.00)	AUFGLIEDERUNG DER ZAHLUNGEN NACH REGIONEN	PER 2015.12.31	2016.03.22	SEITE
DKZ H/ANSATZ POST UGL	GMD- VORANSCHLAGSBEZEICHNUNG			
	NUM. REGIONENBEZEICHNUNG			
30840 1/529285 7305 900	1921 NOE KLIMAFONDS (2G)			
S U M M E	1921 MARIA-ANZBACH		39.250,00	
S U M M E	19 SUMME BEZIRK ST. POELTEN		39.250,00	
			39.250,00	

MEB YV25 (02.00)	AUFGLIEDERUNG DER ZAHLUNGEN NACH REGIONEN	PER 2015.12.31	2016.03.22	SEITE	16
DKZ H/ANSATZ POST UCL	GMD- VORANSCHLAGSBEZEICHNUNG				
	NUM. REGIONENBEZEICHNUNG		VON 81.01.01		
30840 1/529285 7305 900	2221 NOE KLIMAFONDS (ZG)		BIS 16.03.22		
S U M M E	2221 WAIDHOFEN AN DER THAYA-LAND		10.000,00		
S U M M E	22 SUMME BEZIRK WAIDHOFEN AN DER THAYA		10.000,00		
			10.000,00		

MPB	YVZ5 (02.00)	AUFGLEDERUNG DER ZAHLUNGEN NACH REGIONEN	PER 2015.12.31	2016.03.22	SEITE	17
		GMD- VORANSCHLAGSBEZEICHNUNG				
		NUM. REGIONENBEZEICHNUNG				
		2313 NOE KLIMAFONDS (ZG)				
		2313 KATZELSDORF		1.863,72		
		2314 NOE KLIMAFONDS (ZG)		1.863,72		
		2314 KIRCHSCHLAG IN DER BUCKLIGEN WELT		20.000,00		
		2327 NOE KLIMAFONDS (ZG)		20.000,00		
		2327 SOLLENAU		15.000,00		
		2334 NOE KLIMAFONDS (ZG)		15.000,00		
		2334 WEIKERSDORF AM STEINFELDE		47.498,05		
		23 SUMME BEZIRK WIENER NEUSTADT		47.498,05		
				84.361,77		

BÜRO DES LANDESRATES ING. MAURICE ANDROSCH

Mag.^a Sabine Dohr
NÖ LANDESREGIERUNG

St. Pölten, am 1.4.2016

3109, Landhausplatz 1

TELEFON: 02742 / 9005 - 12341

FAX: 02742 / 9005 - 12251

E-Mail: sabine.dohr@noel.gv.at

Herrn
Landesamtsdirektor HR Dr. Seif
im Hause

in Einlauf
4/4 *A*

Sehr geehrter Herr Landesamtsdirektor,

bezugnehmend auf Ihr Schreiben vom 20. Jänner 2016 übermittle ich im Auftrag von Herrn Landesrat Ing. Maurice Androsch beiliegend den Gemeindeförderungsbericht 2015.

Gemeindeförderungsbericht:

Die Auswertung aller Voranschlagstellen, die ausschließlich in die Zuständigkeit von Landesrat Androsch fallen, beinhalten einen Gesamtbetrag von € 384.164,22 der zur Gänze auf Gemeinden aufgeteilt wurde.

Zusätzlich zur o.a. Auswertung werden entsprechende Ausdrucke vorgelegt für:

Notruftelefon und Essen auf Rädern:

Sie beinhalten einen Gesamtförderungsbetrag von € 726.217,87, der dem Bundesland Niederösterreich als Überregion zugeordnet wurde, da von den kreditverwaltenden Dienststellen keine konkrete Zuordnung auf Gemeinden möglich war.

Auf die gemeinsame Zuständigkeit in diesem Bereich mit Frau Landesrätin Mag. Barbara Schwarz darf verwiesen werden.

Mit freundlichen Grüßen



Beilage

MPB YV25 (02.00) AUFGLIEDERUNG DER ZAHLUNGEN NACH REGIONEN PER 2015.12.31 2016.03.22 SEITE 1

AUSWAHL- NACH KONTO DKZ H ANSATZ POST UGL DKZ H ANSATZ POST UGL DKZ H ANSATZ POST UGL DKZ H ANSATZ POST UGL

KRITERIEN ***** 1 059995 7305 *** ***** 1 512404 7305 *** ***** 1 059995 7355 ***

NACH GEMEINDE:

DKZ H/ANSATZ POST UGL	GMD- NUM.	VORANSCHLAGSBEZEICHNUNG REGIONENBEZEICHNUNG	VON	BIS
10000 1/059995 7305	0100	TIERSCHUTZORGANISATIONEN	81.01.01	
10000 1/059995 7355	0100	TIERSCHUTZORGANISATIONEN	16.03.21	
S U M M E	0100	KREMS AN DER DONAU	4.124,81	
S U M M E	01	SUMME KREMS AN DER DONAU	56.955,38	
			61.080,19	
			61.080,19	

MPB YV25 (02.00)

AUFGLIEDERUNG DER ZAHLUNGEN NACH REGIONEN

PER 2015.12.31 2016.03.22 SEITE 5

DKZ H/ANSATZ POST UGL.

DKZ H/ANSATZ POST UGL.	GMD- NUM.	VORANSCHLAGSBEZEICHNUNG REGIONENBEZEICHNUNG
10000 1/059995 7305	1633	TTERSCHUTZORGANISATIONEN
10000 1/059995 7355	1633	TTERSCHUTZORGANISATIONEN
S U M M E	1633	MISTELBACH
S U M M E	16	SUMME BEZIRK MISTELBACH

VON 81.01.01
BIS 16.03.21

53.821,41
93.312,70

147.134,11
147.134,11

MPB YV25 (02.00)	AUFGLIEDERUNG DER ZAHLUNGEN NACH REGIONEN	PER 2015.12.31	2016.03.22	SEITE	6
DKZ H/ANSATZ POST UGL	GMD- NUM.,	VORANSCHLAGSBEZEICHNUNG REGIONENBEZEICHNUNG	VON 81.01.01 BIS 16.03.21		
G E S A M T S Ü M M E		SUMME BUNDESLAND NIEDERÖSTERREICH		384.164,22	

MPB YV25 (02.00)

AUFGLIEDERUNG DER ZAHLUNGEN NACH REGIONEN

PER 2015.12.31 2016.03.22 SEITE 1

AUSWAHL-
KRITERIEN NACH KONTO

DKZ H ANSATZ POST UGL DKZ H ANSATZ POST UGL DKZ H ANSATZ POST UGL

***** 1 411885 7305 ***

NACH GEMEINDE

DKZ H/ANSATZ POST UGL	GMD- NUM. REGIONENBEZEICHNUNG	VORANSCHLAGSBEZEICHNUNG REGIONENBEZEICHNUNG	VON BIS
30000 1/411885 7305	0000	NOTRUFTELEFON UND ESSEN AUF RAEDERN	81.01.01 16.03.22
S U M M E	0000	BUNDESLAND NIEDEROESTERREICH	726.217,87
S U M M E	00	SUMME BUNDESLAND NIEDEROESTERREICH	726.217,87

MPB YV25 (02.00)	AUFGLIEDERUNG DER ZAHLUNGEN NACH REGIONEN	PER 2015.12.31	2016.03.22	SEITE	2
DKZ H/ANSATZ POST UGL	GMD- NUM. VORANSCHLAGSBEZEICHNUNG REGIONENBEZEICHNUNG	VON 81.01.01 BIS 16.03.22			
G E S A M T S U M M E	SUMME BUNDESLAND NIEDEROESTERREICH	726.217,87			

Tillmann Fuchs, MBA
Landesrat



An die
Abteilung Landesamtsdirektion

St. Pölten, am 09. Februar 2016

LAD1-SE-3072/018-2016

Betrifft:
Bericht über die den Gemeinden und Gemeindeverbänden gewährten Förderungen;
NÖ Gemeindeförderungsbericht 2015

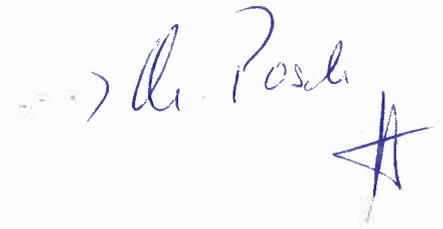
Bezugnehmend auf den Beschluss des NÖ Landtages vom 29. November 1993 möchte Ich Ihnen mitteilen, dass es in meinem Zuständigkeitsbereich seit meinem Amtsantritt am 21. Mai 2015, im Jahr 2015 keine Förderungen für Gemeinden und Gemeindeverbände gegeben hat.

Mit freundlichen Grüßen


Landesrat Tillmann Fuchs, MBA



Amt der NÖ Landesregierung
Abteilung Landesamtsdirektion
Herrn Landesamtsdirektor Dr. Werner Seif
Landhausplatz 1, Haus 3
3109 St. Pölten



St. Pölten, 27.04.2016

BAU

Bericht über die Landesentwicklung
Regionalförderbericht 2015
Gemeindeförderungsbericht 2015

Sehr geehrter Herr Landesamtsdirektor!

Anbei stellen wir Ihnen wie gewünscht den Regionalförderbericht 2015 zur Verfügung.

In Ergänzung zum Regionalförderbericht 2015 möchten wir folgende Zusatzinformationen übermitteln:

1. Gemeinderelevante Regionalförderprojekte 2015

Insgesamt wurden 2015 gefördert:	Projekte	59
	Investitionsvolumen	€ 15.106.204,01
	Fördervolumen	€ 7.735.827,87

Dabei traten Gemeinden selbst als Projektträger auf:

Projekte	12
Investitionsvolumen	€ 7.469.272,40
Fördervolumen	€ 2.928.270,00

Geförderte Projekte, bei denen Gemeinden indirekt im Rahmen einer anderen Rechtsform beteiligt sind:

Projekte	6
Investitionsvolumen	€ 1.181.148,61
Fördervolumen	€ 573.441,00

Die Aufgliederung der Projekte finden Sie im Anhang zu diesem Schreiben.

ecoplus. Niederösterreichs Wirtschaftsagentur GmbH

3100 St. Pölten, Niederösterreichring 2, Haus A, Österreich
Tel. +43 2742 9000-19600, Fax -19609
headoffice@ecoplus.at, www.ecoplus.at

Firmenbuch: FN 90237b, LG St. Pölten, DVR: 0492027, UID Nr.: ATU 37475308
Bankverbindung: HYPO NÖ Gruppe Bank AG, Konto-Nr.: 01155098216, BLZ: 53100
IBAN: AT28 5310 0011 5509 8216, BIC/SWIFT: HYINAT22XXX; Raiffeisenlandesbank NÖ-Wien,
Konto-Nr.: 61-00.066.134, BLZ: 32000, IBAN: AT33 3200 0061 0006 6134, BIC/SWIFT: RLNWATWW



Auch bei den Beschlüssen zur Regionalberatung sind bei den darin subsumierten Einzelprojekten Gemeinden direkt betroffen bzw. teilweise auch zur Mitfinanzierung angehalten.

2. Darlehen für Aufschließungsmaßnahmen von Betriebsgebieten (ecoplus eigene Förderaktion)

Im Berichtsjahr 2015 wurden **keine** Förderungsdarlehen (Laufzeit 10 Jahre, Verzinsung 3%) an Gemeinden für die Aufschließung von Betriebsgebieten gewährt.

Wir hoffen, mit unserem Schreiben gedient zu haben – für allfällige Rückfragen stehen wir Ihnen gerne zur Verfügung.

Mit freundlichen Grüßen

ecoplus GmbH

A handwritten signature in blue ink, appearing to read "Schmid".

Mag. Gerhard Schmid
Prokurist

A handwritten signature in blue ink, appearing to read "W. Bauer".

Mag. Werner Bauer
Bereichsleiter Projekte & Impulse

Anlagen:

Regionalförderbericht 2015

Darstellung Projekte mit Gemeinden als Projektträger

Darstellung Projekte, bei denen Gemeinden indirekt im Rahmen einer anderen Rechtsform beteiligt sind

Tabelle 1:

Projekte mit Gemeinden als Projektträger, in EUR

Projektname	Projektträger	Investitions- volumen	Förderung
EURO FIT: Zellerndorf - Aufschließung Gewerbegebiet Watzelsdorf (Sonderkosten)	Marktgemeinde Zellerndorf	544.000,00	200.000,00
EURO FIT: Zellerndorf - Aufschließung Gewerbegebiet Watzelsdorf (Aufschließungskosten)	Marktgemeinde Zellerndorf	912.000,00	200.000,00
Touristische Attraktivierung Erlaufschlucht	Marktgemeinde Purgstall an der Erlauf	545.050,00	272.525,00
Aufschließung interkommunales Betriebsgebiet Amstetten Nord (Sonderkosten)	Marktgemeinde Ardagger	517.000,00	129.250,00
Aufschließung interkommunales Betriebsgebiet Amstetten Nord (Aufschließungskosten)	Marktgemeinde Ardagger	213.000,00	142.000,00
EURO FIT: Errichtung Eiserner Vorhang-Radweg (EuroVelo 13)	ARGE der gemeinden "EuroVelo 13 - Iron Curtain Trail, Optimierungsmaßnahmen"	2.104.530,00	1.403.020,00
EURO FIT: Verbesserung der Anbindung des bestehenden Betriebsgebietes im Gewerbepark der KG Horn	Stadtgemeinde Horn	1.281.600,00	200.000,00
Aufschließung Gewerbepark Haag (Sonderkosten)	Gemeinde Wieselburg-Land	237.600,00	118.800,00
Aufschließung Gewerbepark Haag (Aufschließungskosten)	Gemeinde Wieselburg-Land	190.800,00	63.600,00
Bewegungspark Donau	Stadtgemeinde Ybbs an der Donau	59.692,40	35.815,00
Aufschließung Betriebsgebiet Krummnußbaum Phase 2 - Projektteil Sonderkosten	Marktgemeinde Krummnußbaum	336.600,00	84.150,00
Aufschließung Betriebsgebiet Krummnußbaum Phase 2 - Projektteil Ausschließungskosten	Marktgemeinde Krummnußbaum	527.400,00	79.110,00

Tabelle 2:

Geförderte Projekte, bei denen Gemeinden indirekt im Rahmen einer anderen Rechtsform beteiligt sind
in EUR

Projektname	Projektträger	Investitions- volumen	Förderung
Errichtung Naturparkzentrum Ötscher-Tormäuer Wienerbruck - Änderungsbeschluss	Naturpark Ötscher Tormäuer GmbH	82.198,61	0
EURO FIT: Jauerling Ausbau Liftanlage - Änderungsbeschluss	Jauerling Lift GmbH.	0	0
EURO FIT: Umsetzung Angebots- und Produktentwicklung rund um das Thema Polt	Initiative Pulkautal	158.240,00	94.944,00
Donauquerung Aggsbach- Feasibility	Wachau Dunkelsteinerwald Regionalentwicklung	21.340,00	14.938,00
Touristische Entwicklungsstrategie Krems 2030	Krems Tourismus GmbH	19.370,00	13.559,00
TFZ Wr. Neustadt - Umbau der Halle im Objekt C	TFZ Technologie- und Forschungszentrum Wr. Neustadt GmbH	900.000,00	450.000,00

AMT DER NIEDERÖSTERREICHISCHEN LANDESREGIERUNG
Gruppe Finanzen
Abteilung Wohnungsförderung
3109 St. Pölten, Landhausplatz 1



Amt der Niederösterreichischen Landesregierung, 3109

Abteilung Landesamtsdirektion / Sekretariat

F2-AB-9547/032-2016 Beilagen
Kennzeichen (bei Antwort bitte angeben) 1

E-Mail: post.f2@noel.gv.at
Fax: (02742) 9005/15800 Internet: <http://www.noel.gv.at>
Bürgerservice-Telefon 02742/9005-9005 DVR: 0059986

Bezug	BearbeiterIn	(0 27 42) 9005 Durchwahl	Datum
	Alois Hofbauer	14804	10. Februar 2016

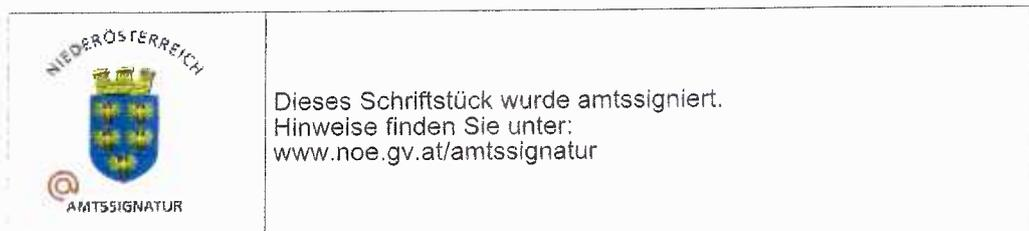
Betrifft
LAD1-SE-3072/018-2016; NÖ Gemeindeförderungsbericht 2015,
Förderung aus Mitteln der Wohnungsförderung

Dem Beschluss des NÖ Landtages vom 29. November 1993 entsprechend wird in der Beilage die Aufstellung über die den Gemeinden gewährten Förderungen angeschlossen.

Die in der Tabelle aufgelisteten Förderungsbeträge wurden über Regierungsbeschluss zuerkannt. Beinhaltet sind alle Fördermodelle, wobei mehrjährige Zuschüsse auf Auszahlungslaufzeit kumuliert erfasst sind.

Mit freundlichen Grüßen

Mag. F r a n k



NÖ Wohnungsförderung 2015		8. Februar 2016
Förderungen an Gemeinden		
Politischer Bezirk	Politische Gemeinde	Förderungsbeträge aus Landemitteln (in €)
Amstetten	Amstetten	99.900,00
	St. Valentin	267.330,00
Baden	Günselsdorf	209.790,00
Bruck/Leitha	Rohrau	282.315,00
Gänserndorf	Raasdorf	675,00
Korneuburg	Korneuburg	89.235,00
Krems-Land	Rastefeld	79.635,00
	Weinzierl am Walde	153.150,00
Lilienfeld	Annaberg	7.770,00
Mödling	Maria Enzersdorf	45.000,00
	Wiener Neudorf	125.400,00
St. Pölten-Land	Haunoldstein	1.440,00
Wr. Neustadt-Land	Ebenfurth	109.440,00
	Wöllersdorf-Steinabrückl	7.710,00
Wien-Umgebung	Klosterneuburg	178.140,00
Gesamt		1.656.930,00

Aus Mitteln des Wohnbauförderungsfonds erfolgten keine Bewilligungen.

AMT DER NIEDERÖSTERREICHISCHEN LANDESREGIERUNG
Gruppe Innere Verwaltung
Abteilung Gemeinden
3109 St. Pölten, Landhausplatz 1



Amt der Niederösterreichischen Landesregierung, 3109

Abteilung Landesamtsdirektion / Sekretariat

IVW3-ALLG-3000201/067-2016
Kennzeichen (bei Antwort bitte angeben)

Beilagen

E-Mail: post.ivw3@noel.gv.at
Fax: (02742) 9005/12225 Internet: <http://www.noel.gv.at>
Bürgerservice-Telefon 02742/9005-9005 DVR: 0059986

Bezug

Bearbeiter

(0 27 42) 9005

Durchwahl

Datum

Christian Schleritzko

12615

25. Jänner 2016

Betrifft

NÖ Gemeindeförderungsbericht 2015

Zum do. Schreiben vom 20. Jänner 2016 wird mitgeteilt, dass im Jahr 2015 ein Anspruch gegenüber dem NÖ Amtshaftungsausgleichsfonds von der Marktgemeinde Maria Enzersdorf in der Höhe von € 9.783,10 schlagend wurde.

Die Stellvertreterin des Leiters
des NÖ Amtshaftungsausgleichsfonds
Dr. S t u r m
Votr. Hofrätin



AMT DER NIEDERÖSTERREICHISCHEN LANDESREGIERUNG
Gruppe Innere Verwaltung
Abteilung Feuerwehr und Zivilschutz
Postanschrift 3430 Tulln, Langenlebarner Straße 106
Amt der Niederösterreichischen Landesregierung, 3430



An die
Abteilung Landesamtsdirektion / Sekretariat

IVW4-K-2651/060-2016

Beilagen

E-Mail: post.ivw4@noel.gv.at
Fax 02742/9005-13520 Internet: <http://www.noel.gv.at>
Bürgerservice-Telefon 02742/9005-9005 DVR: 0059986

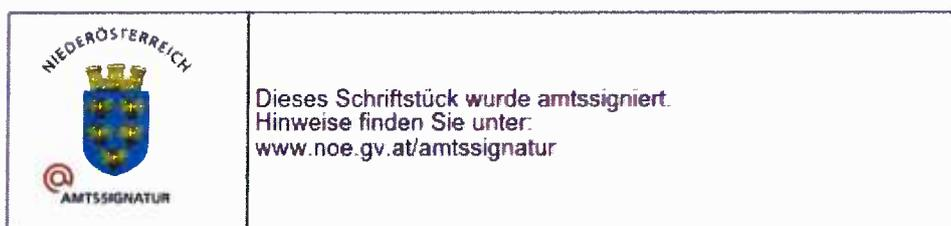
Kennzeichen (bei Antwort bitte angeben)

Bezug	BearbeiterIn	(0 27 42) 9005 Durchwahl	Datum
LAD1-SE-3072/018-2016	Gerlinde Hofstetter	13362	21. Jänner 2016

Betrifft
NÖ Einsatzopferfonds, NÖ Gemeindeförderbericht 2015

Zu Ihrem Schreiben vom 20. Jänner 2016 betreffend Gemeindeförderbericht 2015 teilen wir Ihnen mit, dass im Rahmen des NÖ Einsatzopferfonds **keine Gemeinden oder Gemeindeverbände** gefördert werden.

Dr. Schlichtinger



**NÖ SCHUL- UND KINDERGARTENFONDS BEIM
AMT DER NIEDERÖSTERREICHISCHEN LANDESREGIERUNG
Gruppe Kultur, Wissenschaft und Unterricht - Abteilung Schulen
3109 St. Pölten, Landhausplatz 1**



Amt der Niederösterreichischen Landesregierung, 3109

Abteilung Landesamtsdirektion / Sekretariat

K4-A-289/037-2016
Kennzeichen (bei Antwort bitte angeben)

Beilagen
1

E-Mail: post.k4@noel.gv.at
Fax: (02742) 9005/13595 Internet: <http://www.noel.gv.at>
Bürgerservice-Telefon 02742/9005-9005 DVR: 0059986

Bezug	BearbeiterIn	(0 27 42) 9005	Durchwahl	Datum
LAD1-SE-3072/018-2016	Martin Fischer		13229	16. Februar 2016

Betrifft
NÖ Gemeindeförderungsbericht 2015, NÖ Schul- und Kindergartenfonds

Beiliegend wird der Gemeindeförderungsbericht 2015 des NÖ Schul- und Kindergartenfonds übermittelt.

Es wird darauf hingewiesen, dass bei der
VA Stelle 7/100005/7355 1** „Kapitaltransfers an Gemeinden“
Förderungen verrechnet werden.

Ergeht an:
1. LR Mag. Barbara Schwarz, Büro LR Schwarz

Zur Kenntnis.

NÖ Schul- und Kindergartenfonds
Im Auftrag
Mag. S t a a r
Abteilungsleiter



Dieses Schriftstück wurde amtssigniert.
Hinweise finden Sie unter:
www.noel.gv.at/amtssignatur

MPB	YV25 (02.00)	AUFGLIEDERUNG DER ZAHLUNGEN NACH REGIONEN				PER 2015.12.31	2016.02.08	SEITE	1
AUSWAHL- KRITERIEN	NACH KONTO	DKZ H ANSATZ POST UGL	DKZ H ANSATZ POST UGL	DKZ H ANSATZ POST UGL	DKZ H ANSATZ POST UGL	DKZ H ANSATZ POST UGL	DKZ H ANSATZ POST UGL		
		7**** 7 100005 7355 ***							
	NACH GEMEINDE	****.							
DKZ H/ANSATZ POST UGL	GMD- NUM.	GEMEINDE-, BEZIRKS- ODER GROSSRAUMNAME	VON 81.01.01 BIS 16.02.08	VON 81.01.01 BIS 16.02.08					
72100 7/100005 7355 101	0000	BUNDESLAND NIEDEROESTERREICH	0,00	0,00					
S U M M E	0000	BUNDESLAND NIEDEROESTERREICH	0,00	0,00					
S U M M E	00	SUMME BUNDESLAND NIEDEROESTERREICH	0,00	0,00					

MPB YV25 (02.00)	AUFGLIEDERUNG DER ZAHLUNGEN NACH REGIONEN	PER 2015.12.31	2016.02.08	SEITE . 2
DKZ H/ANSATZ POST UGL	GMD- GEMEINDE-, BEZIRKS- ODER NUM. GROSSRAUMNAME	VON 81.01.01 BIS 16.02.08	VON 81.01.01 BIS 16.02.08	
72100 7/100005 7355 101	0100 KREMS AN DER DONAU	25.200,00	25.200,00	
72100 7/100005 7355 103	0100 KREMS AN DER DONAU	350.706,59	350.706,59	
S U M M E	0100 KREMS AN DER DONAU	375.906,59	375.906,59	
S U M M E	01 SUMME KREMS AN DER DONAU	375.906,59	375.906,59	

MPB YV25 (02.00)	AUFGLIEDERUNG DER ZAHLUNGEN NACH REGIONEN	PER 2015.12.31	2016.02.08	SEITE
		VON 81.01.01 BIS 16.02.08	VON 81.01.01 BIS 16.02.08	
DKZ H/ANSATZ POST UGL	GMD- GEMEINDE-, BEZIRKS- ODER NUM. GROSSRAUMNAME			
72100 7/100005 7355 101	0200 ST. POELTEN	19.800,00	19.800,00	
72100 7/100005 7355 103	0200 ST. POELTEN	186.922,85	186.922,85	
S U M M E	0200 ST. POELTEN	206.722,85	206.722,85	
S U M M E	02 SUMME ST. POELTEN	206.722,85	206.722,85	

MPB	YV25 (02.00)	AUFGLIEDERUNG DER ZAHLUNGEN NACH REGIONEN	PER 2015.12.31	2016.02.08	SEITE
	DK2 H/ANSATZ POST UGL	GMD- GEMEINDE-, BEZIRKS- ODER	VON 81.01.01	VON 81.01.01	
		NUM. GROSSRAUMNAME	BIS 16.02.08	BIS 16.02.08	
	72100 7/100005 7355 101	0300 WAIDHOFEN AN DER YBBS	9.900,00	9.900,00	
	72100 7/100005 7355 103	0300 WAIDHOFEN AN DER YBBS	140.795,65	140.795,65	
	S U M M E	0300 WAIDHOFEN AN DER YBBS	150.695,65	150.695,65	
	S U M M E	03 SUMME WAIDHOFEN AN DER YBBS	150.695,65	150.695,65	

MPB	YVZ5 (02.00)	AUFGLIEDERUNG DER ZAHLUNGEN NACH REGIONEN	PER 2015.12.31	2016.02.08	SEITE
			VON 81.01.01 BIS 16.02.08	VON 81.01.01 BIS 16.02.08	5
	DKZ H/ANSATZ POST UGL	GMD- NUM.			
		GEMEINDE-, BEZIRKS- ODER GROSSRAUMNAME			
	72100 7/100005 7355 101	0400	125.800,00	125.800,00	
	72100 7/100005 7355 103	0400	284.466,25	284.466,25	
	S U M M E	0400	410.266,25	410.266,25	
	S U M M E	04	410.266,25	410.266,25	

AUFGliederung der Zahlungen nach Regionen

MPB YV25 (02.00)

DKZ H/ANSATZ POST UGL	GMD- NUM.	GEMEINDE-, BEZIRKS- ODER GROSSRAUMNAME	VON 81.01.01 BIS 16.02.08	2016.02.08	SEITE
72100 7/100005 7355 103	0501	ALLHARTSBERG	52.774,96	52.774,96	VON 81.01.01 BIS 16.02.08
S U M M E	0501	ALLHARTSBERG	52.774,96	52.774,96	
72100 7/100005 7355 101	0502	AMSTETTEN	129.700,00	129.700,00	
72100 7/100005 7355 103	0502	AMSTETTEN	141.074,19	141.074,19	
S U M M E	0502	AMSTETTEN	270.774,19	270.774,19	
72100 7/100005 7355 103	0503	ARDAGGER	67.842,29	67.842,29	
S U M M E	0503	ARDAGGER	67.842,29	67.842,29	
72100 7/100005 7355 101	0504	ASCHBACH-MARKT	35.700,00	35.700,00	
72100 7/100005 7355 103	0504	ASCHBACH-MARKT	25.782,87	25.782,87	
S U M M E	0504	ASCHBACH-MARKT	61.482,87	61.482,87	
72100 7/100005 7355 103	0506	BEHAMBERG	35.223,85	35.223,85	
S U M M E	0506	BEHAMBERG	35.223,85	35.223,85	
72100 7/100005 7355 103	0507	BIBERBACH	13.076,45	13.076,45	
S U M M E	0507	BIBERBACH	13.076,45	13.076,45	
72100 7/100005 7355 103	0508	ENNSDORF	54.587,96	54.587,96	
S U M M E	0508	ENNSDORF	54.587,96	54.587,96	
72100 7/100005 7355 103	0509	ERNSTHOFEN	1.219,48	1.219,48	
S U M M E	0509	ERNSTHOFEN	1.219,48	1.219,48	
72100 7/100005 7355 103	0510	ERTL	11.884,79	11.884,79	
S U M M E	0510	ERTL	11.884,79	11.884,79	
72100 7/100005 7355 101	0511	EURATSFELD	7.800,00	7.800,00	
72100 7/100005 7355 103	0511	EURATSFELD	18.504,77	18.504,77	
S U M M E	0511	EURATSFELD	26.304,77	26.304,77	
72100 7/100005 7355 103	0512	FERSCHNITZ	2.806,19	2.806,19	
S U M M E	0512	FERSCHNITZ	2.806,19	2.806,19	
72100 7/100005 7355 103	0514	HAAG	50.526,08	50.526,08	
S U M M E	0514	HAAG	50.526,08	50.526,08	
72100 7/100005 7355 101	0515	HAIDERSHOFEN	16.000,00	16.000,00	
72100 7/100005 7355 103	0515	HAIDERSHOFEN	55.707,15	55.707,15	
S U M M E	0515	HAIDERSHOFEN	71.707,15	71.707,15	
72100 7/100005 7355 103	0516	HOLLENSTEIN AN DER YBBS	18.066,05	18.066,05	
S U M M E	0516	HOLLENSTEIN AN DER YBBS	18.066,05	18.066,05	
72100 7/100005 7355 103	0517	KEMATEN AN DER YBBS	17.960,95	17.960,95	

AUFGLEDERUNG DER ZAHLUNGEN NACH REGIONEN

MPB YV25 (02.00)

DKZ	H/ANSATZ	POST	UGL	GMD- NUM.	GEMEINDE-, GROSSRAUMNAME	BEZIRKS- ODER	VON 81.01.01 BIS 16.02.08	2016.02.08	VON 81.01.01 BIS 16.02.08
S U M M E				0517	KEMATEN AN DER YBBS		17.960,95	17.960,95	
72100	7/100005	7355	101	0520	NEUHOFEN AN DER YBBS		13.300,00	13.300,00	
72100	7/100005	7355	103	0520	NEUHOFEN AN DER YBBS		57.151,56	57.151,56	
S U M M E				0520	NEUHOFEN AN DER YBBS		70.451,56	70.451,56	
72100	7/100005	7355	103	0521	NEUSTADTL AN DER DONAU		4.982,53	4.982,53	
S U M M E				0521	NEUSTADTL AN DER DONAU		4.982,53	4.982,53	
72100	7/100005	7355	103	0522	OED - OEHLING		3.341,69	3.341,69	
S U M M E				0522	OED - OEHLING		3.341,69	3.341,69	
72100	7/100005	7355	103	0524	OPPONITZ		11.038,92	11.038,92	
S U M M E				0524	OPPONITZ		11.038,92	11.038,92	
72100	7/100005	7355	103	0526	ST. GEORGEN AM REITH		1.042,62	1.042,62	
S U M M E				0526	ST. GEORGEN AM REITH		1.042,62	1.042,62	
72100	7/100005	7355	103	0527	ST. GEORGEN AM REITH		31.054,61	31.054,61	
S U M M E				0527	ST. GEORGEN AM REITH		31.054,61	31.054,61	
72100	7/100005	7355	103	0529	ST. PANTALEON - ERLA		29.566,14	29.566,14	
S U M M E				0529	ST. PANTALEON - ERLA		29.566,14	29.566,14	
72100	7/100005	7355	101	0530	ST. PETER IN DER AU		10.400,00	10.400,00	
72100	7/100005	7355	103	0530	ST. PETER IN DER AU		51.734,37	51.734,37	
S U M M E				0530	ST. PETER IN DER AU		62.134,37	62.134,37	
72100	7/100005	7355	101	0531	ST. VALENTIN		74.600,00	74.600,00	
72100	7/100005	7355	103	0531	ST. VALENTIN		56.222,25	56.222,25	
S U M M E				0531	ST. VALENTIN		130.822,25	130.822,25	
72100	7/100005	7355	101	0532	SEITENSTETTEN		4.700,00	4.700,00	
72100	7/100005	7355	103	0532	SEITENSTETTEN		20.618,72	20.618,72	
S U M M E				0532	SEITENSTETTEN		25.318,72	25.318,72	
72100	7/100005	7355	103	0533	SONNTAGBERG		15.844,30	15.844,30	
S U M M E				0533	SONNTAGBERG		15.844,30	15.844,30	
72100	7/100005	7355	101	0534	STRENGBERG		15.200,00	15.200,00	
72100	7/100005	7355	103	0534	STRENGBERG		5.552,52	5.552,52	
S U M M E				0534	STRENGBERG		20.752,52	20.752,52	
72100	7/100005	7355	101	0536	VIHENDORF		3.400,00	3.400,00	
72100	7/100005	7355	103	0536	VIHENDORF		10.898,25	10.898,25	
S U M M E				0536	VIHENDORF		14.298,25	14.298,25	
72100	7/100005	7355	101	0538	WALLSEE - SINDELBURG		5.100,00	5.100,00	

MPB	YV25 (02.00)	AUFGLIEDERUNG DER ZAHLUNGEN NACH REGIONEN	PER 2015.12.31	2016.02.08	SEITE
	DKZ H/ANSATZ POST UGL	GMD- NUM.	GEMEINDE-, BEZIRKS- ODER GROSSRAUMNAME	VON 81.01.01 BIS 16.02.08	VON 81.01.01 BIS 16.02.08
	72100 7/100005 7355 103	0538	WALLSEE - SINDELBURG	19.134,11	19.134,11
	S U M M E	0538	WALLSEE - SINDELBURG	24.234,11	24.234,11
	72100 7/100005 7355 103	0539	WEISTRACH	43.378,76	43.378,76
	S U M M E	0539	WEISTRACH	43.378,76	43.378,76
	72100 7/100005 7355 103	0541	WINKLARN	22.026,15	22.026,15
	S U M M E	0541	WINKLARN	22.026,15	22.026,15
	72100 7/100005 7355 103	0542	WOLFSBACH	8.325,66	8.325,66
	S U M M E	0542	WOLFSBACH	8.325,66	8.325,66
	72100 7/100005 7355 103	0543	YBBSITZ	23.521,54	23.521,54
	S U M M E	0543	YBBSITZ	23.521,54	23.521,54
	72100 7/100005 7355 101	0544	ZEILLERN	8.300,00	8.300,00
	72100 7/100005 7355 103	0544	ZEILLERN	4.783,69	4.783,69
	S U M M E	0544	ZEILLERN	13.083,69	13.083,69
	S U M M E	05	SUMME BEZIRK AMSTETTEN	1.311.456,42	1.311.456,42

DKZ H/ANSATZ POST UGL	GMD- NUM.	GEMEINDE-, GROSSRAUMNAME	BEZIRKS- ODER	VON 81.01.01 BIS 16.02.08	PER 2015.12.31	2016.02.08
72100 7/100005 7355 103	0601	ALLAND		6.007,70	6.007,70	VON 81.01.01 BIS 16.02.08
S U M M E				6.007,70	6.007,70	
72100 7/100005 7355 103	0602	ALTENMARKT AN DER TRIESTING		7.475,77	7.475,77	
S U M M E				7.475,77	7.475,77	
72100 7/100005 7355 101	0603	BAD VOESLAU		62.300,00	62.300,00	
72100 7/100005 7355 103	0603	BAD VOESLAU		33.229,60	33.229,60	
S U M M E				95.529,60	95.529,60	
72100 7/100005 7355 101	0604	BADEN		78.400,00	78.400,00	
72100 7/100005 7355 103	0604	BADEN		267.062,53	267.062,53	
S U M M E				345.462,53	345.462,53	
72100 7/100005 7355 101	0605	BERNDORF		39.100,00	39.100,00	
72100 7/100005 7355 103	0605	BERNDORF		59.022,84	59.022,84	
S U M M E				98.122,84	98.122,84	
72100 7/100005 7355 103	0607	EBREICHSDORF		76.863,53	76.863,53	
S U M M E				76.863,53	76.863,53	
72100 7/100005 7355 103	0608	ENZESFELD - LINDABRUNN		7.191,74	7.191,74	
S U M M E				7.191,74	7.191,74	
72100 7/100005 7355 103	0609	FURTH AN DER TRIESTING		11.762,41	11.762,41	
S U M M E				11.762,41	11.762,41	
72100 7/100005 7355 101	0612	GUENSELSDORF		4.500,00	4.500,00	
S U M M E				4.500,00	4.500,00	
72100 7/100005 7355 103	0613	HEILIGENKREUZ		11.287,39	11.287,39	
S U M M E				11.287,39	11.287,39	
72100 7/100005 7355 103	0614	HERNSTEIN		3.150,18	3.150,18	
S U M M E				3.150,18	3.150,18	
72100 7/100005 7355 103	0615	HIRTENBERG		13.711,00	13.711,00	
S U M M E				13.711,00	13.711,00	
72100 7/100005 7355 103	0616	KLAUSEN - LEOPOLDSDORF		23.744,03	23.744,03	
S U M M E				23.744,03	23.744,03	
72100 7/100005 7355 101	0618	KOTTINGBRUNN		10.700,00	10.700,00	
72100 7/100005 7355 103	0618	KOTTINGBRUNN		54.497,18	54.497,18	
S U M M E				65.197,18	65.197,18	
72100 7/100005 7355 101	0620	LEOBERSDORF		11.100,00	11.100,00	

DKZ	H/ANSATZ	POST	UGL	GMD- NUM.	GEMEINDE- GROSSRAUMNAME	BEZIRKS- ODER	VON 81.01.01 BIS 16.02.08	2016.02.08	VON 81.01.01 BIS 16.02.08
72100	7/100005	7355	103	0620	LEOBERSDORF		51.101,60		51.101,60
S U M M E				0620	LEOBERSDORF		62.201,60		62.201,60
72100	7/100005	7355	101	0621	MITTENDORF AN DER FISCHA		7.200,00		7.200,00
72100	7/100005	7355	103	0621	MITTENDORF AN DER FISCHA		39.874,98		39.874,98
S U M M E				0621	MITTENDORF AN DER FISCHA		47.074,98		47.074,98
72100	7/100005	7355	101	0623	OBERWALTERSDORF		9.100,00		9.100,00
72100	7/100005	7355	103	0623	OBERWALTERSDORF		58.181,93		58.181,93
S U M M E				0623	OBERWALTERSDORF		67.281,93		67.281,93
72100	7/100005	7355	103	0625	PFÄFFSTAETTEN		40.048,44		40.048,44
S U M M E				0625	PFÄFFSTAETTEN		40.048,44		40.048,44
72100	7/100005	7355	101	0626	POTTENDORF		9.100,00		9.100,00
72100	7/100005	7355	103	0626	POTTENDORF		78.967,59		78.967,59
S U M M E				0626	POTTENDORF		88.067,59		88.067,59
72100	7/100005	7355	101	0627	POTTENSTEIN		21.500,00		21.500,00
72100	7/100005	7355	103	0627	POTTENSTEIN		8.511,87		8.511,87
S U M M E				0627	POTTENSTEIN		30.011,87		30.011,87
72100	7/100005	7355	103	0629	REISENBERG		15.061,14		15.061,14
S U M M E				0629	REISENBERG		15.061,14		15.061,14
72100	7/100005	7355	101	0631	SCHOENAU AN DER TRIESTING		7.400,00		7.400,00
72100	7/100005	7355	103	0631	SCHOENAU AN DER TRIESTING		10.578,20		10.578,20
S U M M E				0631	SCHOENAU AN DER TRIESTING		17.978,20		17.978,20
72100	7/100005	7355	101	0633	SEIBERSDORF		2.600,00		2.600,00
72100	7/100005	7355	103	0633	SEIBERSDORF		503,94		503,94
S U M M E				0633	SEIBERSDORF		3.103,94		3.103,94
72100	7/100005	7355	103	0635	SOOSS		7.027,24		7.027,24
S U M M E				0635	SOOSS		7.027,24		7.027,24
72100	7/100005	7355	101	0637	TEESDORF		29.000,00		29.000,00
72100	7/100005	7355	103	0637	TEESDORF		53.826,45		53.826,45
S U M M E				0637	TEESDORF		82.826,45		82.826,45
72100	7/100005	7355	103	0639	TRAIKIRCHEN		332.616,36		332.616,36
S U M M E				0639	TRAIKIRCHEN		332.616,36		332.616,36
72100	7/100005	7355	103	0641	TRUMAU		19.941,69		19.941,69
S U M M E				0641	TRUMAU		19.941,69		19.941,69
72100	7/100005	7355	101	0645	WEISSENBACH AN DER TRIESTING		109.600,00		109.600,00
72100	7/100005	7355	103	0645	WEISSENBACH AN DER TRIESTING		5.872,90		5.872,90

MF8 YV25 (02.00)	AUFGLIEDERUNG DER ZAHLUNGEN NACH REGIONEN	PER 2015.12.31	2016.02.08	SEITE
DKZ H/ANSATZ POST UGL	GMD- GEMEINDE-, BEZIRKS- ODER NUM. GROSSRAUMNAME	VON 81.01.01 BIS 16.02.08	VON 81.01.01 BIS 16.02.08	11
S U M M E	0645 WEISSENBACH AN DER TRIESTING	115.472,90	115.472,90	
72100 7/100005 7355 101	0646 BLUMAU - NEURISSHOF	4.700,00	4.700,00	
72100 7/100005 7355 103	0646 BLUMAU - NEURISSHOF	4.514,99	4.514,99	
S U M M E	0646 BLUMAU - NEURISSHOF	9.214,99	9.214,99	
S U M M E	06 SUMME BEZIRK BADEN	1.707.935,22	1.707.935,22	

DKZ H/ANSATZ POST UGL	GMD- NUM.	GEMEINDE-, BEZIRKS- ODER GROSSRAUMNAME	VON 81.01.01 BIS 16.02.08	2016.02.08
72100 7/100005 7355 101	0702	BAD DEUTSCH-ALTENBURG	4.800,00	4.800,00
72100 7/100005 7355 103	0702	BAD DEUTSCH-ALTENBURG	16.205,81	16.205,81
S U M M E	0702	BAD DEUTSCH-ALTENBURG	21.005,81	21.005,81
72100 7/100005 7355 103	0703	BERG	7.522,36	7.522,36
S U M M E	0703	BERG	7.522,36	7.522,36
72100 7/100005 7355 101	0704	BRUCK AN DER LEITHA	89.500,00	89.500,00
72100 7/100005 7355 103	0704	BRUCK AN DER LEITHA	34.205,71	34.205,71
S U M M E	0704	BRUCK AN DER LEITHA	123.705,71	123.705,71
72100 7/100005 7355 101	0706	ENZERSDORF AN DER FISCHA	20.400,00	20.400,00
S U M M E	0706	ENZERSDORF AN DER FISCHA	20.400,00	20.400,00
72100 7/100005 7355 103	0708	GOETTLESBRUNN - ARBESTHAL	6.325,82	6.325,82
S U M M E	0708	GOETTLESBRUNN - ARBESTHAL	6.325,82	6.325,82
72100 7/100005 7355 103	0709	GOETZENDORF AN DER LEITHA	4.109,57	4.109,57
S U M M E	0709	GOETZENDORF AN DER LEITHA	4.109,57	4.109,57
72100 7/100005 7355 101	0710	HAINBURG A. D. DONAU	50.900,00	50.900,00
72100 7/100005 7355 103	0710	HAINBURG A. D. DONAU	71.863,23	71.863,23
S U M M E	0710	HAINBURG A. D. DONAU	122.763,23	122.763,23
72100 7/100005 7355 103	0711	HASLAU - MARIA ELLEND	9.537,06	9.537,06
S U M M E	0711	HASLAU - MARIA ELLEND	9.537,06	9.537,06
72100 7/100005 7355 101	0712	HOEFLEIN	3.300,00	3.300,00
72100 7/100005 7355 103	0712	HOEFLEIN	7.418,04	7.418,04
S U M M E	0712	HOEFLEIN	10.718,04	10.718,04
72100 7/100005 7355 101	0713	HOF AM LEITHABERGE	42.500,00	42.500,00
72100 7/100005 7355 103	0713	HOF AM LEITHABERGE	19.054,19	19.054,19
S U M M E	0713	HOF AM LEITHABERGE	61.554,19	61.554,19
72100 7/100005 7355 103	0716	MANNERSDORF AM LEITHAGEBIRGE	21.757,63	21.757,63
S U M M E	0716	MANNERSDORF AM LEITHAGEBIRGE	21.757,63	21.757,63
72100 7/100005 7355 103	0719	PRELENKIRCHEN	2.379,50	2.379,50
S U M M E	0719	PRELENKIRCHEN	2.379,50	2.379,50
72100 7/100005 7355 101	0721	ROHRAU	14.800,00	14.800,00
72100 7/100005 7355 103	0721	ROHRAU	2.201,93	2.201,93
S U M M E	0721	ROHRAU	17.001,93	17.001,93
72100 7/100005 7355 103	0722	SCHARNDORF	4.844,42	4.844,42
S U M M E	0722	SCHARNDORF	4.844,42	4.844,42

MPB	YV25 (02.00)	AUFGLIEDERUNG DER ZAHLUNGEN NACH REGIONEN			PER 2015.12.31	2016.02.08	SEITE
	DKZ H/ANSATZ	POST	UGL	GMD- NUM.	GEMEINDE-, GROSSRAUMNAME	BEZIRKS- ODER	
	72100	7/100005	7355	101	0724	SOMMEREIN	VON 81.01.01
	72100	7/100005	7355	103	0724	SOMMEREIN	BIS 16.02.08
	S U M M E				0724	SOMMEREIN	24.100,00
	72100	7/100005	7355	101	0726	TRAUTMANNSDORF AN DER LEITHA	8.228,27
	72100	7/100005	7355	103	0726	TRAUTMANNSDORF AN DER LEITHA	32.328,27
	S U M M E				0726	TRAUTMANNSDORF AN DER LEITHA	16.600,00
	72100	7/100005	7355	101	0728	WOLFSTHAL	26.264,73
	72100	7/100005	7355	103	0728	WOLFSTHAL	42.864,73
	S U M M E				0728	WOLFSTHAL	18.100,00
	S U M M E				07	SUMME BEZIRK BRUCK AN DER LEITHA	14.580,48
							32.680,48
							541.498,75

DKZ H/ANSATZ POST UGL	GMD- NUM.	GEMEINDE-, GROSSRAUMNAME	BEZIRKS- ODER	VON 01.01.01 BIS 16.02.08	2016.02.08	VON 01.01.01 BIS 16.02.08
72100 7/100005 7355 103	0803	ANGERN AN DER MARCH		3.861,12		3.861,12
S U M M E		ANGERN AN DER MARCH		3.861,12		3.861,12
72100 7/100005 7355 101	0804	AUERSTHAL		16.800,00		16.800,00
72100 7/100005 7355 103	0804	AUERSTHAL		31.351,27		31.351,27
S U M M E		AUERSTHAL		48.151,27		48.151,27
72100 7/100005 7355 103	0805	BAD PIRAWARTH		15.482,10		15.482,10
S U M M E		BAD PIRAWARTH		15.482,10		15.482,10
72100 7/100005 7355 101	0808	DEUTSCH-WAGRAM		7.700,00		7.700,00
72100 7/100005 7355 103	0808	DEUTSCH-WAGRAM		173.353,28		173.353,28
S U M M E		DEUTSCH-WAGRAM		181.053,28		181.053,28
72100 7/100005 7355 101	0810	DROESING		4.700,00		4.700,00
72100 7/100005 7355 103	0810	DROESING		317,47		317,47
S U M M E		DROESING		5.017,47		5.017,47
72100 7/100005 7355 101	0811	DUERNKRUET		9.900,00		9.900,00
72100 7/100005 7355 103	0811	DUERNKRUET		18.766,11		18.766,11
S U M M E		DUERNKRUET		28.666,11		28.666,11
72100 7/100005 7355 101	0812	EBENTHAL		21.500,00		21.500,00
72100 7/100005 7355 103	0812	EBENTHAL		352,26		352,26
S U M M E		EBENTHAL		21.852,26		21.852,26
72100 7/100005 7355 101	0814	ENGELHARTSTETTEN		46.100,00		46.100,00
72100 7/100005 7355 103	0814	ENGELHARTSTETTEN		29.526,00		29.526,00
S U M M E		ENGELHARTSTETTEN		75.626,00		75.626,00
72100 7/100005 7355 101	0817	GAENSERNDORF		53.400,00		53.400,00
72100 7/100005 7355 103	0817	GAENSERNDORF		155.115,86		155.115,86
S U M M E		GAENSERNDORF		208.515,86		208.515,86
72100 7/100005 7355 103	0819	GLINZENDORF		3.436,21		3.436,21
S U M M E		GLINZENDORF		3.436,21		3.436,21
72100 7/100005 7355 101	0821	GROSS-ENZERSDORF		3.500,00		3.500,00
72100 7/100005 7355 103	0821	GROSS-ENZERSDORF		52.977,06		52.977,06
S U M M E		GROSS-ENZERSDORF		56.477,06		56.477,06
72100 7/100005 7355 103	0824	GROSS-SCHWEINBARTH		457,21		457,21
S U M M E		GROSS-SCHWEINBARTH		457,21		457,21
72100 7/100005 7355 101	0825	HARINGSEE		12.500,00		12.500,00
72100 7/100005 7355 103	0825	HARINGSEE		1.987,69		1.987,69
S U M M E		HARINGSEE		14.487,69		14.487,69
72100 7/100005 7355 103	0827	HOHENAU AN DER MARCH		7.178,55		7.178,55

MPB	YV25 (02.00)	AUFGLIEDERUNG DER ZAHLUNGEN NACH REGIONEN		PER 2015.12.31	2016.02.08	SEITE	15
	DKZ H/ANSATZ POST UGL	GMD- NUM.	GEMEINDE-, BEZIRKS- ODER GROSSRAUMNAME	VON 81.01.01 BIS 16.02.08	VON 81.01.01 BIS 16.02.08		
S U M M E	0827 HOHENAU AN DER MARCH	0827	HOHENAU AN DER MARCH	7.178,55	7.178,55		
72100 7/100005 7355 103	0828 HOHENRUPPERSDORF	0828	HOHENRUPPERSDORF	3.466,59	3.466,59		
S U M M E	0828 HOHENRUPPERSDORF	0828	HOHENRUPPERSDORF	3.466,59	3.466,59		
72100 7/100005 7355 103	0829 JEDENSPEIGEN	0829	JEDENSPEIGEN	547,74	547,74		
S U M M E	0829 JEDENSPEIGEN	0829	JEDENSPEIGEN	547,74	547,74		
72100 7/100005 7355 103	0830 LASSEE	0830	LASSEE	23.551,30	23.551,30		
S U M M E	0830 LASSEE	0830	LASSEE	23.551,30	23.551,30		
72100 7/100005 7355 101	0831 LEOPOLDSDORF IM MARCHFELDE	0831	LEOPOLDSDORF IM MARCHFELDE	7.200,00	7.200,00		
72100 7/100005 7355 103	0831 LEOPOLDSDORF IM MARCHFELDE	0831	LEOPOLDSDORF IM MARCHFELDE	15.610,95	15.610,95		
S U M M E	0831 LEOPOLDSDORF IM MARCHFELDE	0831	LEOPOLDSDORF IM MARCHFELDE	22.810,95	22.810,95		
72100 7/100005 7355 103	0835 MARCHEGG	0835	MARCHEGG	63.859,40	63.859,40		
S U M M E	0835 MARCHEGG	0835	MARCHEGG	63.859,40	63.859,40		
72100 7/100005 7355 103	0836 MARKGRAFNEUSIEDL	0836	MARKGRAFNEUSIEDL	10.474,65	10.474,65		
S U M M E	0836 MARKGRAFNEUSIEDL	0836	MARKGRAFNEUSIEDL	10.474,65	10.474,65		
72100 7/100005 7355 101	0838 MATZEN - RAGGENDORF	0838	MATZEN - RAGGENDORF	9.400,00	9.400,00		
72100 7/100005 7355 103	0838 MATZEN - RAGGENDORF	0838	MATZEN - RAGGENDORF	26.732,48	26.732,48		
S U M M E	0838 MATZEN - RAGGENDORF	0838	MATZEN - RAGGENDORF	36.132,48	36.132,48		
72100 7/100005 7355 103	0841 NEUSIEDL AN DER ZAYA	0841	NEUSIEDL AN DER ZAYA	49.369,82	49.369,82		
S U M M E	0841 NEUSIEDL AN DER ZAYA	0841	NEUSIEDL AN DER ZAYA	49.369,82	49.369,82		
72100 7/100005 7355 103	0842 OBERSTIEBENBRUNN	0842	OBERSTIEBENBRUNN	4.996,98	4.996,98		
S U M M E	0842 OBERSTIEBENBRUNN	0842	OBERSTIEBENBRUNN	4.996,98	4.996,98		
72100 7/100005 7355 101	0844 ORTH AN DER DONAU	0844	ORTH AN DER DONAU	20.900,00	20.900,00		
72100 7/100005 7355 103	0844 ORTH AN DER DONAU	0844	ORTH AN DER DONAU	24.052,87	24.052,87		
S U M M E	0844 ORTH AN DER DONAU	0844	ORTH AN DER DONAU	44.952,87	44.952,87		
72100 7/100005 7355 101	0850 RINGELSDORF - NIEDERABSDORF	0850	RINGELSDORF - NIEDERABSDORF	3.000,00	3.000,00		
S U M M E	0850 RINGELSDORF - NIEDERABSDORF	0850	RINGELSDORF - NIEDERABSDORF	3.000,00	3.000,00		
72100 7/100005 7355 103	0852 SCHOENKIRCHEN - REYERSDORF	0852	SCHOENKIRCHEN - REYERSDORF	23.359,13	23.359,13		
S U M M E	0852 SCHOENKIRCHEN - REYERSDORF	0852	SCHOENKIRCHEN - REYERSDORF	23.359,13	23.359,13		
72100 7/100005 7355 103	0854 SPANNEBERG	0854	SPANNEBERG	3.139,89	3.139,89		
S U M M E	0854 SPANNEBERG	0854	SPANNEBERG	3.139,89	3.139,89		
72100 7/100005 7355 101	0856 STRASSHOF AN DER NORDBAHN	0856	STRASSHOF AN DER NORDBAHN	1.400,00	1.400,00		
72100 7/100005 7355 103	0856 STRASSHOF AN DER NORDBAHN	0856	STRASSHOF AN DER NORDBAHN	174.907,81	174.907,81		
S U M M E	0856 STRASSHOF AN DER NORDBAHN	0856	STRASSHOF AN DER NORDBAHN	176.307,81	176.307,81		

MPB	YV25 (02.00)	AUFGLIEDERUNG DER ZAHLUNGEN NACH REGIONEN	PER 2015.12.31	2016.02.08	SEITE
	DKZ H/ANSATZ POST UGL	GMD- GEMEINDE-, BEZIRKS- ODER	VON 81.01.01	VON 81.01.01	
		NUM. GROSSRAUMNAME	BIS 16.02.08	BIS 16.02.08	
	72100 7/100005 7355 103	0858 UNTERSIEBENBRUNN	10.883,98	10.883,98	
	S U M M E	0858 UNTERSIEBENBRUNN	10.883,98	10.883,98	
	72100 7/100005 7355 101	0859 VELM - GOETZENDORF	8.700,00	8.700,00	
	72100 7/100005 7355 103	0859 VELM - GOETZENDORF	7.945,00	7.945,00	
	S U M M E	0859 VELM - GOETZENDORF	16.645,00	16.645,00	
	72100 7/100005 7355 101	0863 ZISTERSDORF	18.200,00	18.200,00	
	72100 7/100005 7355 103	0863 ZISTERSDORF	59.641,83	59.641,83	
	S U M M E	0863 ZISTERSDORF	77.841,83	77.841,83	
	S U M M E	08 SUMME BEZIRK GAENSERNDORF	1.241.602,61	1.241.602,61	

AUFGLIEDERUNG DER ZAHLUNGEN NACH REGIONEN

MPB YV25 (02.00)

DKZ H/ANSATZ POST UGL	GMD- NUM.	GEMEINDE-, GROSSRAUMNAME	BEZIRKS- ODER	VON 81.01.01 BIS 16.02.08	2016.02.08	VON 81.01.01 BIS 16.02.08
72100 7/100005 7355 103	0902	AMALIENDORF - AALFANG		4.735,89	4.735,89	
S U M M E				4.735,89	4.735,89	
72100 7/100005 7355 103	0903	BRAND - NAGELBERG		6.446,87	6.446,87	
S U M M E				6.446,87	6.446,87	
72100 7/100005 7355 103	0904	EGGERN		5.155,49	5.155,49	
S U M M E				5.155,49	5.155,49	
72100 7/100005 7355 102	0906	EISGARN		7.300,00	7.300,00	
72100 7/100005 7355 103	0906	EISGARN		911,54	911,54	
S U M M E				8.211,54	8.211,54	
72100 7/100005 7355 101	0908	GMUEND		18.300,00	18.300,00	
72100 7/100005 7355 103	0908	GMUEND		76.359,44	76.359,44	
S U M M E				94.659,44	94.659,44	
72100 7/100005 7355 101	0909	GROSSDIETMANN		11.400,00	11.400,00	
72100 7/100005 7355 103	0909	GROSSDIETMANN		24.734,62	24.734,62	
S U M M E				36.134,62	36.134,62	
72100 7/100005 7355 101	0910	BAD GROSSPERTHOLZ		2.600,00	2.600,00	
72100 7/100005 7355 103	0910	BAD GROSSPERTHOLZ		3.673,64	3.673,64	
S U M M E				6.273,64	6.273,64	
72100 7/100005 7355 103	0913	MOORBAD HARBACH		8.130,05	8.130,05	
S U M M E				8.130,05	8.130,05	
72100 7/100005 7355 103	0916	HEIDENREICHSTEIN		3.626,72	3.626,72	
S U M M E				3.626,72	3.626,72	
72100 7/100005 7355 103	0917	HIRSCHBACH		1.934,51	1.934,51	
S U M M E				1.934,51	1.934,51	
72100 7/100005 7355 103	0920	HOHENEICH		4.065,68	4.065,68	
S U M M E				4.065,68	4.065,68	
72100 7/100005 7355 103	0921	KIRCHBERG AM WALDE		3.107,87	3.107,87	
S U M M E				3.107,87	3.107,87	
72100 7/100005 7355 101	0925	LITSCHAU		15.200,00	15.200,00	
72100 7/100005 7355 103	0925	LITSCHAU		9.204,92	9.204,92	
S U M M E				24.404,92	24.404,92	
72100 7/100005 7355 101	0929	REINGERS		4.400,00	4.400,00	
72100 7/100005 7355 103	0929	REINGERS		341,99	341,99	
S U M M E				4.741,99	4.741,99	

DKZ H/ANSATZ POST UGL	GMD- NUM.	GEMEINDE-, GROSSRAUMNAME	BEZIRKS- ODER	VON 81.01.01 BIS 16.02.08	VON 81.01.01 BIS 16.02.08
72100 7/100005 7355 101	0935	SCHREMS		115.800,00	115.800,00
72100 7/100005 7355 103	0935	SCHREMS		11.630,72	11.630,72
S U M M E	0935	SCHREMS		127.430,72	127.430,72
72100 7/100005 7355 101	0942	WEITRA		11.100,00	11.100,00
72100 7/100005 7355 103	0942	WEITRA		4.674,70	4.674,70
S U M M E	0942	WEITRA		15.774,70	15.774,70
S U M M E	09	SUMME BEZIRK GMUEND		354.834,65	354.834,65

MBB YV25 (02.00)		AUFGLIEDERUNG DER ZAHLUNGEN NACH REGIONEN		PER 2015.12.31	2016.02.08	SEITE
DKZ H/ANSATZ POST UGL	GMD- NUM.	GEMEINDE-, GROSSRAUMNAME	BEZIRKS- ODER	VON 81.01.01 BIS 16.02.08	VON 81.01.01 BIS 16.02.08	
72100 7/100005 7355 103	1001	ALBERNDORF IM PULKAUTAL		2.871,82	2.871,82	
S U M M E				2.871,82	2.871,82	
72100 7/100005 7355 101	1008	GOELLERSDORF		21.600,00	21.600,00	
72100 7/100005 7355 103	1008	GOELLERSDORF		1.632,69	1.632,69	
S U M M E				23.232,69	23.232,69	
72100 7/100005 7355 103	1009	GRABERN		7.692,45	7.692,45	
S U M M E				7.692,45	7.692,45	
72100 7/100005 7355 103	1014	GUNTERS DORF		19.728,07	19.728,07	
S U M M E				19.728,07	19.728,07	
72100 7/100005 7355 101	1015	HADRES		7.800,00	7.800,00	
72100 7/100005 7355 103	1015	HADRES		560,92	560,92	
S U M M E				8.360,92	8.360,92	
72100 7/100005 7355 103	1016	HARDEGG		4.306,55	4.306,55	
S U M M E				4.306,55	4.306,55	
72100 7/100005 7355 103	1018	HAUGSDORF		8.340,69	8.340,69	
S U M M E				8.340,69	8.340,69	
72100 7/100005 7355 103	1019	HELLENBERG		13.006,57	13.006,57	
S U M M E				13.006,57	13.006,57	
72100 7/100005 7355 101	1021	HOHENWARTH - MUEHLBACH AM MANHARTSBERG		9.600,00	9.600,00	
72100 7/100005 7355 103	1021	HOHENWARTH - MUEHLBACH AM MANHARTSBERG		10.291,62	10.291,62	
S U M M E				19.891,62	19.891,62	
72100 7/100005 7355 103	1022	HOLLABRUNN		90.427,00	90.427,00	
S U M M E				90.427,00	90.427,00	
72100 7/100005 7355 103	1025	MAILBERG		7.812,35	7.812,35	
S U M M E				7.812,35	7.812,35	
72100 7/100005 7355 103	1026	MAISSAU		14.048,72	14.048,72	
S U M M E				14.048,72	14.048,72	
72100 7/100005 7355 101	1028	NAPPERSDORF - KAMMERSDORF		2.600,00	2.600,00	
72100 7/100005 7355 103	1028	NAPPERSDORF - KAMMERSDORF		13.237,54	13.237,54	
S U M M E				15.837,54	15.837,54	
72100 7/100005 7355 101	1035	FULKAU		2.900,00	2.900,00	
72100 7/100005 7355 103	1035	FULKAU		4.124,64	4.124,64	
S U M M E				7.024,64	7.024,64	
72100 7/100005 7355 101	1036	RAVELSBACH		7.300,00	7.300,00	

DKZ H/ANSATZ POST UGL	GMD- NUM.	GEMEINDE-, GROSSRAUMNAME	BEZIRKS- ODER	VON 81.01.01 BIS 16.02.08	VON 81.01.01 BIS 16.02.08
72100 7/100005 7355 103	1036	RAVELSBACH		6.633,05	6.633,05
S U M M E	1036	RAVELSBACH		13.933,05	13.933,05
72100 7/100005 7355 101	1037	RETZ		12.000,00	12.000,00
72100 7/100005 7355 103	1037	RETZ		32.590,95	32.590,95
S U M M E	1037	RETZ		44.590,95	44.590,95
72100 7/100005 7355 103	1038	RETZBACH		1.405,47	1.405,47
S U M M E	1038	RETZBACH		1.405,47	1.405,47
72100 7/100005 7355 101	1043	SITZENDORF AN DER SCHMIDA		24.600,00	24.600,00
72100 7/100005 7355 103	1043	SITZENDORF AN DER SCHMIDA		1.254,06	1.254,06
S U M M E	1043	SITZENDORF AN DER SCHMIDA		25.854,06	25.854,06
72100 7/100005 7355 103	1051	WULLERSDORF		30.065,43	30.065,43
S U M M E	1051	WULLERSDORF		30.065,43	30.065,43
72100 7/100005 7355 103	1052	ZELLERNDORF		29.756,83	29.756,83
S U M M E	1052	ZELLERNDORF		29.756,83	29.756,83
72100 7/100005 7355 103	1053	ZIERSDORF		26.818,77	26.818,77
S U M M E	1053	ZIERSDORF		26.818,77	26.818,77
S U M M E	10	SUMME BEZIRK HOLLABRUNN		415.006,19	415.006,19

DKZ H/ANSATZ POST UGL	GMD- NUM.	GEMEINDE-, GROSSRAUMNAME	BEZIRKS- ODER	VON 81.01.01 BIS 16.02.08	PER 2015.12.31	VON 81.01.01 BIS 16.02.08
72100 7/100005 7355 103	1102	BRUNN AN DER WILD		8.028,50	8.028,50	8.028,50
S U M M E				8.028,50	8.028,50	8.028,50
72100 7/100005 7355 103	1103	BURGSCHLEINITZ - KUEHNRING		9.990,11	9.990,11	9.990,11
S U M M E				9.990,11	9.990,11	9.990,11
72100 7/100005 7355 101	1104	DROSENDORF - ZISSERSDORF		6.300,00	6.300,00	6.300,00
72100 7/100005 7355 103	1104	DROSENDORF - ZISSERSDORF		5.450,42	5.450,42	5.450,42
S U M M E				11.750,42	11.750,42	11.750,42
72100 7/100005 7355 103	1105	EGGENBURG		16.893,40	16.893,40	16.893,40
S U M M E				16.893,40	16.893,40	16.893,40
72100 7/100005 7355 101	1106	GARS AM KAMP		1.600,00	1.600,00	1.600,00
72100 7/100005 7355 103	1106	GARS AM KAMP		15.867,22	15.867,22	15.867,22
S U M M E				17.467,22	17.467,22	17.467,22
72100 7/100005 7355 103	1107	GERAS		4.252,19	4.252,19	4.252,19
S U M M E				4.252,19	4.252,19	4.252,19
72100 7/100005 7355 103	1109	HORN		58.172,70	58.172,70	58.172,70
S U M M E				58.172,70	58.172,70	58.172,70
72100 7/100005 7355 101	1110	IRNFRIITZ - MESSERN		20.400,00	20.400,00	20.400,00
72100 7/100005 7355 103	1110	IRNFRIITZ - MESSERN		4.360,54	4.360,54	4.360,54
S U M M E				24.760,54	24.760,54	24.760,54
72100 7/100005 7355 103	1111	JAPONS		1.653,15	1.653,15	1.653,15
S U M M E				1.653,15	1.653,15	1.653,15
72100 7/100005 7355 103	1113	LANGAU		1.074,09	1.074,09	1.074,09
S U M M E				1.074,09	1.074,09	1.074,09
72100 7/100005 7355 103	1114	MEISELDORF		189,18	189,18	189,18
S U M M E				189,18	189,18	189,18
72100 7/100005 7355 103	1119	ROEHRENBACH		2.388,82	2.388,82	2.388,82
S U M M E				2.388,82	2.388,82	2.388,82
72100 7/100005 7355 103	1120	ROESCHITZ		6,07	6,07	6,07
S U M M E				6,07	6,07	6,07
72100 7/100005 7355 101	1121	ROSENBERG - MOLD		3.300,00	3.300,00	3.300,00
72100 7/100005 7355 103	1121	ROSENBERG - MOLD		3.381,29	3.381,29	3.381,29
S U M M E				6.681,29	6.681,29	6.681,29
72100 7/100005 7355 103	1123	ST. BERNHARD - FRAUENHOFEN		10.963,17	10.963,17	10.963,17

DKZ H/ANSATZ POST UGL	GMD- NUM.	GEMEINDE-, BEZIRKS- ODER GROSSRAUMNAME	VON 81.01.01 BIS 16.02.08	VON 81.01.01 BIS 16.02.08
S U M M E	1123	ST. BERNHARD - FRAUENHOFEN	10.963,17	10.963,17
72100 7/100005 7355 103	1124	SIGMUNDSHERBERG	1.916,74	1.916,74
S U M M E	1124	SIGMUNDSHERBERG	1.916,74	1.916,74
72100 7/100005 7355 102	1129	WEITERSFELD	12.500,00	12.500,00
S U M M E	1129	WEITERSFELD	12.500,00	12.500,00
S U M M E	11	SUMME BEZIRK HORN	188.687,59	188.687,59

MPB	YVZ5 (02.00)	AUFGLIEDERUNG DER ZAHLUNGEN NACH REGIONEN			PER 2015.12.31	2016.02.08	SEITE
DKZ	H/ANSATZ	POST	UGL	GMD- NUM.	GEMEINDE-, GROSSRAUMNAME	BEZIRKS- ODER	
	72100	7/100005	7355	103	1201	BISAMBERG	VON 81.01.01 BIS 16.02.08
S U M M E							25.894,54
	72100	7/100005	7355	101	1201	BISAMBERG	VON 81.01.01 BIS 16.02.08
S U M M E							25.894,54
	72100	7/100005	7355	103	1202	ENZERSFELD IM WEINVIERTEL	VON 81.01.01 BIS 16.02.08
S U M M E							19.400,00
	72100	7/100005	7355	103	1202	ENZERSFELD IM WEINVIERTEL	VON 81.01.01 BIS 16.02.08
S U M M E							7.645,33
	72100	7/100005	7355	103	1202	ENZERSFELD IM WEINVIERTEL	VON 81.01.01 BIS 16.02.08
S U M M E							27.045,33
	72100	7/100005	7355	103	1204	GROSSMUGL	VON 81.01.01 BIS 16.02.08
S U M M E							19.084,26
	72100	7/100005	7355	103	1204	GROSSMUGL	VON 81.01.01 BIS 16.02.08
S U M M E							19.084,26
	72100	7/100005	7355	103	1205	GROSSRUSSBACH	VON 81.01.01 BIS 16.02.08
S U M M E							7.095,42
	72100	7/100005	7355	103	1205	GROSSRUSSBACH	VON 81.01.01 BIS 16.02.08
S U M M E							7.095,42
	72100	7/100005	7355	103	1206	HAGENBRUNN	VON 81.01.01 BIS 16.02.08
S U M M E							526,64
	72100	7/100005	7355	103	1206	HAGENBRUNN	VON 81.01.01 BIS 16.02.08
S U M M E							526,64
	72100	7/100005	7355	103	1207	HARMANSDORF	VON 81.01.01 BIS 16.02.08
S U M M E							38.338,61
	72100	7/100005	7355	103	1207	HARMANSDORF	VON 81.01.01 BIS 16.02.08
S U M M E							38.338,61
	72100	7/100005	7355	103	1208	HAUSLEITEN	VON 81.01.01 BIS 16.02.08
S U M M E							32.491,89
	72100	7/100005	7355	103	1208	HAUSLEITEN	VON 81.01.01 BIS 16.02.08
S U M M E							32.491,89
	72100	7/100005	7355	101	1213	KORNEUBURG	VON 81.01.01 BIS 16.02.08
S U M M E							60.300,00
	72100	7/100005	7355	103	1213	KORNEUBURG	VON 81.01.01 BIS 16.02.08
S U M M E							199.996,93
	72100	7/100005	7355	103	1213	KORNEUBURG	VON 81.01.01 BIS 16.02.08
S U M M E							260.296,93
	72100	7/100005	7355	103	1214	LANGENZERSDORF	VON 81.01.01 BIS 16.02.08
S U M M E							112.403,85
	72100	7/100005	7355	103	1214	LANGENZERSDORF	VON 81.01.01 BIS 16.02.08
S U M M E							112.403,85
	72100	7/100005	7355	103	1215	LEITZERSDORF	VON 81.01.01 BIS 16.02.08
S U M M E							4.324,04
	72100	7/100005	7355	103	1215	LEITZERSDORF	VON 81.01.01 BIS 16.02.08
S U M M E							4.324,04
	72100	7/100005	7355	103	1216	LEOBENDORF	VON 81.01.01 BIS 16.02.08
S U M M E							103.414,56
	72100	7/100005	7355	103	1216	LEOBENDORF	VON 81.01.01 BIS 16.02.08
S U M M E							103.414,56
	72100	7/100005	7355	103	1224	RUSSBACH	VON 81.01.01 BIS 16.02.08
S U M M E							14.314,90
	72100	7/100005	7355	103	1224	RUSSBACH	VON 81.01.01 BIS 16.02.08
S U M M E							14.314,90
	72100	7/100005	7355	103	1226	STERNDORF	VON 81.01.01 BIS 16.02.08
S U M M E							31.513,71
	72100	7/100005	7355	103	1226	STERNDORF	VON 81.01.01 BIS 16.02.08
S U M M E							31.513,71
	72100	7/100005	7355	103	1228	STETTENDORF AM WAGRAM	VON 81.01.01 BIS 16.02.08
S U M M E							12.455,80
	72100	7/100005	7355	103	1228	STETTENDORF AM WAGRAM	VON 81.01.01 BIS 16.02.08
S U M M E							12.455,80
	72100	7/100005	7355	103	1229	STETTEN	VON 81.01.01 BIS 16.02.08
S U M M E							7.157,11
	72100	7/100005	7355	103	1229	STETTEN	VON 81.01.01 BIS 16.02.08
S U M M E							7.157,11

MPB	YV25 (02.00)	AUFGLIEDERUNG DER ZAHLUNGEN NACH REGIONEN		PER 2015.12.31	2016.02.08	SEITE
	DKZ H/ANSATZ POST UGL	GMD- NUM.	GEMEINDE-, BEZIRKS- ODER GROSSRAUMNAME	VON 81.01.01 BIS 16.02.08	VON 81.01.01 BIS 16.02.08	
	72100 7/100005 7355 103	1230	STOCKERAU	64.057,26	64.057,26	
	S U M M E	1230	STOCKERAU	64.057,26	64.057,26	
	72100 7/100005 7355 101	1234	NIEDERHOLLABRUNN	115.900,00	115.900,00	
	72100 7/100005 7355 103	1234	NIEDERHOLLABRUNN	8.061,39	8.061,39	
	S U M M E	1234	NIEDERHOLLABRUNN	123.961,39	123.961,39	
	S U M M E	12	SUMME BEZIRK KORNEUBURG	884.376,24	884.376,24	

DKZ H/ANSATZ POST UGL	GMD-NDM.	GEMEINDE-, BEZIRKS- ODER GROSSRAUMNAME	VON 81.01.01 BIS 16.02.08	PER 2015.12.31	VON 81.01.01 BIS 16.02.08
72100 7/100005 7355 101	1301	AGGSBACH	7.400,00		7.400,00
72100 7/100005 7355 103	1301	AGGSBACH	2.994,66		2.994,66
S U M M E	1301	AGGSBACH	10.394,66		10.394,66
72100 7/100005 7355 101	1302	ALBRECHTSBERG AN DER GROSSEN KREMS	5.600,00		5.600,00
72100 7/100005 7355 103	1302	ALBRECHTSBERG AN DER GROSSEN KREMS	9.415,48		9.415,48
S U M M E	1302	ALBRECHTSBERG AN DER GROSSEN KREMS	15.015,48		15.015,48
72100 7/100005 7355 103	1303	BERGERN IM DUNKELSTEINERWALD	15.279,71		15.279,71
S U M M E	1303	BERGERN IM DUNKELSTEINERWALD	15.279,71		15.279,71
72100 7/100005 7355 103	1308	GRAFENEGB	15.247,87		15.247,87
S U M M E	1308	GRAFENEGB	15.247,87		15.247,87
72100 7/100005 7355 101	1309	FURTH BEI GOETTWEIG	24.200,00		24.200,00
72100 7/100005 7355 103	1309	FURTH BEI GOETTWEIG	16.350,09		16.350,09
S U M M E	1309	FURTH BEI GOETTWEIG	40.550,09		40.550,09
72100 7/100005 7355 101	1310	GEDERSDORF	7.000,00		7.000,00
72100 7/100005 7355 103	1310	GEDERSDORF	21.077,03		21.077,03
S U M M E	1310	GEDERSDORF	28.077,03		28.077,03
72100 7/100005 7355 101	1311	GFOEHL	38.500,00		38.500,00
72100 7/100005 7355 103	1311	GFOEHL	15.116,72		15.116,72
S U M M E	1311	GFOEHL	53.616,72		53.616,72
72100 7/100005 7355 101	1315	HADERSDORF - KAMMERN	21.300,00		21.300,00
72100 7/100005 7355 103	1315	HADERSDORF - KAMMERN	25.092,26		25.092,26
S U M M E	1315	HADERSDORF - KAMMERN	46.392,26		46.392,26
72100 7/100005 7355 103	1319	JAIDHOF	4.489,57		4.489,57
S U M M E	1319	JAIDHOF	4.489,57		4.489,57
72100 7/100005 7355 101	1322	LANGENLOIS	36.300,00		36.300,00
72100 7/100005 7355 103	1322	LANGENLOIS	72.333,27		72.333,27
S U M M E	1322	LANGENLOIS	108.633,27		108.633,27
72100 7/100005 7355 103	1323	LENGENFELD	1.823,34		1.823,34
S U M M E	1323	LENGENFELD	1.823,34		1.823,34
72100 7/100005 7355 103	1324	LICHTENAU IM WALDVIERTEL	2.130,19		2.130,19
S U M M E	1324	LICHTENAU IM WALDVIERTEL	2.130,19		2.130,19
72100 7/100005 7355 103	1326	MARIA LAACH AM JAUERLING	1.927,53		1.927,53
S U M M E	1326	MARIA LAACH AM JAUERLING	1.927,53		1.927,53
72100 7/100005 7355 103	1327	MAUTERN AN DER DONAU	62.561,52		62.561,52
S U M M E	1327	MAUTERN AN DER DONAU	62.561,52		62.561,52

MPB	YV25 (02.00)	AUFGLIEDERUNG DER ZAHLUNGEN NACH REGIONEN		PER 2015.12.31	2016.02.08	SEITE
	DKZ H/ANSATZ POST UGL	GMD- NUM.	GEMEINDE-, BEZIRKS- ODER GROSSRAUMNAME	VON 81.01.01 BIS 16.02.08	VON 81.01.01 BIS 16.02.08	
	72100 7/100005 7355 103	1330	MUEHLDORF	16.454,26	16.454,26	
	S U M M E			16.454,26	16.454,26	
	72100 7/100005 7355 103	1333	PAUDORF	86,96	86,96	
	S U M M E			86,96	86,96	
	72100 7/100005 7355 101	1336	RASTENFELD	23.400,00	23.400,00	
	72100 7/100005 7355 103	1336	RASTENFELD	5.556,66	5.556,66	
	S U M M E			28.956,66	28.956,66	
	72100 7/100005 7355 101	1337	ROHRENDORF BEI KREMS	41.200,00	41.200,00	
	72100 7/100005 7355 103	1337	ROHRENDORF BEI KREMS	22.703,44	22.703,44	
	S U M M E			63.903,44	63.903,44	
	72100 7/100005 7355 103	1340	ST. LEONHARD AM HORNERWALD	955,32	955,32	
	S U M M E			955,32	955,32	
	72100 7/100005 7355 103	1343	SENFENBERG	930,11	930,11	
	S U M M E			930,11	930,11	
	72100 7/100005 7355 101	1344	SPITZ	3.200,00	3.200,00	
	72100 7/100005 7355 103	1344	SPITZ	24.384,29	24.384,29	
	S U M M E			27.584,29	27.584,29	
	72100 7/100005 7355 103	1346	STRASS IM STRASSENTALE	20.636,00	20.636,00	
	S U M M E			20.636,00	20.636,00	
	72100 7/100005 7355 103	1350	WEINZIERL AM WALDE	10.289,92	10.289,92	
	S U M M E			10.289,92	10.289,92	
	72100 7/100005 7355 103	1355	SCHOENBERG AM KAMP	29.435,73	29.435,73	
	S U M M E			29.435,73	29.435,73	
	72100 7/100005 7355 103	1356	DROSS	15.296,52	15.296,52	
	S U M M E			15.296,52	15.296,52	
	S U M M E	13	SUMME BEZIRK KREMS AN DER DONAU	620.668,45	620.668,45	

AUFGLIEDERUNG DER ZAHLUNGEN NACH REGIONEN

MPB YV25 (02.00)

DKZ	H/ANSATZ	POST	UGL	GMD- NUM.	GEMEINDE-, GROSSRAUMNAME	BEZIRKS- ODER	VON 81.01.01 BIS 16.02.08	2016.02.08	PER 2015.12.31	VON 81.01.01 BIS 16.02.08
72100	7/100005	7355	101	1402	ESCHENAU		3.300,00		3.300,00	
72100	7/100005	7355	103	1402	ESCHENAU		17.840,88		17.840,88	
	S U M M E						21.140,88		21.140,88	
72100	7/100005	7355	101	1403	HAINFELD		11.400,00		11.400,00	
72100	7/100005	7355	103	1403	HAINFELD		10.810,64		10.810,64	
	S U M M E						22.210,64		22.210,64	
72100	7/100005	7355	103	1404	HOHENBERG		12.012,20		12.012,20	
	S U M M E						12.012,20		12.012,20	
72100	7/100005	7355	101	1407	LILIENTELD		50.800,00		50.800,00	
72100	7/100005	7355	103	1407	LILIENTELD		5.455,19		5.455,19	
	S U M M E						56.255,19		56.255,19	
72100	7/100005	7355	103	1408	MITTERBACH AM ERLAUFSEE		8.180,05		8.180,05	
	S U M M E						8.180,05		8.180,05	
72100	7/100005	7355	103	1409	RAMSAU		1.371,07		1.371,07	
	S U M M E						1.371,07		1.371,07	
72100	7/100005	7355	103	1410	ROHRBACH AN DER GOELSEN		7.090,96		7.090,96	
	S U M M E						7.090,96		7.090,96	
72100	7/100005	7355	101	1411	ST. AEGYD AM NEUWALDE		13.200,00		13.200,00	
72100	7/100005	7355	103	1411	ST. AEGYD AM NEUWALDE		2.053,76		2.053,76	
	S U M M E						15.253,76		15.253,76	
72100	7/100005	7355	103	1412	ST. VEIT AN DER GOELSEN		32.118,08		32.118,08	
	S U M M E						32.118,08		32.118,08	
72100	7/100005	7355	101	1413	TRAISEN		3.400,00		3.400,00	
72100	7/100005	7355	103	1413	TRAISEN		17.598,22		17.598,22	
	S U M M E						20.998,22		20.998,22	
	S U M M E			14	SUMME BEZIRK LILIENTELD		196.631,05		196.631,05	

DKZ	H/ANSATZ	POST	UGL	GMD- NUM.	GEMEINDE-, GROSSRAUMNAME	BEZIRKS- ODER	VON 81.01.01 BIS 16.02.08	VON 81.01.01 BIS 16.02.08
72100	7/100005	7355	101	1502	ARTSTETTEN - POEBRING		3.600,00	3.600,00
72100	7/100005	7355	103	1502	ARTSTETTEN - POEBRING		6.820,74	6.820,74
S U M M E					ARTSTETTEN - POEBRING		10.420,74	10.420,74
72100	7/100005	7355	103	1503	BERGLAND		11.642,85	11.642,85
S U M M E					BERGLAND		11.642,85	11.642,85
72100	7/100005	7355	103	1504	BISCHOFSTETTEN		220,44	220,44
S U M M E					BISCHOFSTETTEN		220,44	220,44
72100	7/100005	7355	101	1505	BLINDENMARKT		5.400,00	5.400,00
72100	7/100005	7355	103	1505	BLINDENMARKT		30.542,38	30.542,38
S U M M E					BLINDENMARKT		35.942,38	35.942,38
72100	7/100005	7355	101	1506	DORFSTETTEN		5.100,00	5.100,00
S U M M E					DORFSTETTEN		5.100,00	5.100,00
72100	7/100005	7355	103	1507	DUNKELSTEINERWALD		16.898,61	16.898,61
S U M M E					DUNKELSTEINERWALD		16.898,61	16.898,61
72100	7/100005	7355	101	1508	ERLAUF		11.200,00	11.200,00
72100	7/100005	7355	103	1508	ERLAUF		4.031,04	4.031,04
S U M M E					ERLAUF		15.231,04	15.231,04
72100	7/100005	7355	103	1509	GOLLING AN DER ERLAUF		3.777,53	3.777,53
S U M M E					GOLLING AN DER ERLAUF		3.777,53	3.777,53
72100	7/100005	7355	101	1513	HUERM		23.600,00	23.600,00
72100	7/100005	7355	103	1513	HUERM		46.093,57	46.093,57
S U M M E					HUERM		69.693,57	69.693,57
72100	7/100005	7355	101	1514	KILB		26.500,00	26.500,00
72100	7/100005	7355	103	1514	KILB		6.498,58	6.498,58
S U M M E					KILB		32.998,58	32.998,58
72100	7/100005	7355	101	1515	KIRNBERG AN DER MANK		13.800,00	13.800,00
72100	7/100005	7355	103	1515	KIRNBERG AN DER MANK		6.131,68	6.131,68
S U M M E					KIRNBERG AN DER MANK		19.931,68	19.931,68
72100	7/100005	7355	101	1516	KLEIN-POEHLARN		24.600,00	24.600,00
S U M M E					KLEIN-POEHLARN		24.600,00	24.600,00
72100	7/100005	7355	101	1517	KRUMMUSBAUM		6.700,00	6.700,00
72100	7/100005	7355	103	1517	KRUMMUSBAUM		39.374,50	39.374,50
S U M M E					KRUMMUSBAUM		46.074,50	46.074,50
72100	7/100005	7355	103	1519	LEIBEN		7.521,45	7.521,45
S U M M E					LEIBEN		7.521,45	7.521,45

AUFGLIEDERUNG DER ZAHLUNGEN NACH REGIONEN

MPB YV25 (02.00)

DKZ H/ANSATZ POST UGL	GMD- NUM.	GEMEINDE-, GROSSRAUMNAME	BEZIRKS- ODER	VON 81.01.01 BIS 16.02.08	VON 81.01.01 BIS 16.02.08
72100 7/100005 7355 101	1520	LOOSDORF		31.900,00	31.900,00
72100 7/100005 7355 103	1520	LOOSDORF		30.200,06	30.200,06
S U M M E	1520	LOOSDORF		62.100,06	62.100,06
72100 7/100005 7355 101	1521	MANK		13.400,00	13.400,00
72100 7/100005 7355 103	1521	MANK		103.685,64	103.685,64
S U M M E	1521	MANK		117.085,64	117.085,64
72100 7/100005 7355 103	1522	MARBACH AN DER DONAU		1.922,57	1.922,57
S U M M E	1522	MARBACH AN DER DONAU		1.922,57	1.922,57
72100 7/100005 7355 103	1523	MARIA TAFERL		9.620,56	9.620,56
S U M M E	1523	MARIA TAFERL		9.620,56	9.620,56
72100 7/100005 7355 101	1524	MELK		168.100,00	168.100,00
72100 7/100005 7355 103	1524	MELK		84.088,18	84.088,18
S U M M E	1524	MELK		252.188,18	252.188,18
72100 7/100005 7355 101	1525	MUENICHEREITH - LAIMBACH		2.600,00	2.600,00
72100 7/100005 7355 103	1525	MUENICHEREITH - LAIMBACH		13.637,79	13.637,79
S U M M E	1525	MUENICHEREITH - LAIMBACH		16.237,79	16.237,79
72100 7/100005 7355 103	1527	NEUMARKT AN DER YBBS		37.595,05	37.595,05
S U M M E	1527	NEUMARKT AN DER YBBS		37.595,05	37.595,05
72100 7/100005 7355 103	1528	NOECHLING		3.105,50	3.105,50
S U M M E	1528	NOECHLING		3.105,50	3.105,50
72100 7/100005 7355 103	1530	PERSENBEUG - GOTTSORF		49.475,32	49.475,32
S U M M E	1530	PERSENBEUG - GOTTSORF		49.475,32	49.475,32
72100 7/100005 7355 101	1531	PETZENKIRCHEN		6.600,00	6.600,00
72100 7/100005 7355 103	1531	PETZENKIRCHEN		2.329,21	2.329,21
S U M M E	1531	PETZENKIRCHEN		8.929,21	8.929,21
72100 7/100005 7355 102	1533	POEHLARN		8.900,00	8.900,00
72100 7/100005 7355 103	1533	POEHLARN		30.179,70	30.179,70
S U M M E	1533	POEHLARN		39.079,70	39.079,70
72100 7/100005 7355 101	1534	POEGGSTALL		28.400,00	28.400,00
72100 7/100005 7355 103	1534	POEGGSTALL		10.221,55	10.221,55
S U M M E	1534	POEGGSTALL		38.621,55	38.621,55
72100 7/100005 7355 101	1537	RUPRECHTSHOFEN		20.600,00	20.600,00
72100 7/100005 7355 103	1537	RUPRECHTSHOFEN		1.150,86	1.150,86
S U M M E	1537	RUPRECHTSHOFEN		21.750,86	21.750,86
72100 7/100005 7355 101	1539	ST. LEONHARD AM FORST		23.200,00	23.200,00

DKZ H/ANSATZ POST UGL	GMD- NUM.	GEMEINDE-, BEZIRKS- ODER GROSSRAUMNAME	VON 81.01.01 BIS 16.02.08	VON 81.01.01 BIS 16.02.08
72100 7/100005 7355 103	1539	ST. LEONHARD AM FORST	36.899,91	36.899,91
S U M M E			60.099,91	60.099,91
72100 7/100005 7355 101	1540	ST. MARTIN - KARLSBACH	15.700,00	15.700,00
72100 7/100005 7355 103	1540	ST. MARTIN - KARLSBACH	24.517,06	24.517,06
S U M M E			40.217,06	40.217,06
72100 7/100005 7355 103	1541	ST. OSWALD	24.850,83	24.850,83
S U M M E			24.850,83	24.850,83
72100 7/100005 7355 103	1542	SCHOENBUEHEL - AGGSBACH	1.810,66	1.810,66
S U M M E			1.810,66	1.810,66
72100 7/100005 7355 103	1546	WEITEN	4.089,77	4.089,77
S U M M E			4.089,77	4.089,77
72100 7/100005 7355 103	1549	YBBS AN DER DONAU	62.712,97	62.712,97
S U M M E			62.712,97	62.712,97
72100 7/100005 7355 103	1550	ZELKING - MATZLEINSDORF	32.268,98	32.268,98
S U M M E			32.268,98	32.268,98
72100 7/100005 7355 101	1551	TEXINGTAL	4.100,00	4.100,00
72100 7/100005 7355 103	1551	TEXINGTAL	9.772,54	9.772,54
S U M M E			13.872,54	13.872,54
72100 7/100005 7355 103	1552	YSPERTAL	75.224,38	75.224,38
S U M M E			75.224,38	75.224,38
72100 7/100005 7355 101	1553	EMMERSDORF AN DER DONAU	14.200,00	14.200,00
72100 7/100005 7355 103	1553	EMMERSDORF AN DER DONAU	9.133,10	9.133,10
S U M M E			23.333,10	23.333,10
S U M M E	15	SUMME BEZIRK MELK	1.296.245,56	1.296.245,56

MPB	YV25 (02.00)	AUFGLIEDERUNG DER ZAHLUNGEN NACH REGIONEN			PER 2015.12.31	2016.02.08	SEITE
		DKZ H/ANSATZ POST UGL	GMD- NUM.	GEMEINDE-, BEZIRKS- ODER GROSSRAUMNAME	VON 81.01.01 BIS 16.02.08	VON 81.01.01 BIS 16.02.08	
		72100 7/100005 7355 103	1601	ALTLICHTENWARTH	1.169,63	1.169,63	
		S U M M E	1601	ALTLICHTENWARTH	1.169,63	1.169,63	
		72100 7/100005 7355 103	1603	ASPARN AN DER ZAYA	8.057,94	8.057,94	
		S U M M E	1603	ASPARN AN DER ZAYA	8.057,94	8.057,94	
		72100 7/100005 7355 103	1604	BERNHARDSTHAL	115,84	115,84	
		S U M M E	1604	BERNHARDSTHAL	115,84	115,84	
		72100 7/100005 7355 103	1605	BOCKFLIESS	9.029,09	9.029,09	
		S U M M E	1605	BOCKFLIESS	9.029,09	9.029,09	
		72100 7/100005 7355 103	1606	DRASENHOFEN	25.481,10	25.481,10	
		S U M M E	1606	DRASENHOFEN	25.481,10	25.481,10	
		72100 7/100005 7355 101	1608	FALKENSTEIN	16.400,00	16.400,00	
		S U M M E	1608	FALKENSTEIN	16.400,00	16.400,00	
		72100 7/100005 7355 101	1612	GAWEINSTAL	8.700,00	8.700,00	
		72100 7/100005 7355 103	1612	GAWEINSTAL	63.425,63	63.425,63	
		S U M M E	1612	GAWEINSTAL	72.125,63	72.125,63	
		72100 7/100005 7355 101	1613	GNADENDORF	59.700,00	59.700,00	
		72100 7/100005 7355 103	1613	GNADENDORF	10.974,56	10.974,56	
		S U M M E	1613	GNADENDORF	70.674,56	70.674,56	
		72100 7/100005 7355 103	1614	GROSSEBERSDORF	20.908,37	20.908,37	
		S U M M E	1614	GROSSEBERSDORF	20.908,37	20.908,37	
		72100 7/100005 7355 103	1615	GROSSENGERSDORF	15.137,82	15.137,82	
		S U M M E	1615	GROSSENGERSDORF	15.137,82	15.137,82	
		72100 7/100005 7355 103	1616	GROSSHARRAS	7.046,34	7.046,34	
		S U M M E	1616	GROSSHARRAS	7.046,34	7.046,34	
		72100 7/100005 7355 101	1620	HAUSBRUNN	12.400,00	12.400,00	
		72100 7/100005 7355 103	1620	HAUSBRUNN	6.645,77	6.645,77	
		S U M M E	1620	HAUSBRUNN	19.045,77	19.045,77	
		72100 7/100005 7355 103	1621	HERRNBAUMGARTEN	2.569,88	2.569,88	
		S U M M E	1621	HERRNBAUMGARTEN	2.569,88	2.569,88	
		72100 7/100005 7355 103	1622	HOCHLEITHEN	3.524,65	3.524,65	
		S U M M E	1622	HOCHLEITHEN	3.524,65	3.524,65	
		72100 7/100005 7355 101	1627	KREUTTAL	8.800,00	8.800,00	
		72100 7/100005 7355 103	1627	KREUTTAL	1.175,81	1.175,81	

DKZ	H/ANSATZ	POST	UGL	GMD- NUM.	GEMEINDE-, GROSSRAUMNAME	BEZIRKS- ODER	VON 81.01.01 BIS 16.02.08	PER 2015.12.31	VON 81.01.01 BIS 16.02.08
S U M M E	1627	KREUTTAL					9.975,81		9.975,81
72100	7/100005	7355	101	1628	KREUZSTETTEN		5.600,00		5.600,00
72100	7/100005	7355	103	1628	KREUZSTETTEN		9.443,31		9.443,31
S U M M E	1628	KREUZSTETTEN					15.043,31		15.043,31
72100	7/100005	7355	101	1629	LAA AN DER THAYA		1.800,00		1.800,00
72100	7/100005	7355	103	1629	LAA AN DER THAYA		123.160,23		123.160,23
S U M M E	1629	LAA AN DER THAYA					124.960,23		124.960,23
72100	7/100005	7355	101	1633	MISTELBACH		35.800,00		35.800,00
72100	7/100005	7355	103	1633	MISTELBACH		46.081,36		46.081,36
S U M M E	1633	MISTELBACH					81.881,36		81.881,36
72100	7/100005	7355	103	1634	NEUDORF BEI STAATZ		12.750,10		12.750,10
S U M M E	1634	NEUDORF BEI STAATZ					12.750,10		12.750,10
72100	7/100005	7355	101	1636	NIEDERLEIS		20.800,00		20.800,00
S U M M E	1636	NIEDERLEIS					20.800,00		20.800,00
72100	7/100005	7355	103	1642	PILLICHSDORF		1.497,03		1.497,03
S U M M E	1642	PILLICHSDORF					1.497,03		1.497,03
72100	7/100005	7355	101	1644	POYSDORF		13.100,00		13.100,00
72100	7/100005	7355	103	1644	POYSDORF		16.718,29		16.718,29
S U M M E	1644	POYSDORF					29.818,29		29.818,29
72100	7/100005	7355	103	1649	STAATZ		4.087,84		4.087,84
S U M M E	1649	STAATZ					4.087,84		4.087,84
72100	7/100005	7355	103	1650	STRONSDORF		9.608,99		9.608,99
S U M M E	1650	STRONSDORF					9.608,99		9.608,99
72100	7/100005	7355	103	1651	ULRICHSKIRCHEN - SCHLEINBACH		8.024,25		8.024,25
S U M M E	1651	ULRICHSKIRCHEN - SCHLEINBACH					8.024,25		8.024,25
72100	7/100005	7355	101	1652	UNTERSTINKENBRUNN		3.300,00		3.300,00
S U M M E	1652	UNTERSTINKENBRUNN					3.300,00		3.300,00
72100	7/100005	7355	101	1653	WILDENDUERNBACH		900,00		900,00
72100	7/100005	7355	103	1653	WILDENDUERNBACH		16.732,37		16.732,37
S U M M E	1653	WILDENDUERNBACH					17.632,37		17.632,37
72100	7/100005	7355	103	1654	WILFERSDORF		21.944,68		21.944,68
S U M M E	1654	WILFERSDORF					21.944,68		21.944,68
72100	7/100005	7355	101	1655	WOLKERSDORF IM WEINVIERTEL		25.500,00		25.500,00
72100	7/100005	7355	103	1655	WOLKERSDORF IM WEINVIERTEL		36.692,56		36.692,56

MPB	YV25 (02.00)	AUFGLIEDERUNG DER ZAHLUNGEN NACH REGIONEN	PER 2015.12.31	2016.02.08	SEITE	33
	DKZ H/ANSATZ POST UGL	GMD- GEMEINDE-, BEZIRKS- ODER NUM. GROSSRAUMNAME	VON 81.01.01 BIS 16.02.08	VON 81.01.01 BIS 16.02.08		
	S U M M E	1655 WOLKERSDORF IM WEINVIERTEL	62.192,56	62.192,56		
	72100 7/100005 7355 103	1658 OTTENTHAL	445,53	445,53		
	S U M M E	1658 OTTENTHAL	445,53	445,53		
	S U M M E	16 SUMME BEZIRK MISTELBACH	695.248,97	695.248,97		

DKZ H/ANSATZ POST UGL	GMD- NUM.	GEMEINDE-, BEZIRKS- ODER GROSSRAUMNAME	VON 81.01.01 BIS 16.02.08	VON 81.01.01 BIS 16.02.08
72100 7/100005 7355 101	1701	ACHAU	3.100,00	3.100,00
72100 7/100005 7355 103	1701	ACHAU	14.526,39	14.526,39
S U M M E			17.626,39	17.626,39
72100 7/100005 7355 103	1702	BIEDERMANNSDORF	10.593,90	10.593,90
S U M M E			10.593,90	10.593,90
72100 7/100005 7355 101	1703	BREITENFURT BEI WIEN	16.700,00	16.700,00
72100 7/100005 7355 103	1703	BREITENFURT BEI WIEN	21.410,28	21.410,28
S U M M E			38.110,28	38.110,28
72100 7/100005 7355 103	1704	BRUNN AM GEBIRGE	82.908,45	82.908,45
S U M M E			82.908,45	82.908,45
72100 7/100005 7355 103	1706	GAADEN	3.451,22	3.451,22
S U M M E			3.451,22	3.451,22
72100 7/100005 7355 103	1707	GISSHUEBL	4.495,26	4.495,26
S U M M E			4.495,26	4.495,26
72100 7/100005 7355 103	1709	GUMPOLDSKIRCHEN	93.899,65	93.899,65
S U M M E			93.899,65	93.899,65
72100 7/100005 7355 101	1710	GUNTRAMSDORF	371.300,00	371.300,00
72100 7/100005 7355 103	1710	GUNTRAMSDORF	68.017,06	68.017,06
S U M M E			439.317,06	439.317,06
72100 7/100005 7355 103	1711	HENNERSDORF	1.622,82	1.622,82
S U M M E			1.622,82	1.622,82
72100 7/100005 7355 101	1712	HINTERBRUEHL	1.600,00	1.600,00
72100 7/100005 7355 103	1712	HINTERBRUEHL	23.429,13	23.429,13
S U M M E			25.029,13	25.029,13
72100 7/100005 7355 101	1713	KALTENLEUTGEBEN	19.500,00	19.500,00
72100 7/100005 7355 103	1713	KALTENLEUTGEBEN	3.123,54	3.123,54
S U M M E			22.623,54	22.623,54
72100 7/100005 7355 101	1715	LAXENBURG	12.300,00	12.300,00
72100 7/100005 7355 103	1715	LAXENBURG	11.775,53	11.775,53
S U M M E			24.075,53	24.075,53
72100 7/100005 7355 101	1716	MARIA ENZERSDORF	58.900,00	58.900,00
72100 7/100005 7355 103	1716	MARIA ENZERSDORF	119.019,75	119.019,75
S U M M E			177.919,75	177.919,75
72100 7/100005 7355 101	1717	MOEDLING	175.400,00	175.400,00
72100 7/100005 7355 103	1717	MOEDLING	149.073,81	149.073,81

MPB	YV25 (02.00)	AUFGLIEDERUNG DER ZAHLUNGEN NACH REGIONEN			PER 2015.12.31	2016.02.08	SEITE
	DKZ H/ANSATZ POST UGL	GMD-NUM.	GEMEINDE-, BEZIRKS- ODER GROSSRAUMNAME	VON 81.01.01 BIS 16.02.08	VON 81.01.01 BIS 16.02.08		
	S U M M E	1717	MOEDLING	324.473,81	324.473,81		
	72100 7/100005 7355 101	1718	MUENCHENDORF	30.200,00	30.200,00		
	72100 7/100005 7355 103	1718	MUENCHENDORF	16.636,87	16.636,87		
	S U M M E	1718	MUENCHENDORF	46.836,87	46.836,87		
	72100 7/100005 7355 101	1719	PERCHTOLDSORF	29.000,00	29.000,00		
	72100 7/100005 7355 103	1719	PERCHTOLDSORF	29.200,92	29.200,92		
	S U M M E	1719	PERCHTOLDSORF	58.200,92	58.200,92		
	72100 7/100005 7355 103	1723	VOESENDORF	45.229,92	45.229,92		
	S U M M E	1723	VOESENDORF	45.229,92	45.229,92		
	72100 7/100005 7355 103	1725	WIENER NEUDORF	36.392,37	36.392,37		
	S U M M E	1725	WIENER NEUDORF	36.392,37	36.392,37		
	72100 7/100005 7355 103	1726	WIENERWALD	12.888,31	12.888,31		
	S U M M E	1726	WIENERWALD	12.888,31	12.888,31		
	S U M M E	17	SUMME BEZIRK MOEDLING	1.465.695,18	1.465.695,18		

DKZ H/ANSATZ POST UGL	GMD- NUM.	GEMEINDE-, GROSSRAUMNAME	BEZIRKS- ODER	VON 81.01.01 BIS 16.02.08	VON 81.01.01 BIS 16.02.08
72100 7/100005 7355 103	1802	ASPANG-MARKT		10.362,96	10.362,96
S U M M E				10.362,96	10.362,96
72100 7/100005 7355 101	1804	BREITENAU		5.200,00	5.200,00
72100 7/100005 7355 103	1804	BREITENAU		437,99	437,99
S U M M E				5.637,99	5.637,99
72100 7/100005 7355 101	1807	EDLITZ		17.000,00	17.000,00
72100 7/100005 7355 103	1807	EDLITZ		6.144,44	6.144,44
S U M M E				23.144,44	23.144,44
72100 7/100005 7355 103	1808	ENZENREITH		307,26	307,26
S U M M E				307,26	307,26
72100 7/100005 7355 103	1809	FEISTRITZ AM WECHSEL		10.071,62	10.071,62
S U M M E				10.071,62	10.071,62
72100 7/100005 7355 101	1810	GLOGGNITZ		11.900,00	11.900,00
72100 7/100005 7355 103	1810	GLOGGNITZ		23.786,37	23.786,37
S U M M E				35.686,37	35.686,37
72100 7/100005 7355 101	1811	GRAFENBACH - ST. VALENTIN		5.200,00	5.200,00
72100 7/100005 7355 103	1811	GRAFENBACH - ST. VALENTIN		16.275,45	16.275,45
S U M M E				21.475,45	21.475,45
72100 7/100005 7355 101	1812	GRIMMENSTEIN		23.100,00	23.100,00
72100 7/100005 7355 103	1812	GRIMMENSTEIN		8.746,29	8.746,29
S U M M E				31.846,29	31.846,29
72100 7/100005 7355 101	1813	GRUENBACH AM SCHNEEBERG		1.600,00	1.600,00
72100 7/100005 7355 103	1813	GRUENBACH AM SCHNEEBERG		16.080,30	16.080,30
S U M M E				17.680,30	17.680,30
72100 7/100005 7355 101	1814	KIRCHBERG AM WECHSEL		700,00	700,00
72100 7/100005 7355 103	1814	KIRCHBERG AM WECHSEL		25.533,28	25.533,28
S U M M E				26.233,28	26.233,28
72100 7/100005 7355 101	1815	MOENICHKIRCHEN		5.400,00	5.400,00
S U M M E				5.400,00	5.400,00
72100 7/100005 7355 101	1818	NEUNKIRCHEN		61.100,00	61.100,00
72100 7/100005 7355 103	1818	NEUNKIRCHEN		33.089,27	33.089,27
S U M M E				94.189,27	94.189,27
72100 7/100005 7355 103	1821	PAYERBACH		786,46	786,46
S U M M E				786,46	786,46
72100 7/100005 7355 103	1823	PITTEN		11.953,12	11.953,12

DKZ H/ANSATZ POST UGL	GMD-NUM.	GEMEINDE-, BEZIRKS- ODER GROSSRAUMNAME	VON 81.01.01 BIS 16.02.08	VON 81.01.01 BIS 16.02.08
S U M M E	1823	PITTEN	11.953,12	11.953,12
72100 7/100005 7355 101	1825	PRIGGLITZ	14.100,00	14.100,00
S U M M E	1825	PRIGGLITZ	14.100,00	14.100,00
72100 7/100005 7355 103	1826	FUCHBERG AM SCHNEEBERG	4.762,28	4.762,28
S U M M E	1826	FUCHBERG AM SCHNEEBERG	4.762,28	4.762,28
72100 7/100005 7355 103	1827	RAACH AM HOCHGEBIRGE	12.473,98	12.473,98
S U M M E	1827	RAACH AM HOCHGEBIRGE	12.473,98	12.473,98
72100 7/100005 7355 101	1829	REICHENAU AN DER RAX	4.900,00	4.900,00
72100 7/100005 7355 103	1829	REICHENAU AN DER RAX	20.815,92	20.815,92
S U M M E	1829	REICHENAU AN DER RAX	25.715,92	25.715,92
72100 7/100005 7355 101	1831	ST. EGYDEN AM STEINFELD	3.100,00	3.100,00
72100 7/100005 7355 103	1831	ST. EGYDEN AM STEINFELD	14.341,23	14.341,23
S U M M E	1831	ST. EGYDEN AM STEINFELD	17.441,23	17.441,23
72100 7/100005 7355 101	1832	SCHIEBLINGKIRCHEN - THERNBERG	7.500,00	7.500,00
72100 7/100005 7355 103	1832	SCHIEBLINGKIRCHEN - THERNBERG	23.605,89	23.605,89
S U M M E	1832	SCHIEBLINGKIRCHEN - THERNBERG	31.105,89	31.105,89
72100 7/100005 7355 103	1833	SCHOTTWIEN	7.622,81	7.622,81
S U M M E	1833	SCHOTTWIEN	7.622,81	7.622,81
72100 7/100005 7355 101	1836	SCHWARZAU IM GEBIRGE	2.100,00	2.100,00
S U M M E	1836	SCHWARZAU IM GEBIRGE	2.100,00	2.100,00
72100 7/100005 7355 101	1839	TERNITZ	8.600,00	8.600,00
72100 7/100005 7355 103	1839	TERNITZ	59.380,45	59.380,45
S U M M E	1839	TERNITZ	67.980,45	67.980,45
72100 7/100005 7355 103	1843	WARTH	11.605,55	11.605,55
S U M M E	1843	WARTH	11.605,55	11.605,55
72100 7/100005 7355 103	1844	WARTMANNSTETTEN	20.700,21	20.700,21
S U M M E	1844	WARTMANNSTETTEN	20.700,21	20.700,21
72100 7/100005 7355 103	1845	WILLENDORF	2.712,37	2.712,37
S U M M E	1845	WILLENDORF	2.712,37	2.712,37
72100 7/100005 7355 101	1846	WIMPASSING IM SCHWARZATALE	8.800,00	8.800,00
72100 7/100005 7355 103	1846	WIMPASSING IM SCHWARZATALE	32.457,93	32.457,93
S U M M E	1846	WIMPASSING IM SCHWARZATALE	41.257,93	41.257,93
72100 7/100005 7355 101	1847	WUERFLACH	12.500,00	12.500,00
72100 7/100005 7355 103	1847	WUERFLACH	15.434,55	15.434,55

MPB	YV25 (02.00)	AUFGLIEDERUNG DER ZAHLUNGEN NACH REGIONEN		PER 2015.12.31	2016.02.08	SEITE
	DKZ H/ANSATZ POST UGL	GMD- NUM.	GEMEINDE-, BEZIRKS- ODER GROSSRAUMNAME	VON 81.01.01 BIS 16.02.08	VON 81.01.01 BIS 16.02.08	
	S U M M E	1847	WUERFLACH	27.934,55	27.934,55	
	72100 7/100005 7355 101	1848	ZOEBERN	1.100,00	1.100,00	
	72100 7/100005 7355 103	1848	ZOEBERN	10.568,59	10.568,59	
	S U M M E	1848	ZOEBERN	11.668,59	11.668,59	
	72100 7/100005 7355 102	1849	HOEFLEIN AN DER HOHEN WAND	7.700,00	7.700,00	
	72100 7/100005 7355 103	1849	HOEFLEIN AN DER HOHEN WAND	3.707,96	3.707,96	
	S U M M E	1849	HOEFLEIN AN DER HOHEN WAND	11.407,96	11.407,96	
	S U M M E	18	SUMME BEZIRK NEUNKIRCHEN	605.364,53	605.364,53	

AUFGLIEDERUNG DER ZAHLUNGEN NACH REGIONEN

MPB YV25 (02.00)

DKZ H/ANSATZ POST UGL	GMD- NUM.	GEMEINDE-, GROSSRAUMNAME	BEZIRKS- ODER	VON 81.01.01 BIS 16.02.08	VON 81.01.01 BIS 16.02.08
72100 7/100005 7355 101	1901	ALTIENGBACH		39.800,00	39.800,00
72100 7/100005 7355 103	1901	ALTIENGBACH		9.071,05	9.071,05
S U M M E	1901	ALTIENGBACH		48.871,05	48.871,05
72100 7/100005 7355 103	1902	ASPERHOFEN		12.893,88	12.893,88
S U M M E	1902	ASPERHOFEN		12.893,88	12.893,88
72100 7/100005 7355 101	1903	BOEHEIMKIRCHEN		11.000,00	11.000,00
72100 7/100005 7355 103	1903	BOEHEIMKIRCHEN		103.206,57	103.206,57
S U M M E	1903	BOEHEIMKIRCHEN		114.206,57	114.206,57
72100 7/100005 7355 101	1905	EICHGRABEN		25.800,00	25.800,00
72100 7/100005 7355 103	1905	EICHGRABEN		32.825,84	32.825,84
S U M M E	1905	EICHGRABEN		58.625,84	58.625,84
72100 7/100005 7355 103	1906	FRANKENFELS		28.132,91	28.132,91
S U M M E	1906	FRANKENFELS		28.132,91	28.132,91
72100 7/100005 7355 101	1907	GERERSDORF		25.000,00	25.000,00
72100 7/100005 7355 103	1907	GERERSDORF		12.296,66	12.296,66
S U M M E	1907	GERERSDORF		37.296,66	37.296,66
72100 7/100005 7355 101	1909	HOFSTETTEN - GRUENAU		2.600,00	2.600,00
72100 7/100005 7355 103	1909	HOFSTETTEN - GRUENAU		44.812,87	44.812,87
S U M M E	1909	HOFSTETTEN - GRUENAU		47.412,87	47.412,87
72100 7/100005 7355 103	1910	HAFNERBACH		17.537,41	17.537,41
S U M M E	1910	HAFNERBACH		17.537,41	17.537,41
72100 7/100005 7355 101	1911	HAUNOLDSTEIN		900,00	900,00
72100 7/100005 7355 103	1911	HAUNOLDSTEIN		2.248,04	2.248,04
S U M M E	1911	HAUNOLDSTEIN		3.148,04	3.148,04
72100 7/100005 7355 101	1912	HERZOGENBURG		56.900,00	56.900,00
72100 7/100005 7355 103	1912	HERZOGENBURG		27.036,54	27.036,54
S U M M E	1912	HERZOGENBURG		83.936,54	83.936,54
72100 7/100005 7355 101	1913	INZERSDORF - GETZERSDORF		84.500,00	84.500,00
S U M M E	1913	INZERSDORF - GETZERSDORF		84.500,00	84.500,00
72100 7/100005 7355 103	1915	KAPELLN		12.032,34	12.032,34
S U M M E	1915	KAPELLN		12.032,34	12.032,34
72100 7/100005 7355 101	1916	KARLSTETTEN		19.700,00	19.700,00
72100 7/100005 7355 103	1916	KARLSTETTEN		12.228,54	12.228,54
S U M M E	1916	KARLSTETTEN		31.928,54	31.928,54
72100 7/100005 7355 101	1917	KASTEN BEI BOEHEIMKIRCHEN		18.900,00	18.900,00

AUFGliederung der Zahlungen nach Regionen

MPB YV25 (02.00)

DKZ H/ANSATZ POST UGL	GMD-NUM.	GEMEINDE-, BEZIRKS- ODER GROSSRAUMNAME	VON 81.01.01 BIS 16.02.08	PER 2015.12.31	VON 81.01.01 BIS 16.02.08
72100 7/100005 7355 103	1917	KASTEN BEI BOEHEIMKIRCHEN	3.686,04		3.686,04
S U M M E			22.586,04		22.586,04
72100 7/100005 7355 103	1918	KIRCHBERG AN DER PIELACH	57.504,12		57.504,12
S U M M E			57.504,12		57.504,12
72100 7/100005 7355 103	1919	KIRCHSTETTEN	25.852,31		25.852,31
S U M M E			25.852,31		25.852,31
72100 7/100005 7355 101	1921	MARIA-ANZBACH	26.500,00		26.500,00
72100 7/100005 7355 103	1921	MARIA-ANZBACH	3.829,95		3.829,95
S U M M E			30.329,95		30.329,95
72100 7/100005 7355 101	1922	MARKERSDORF - HAINDORF	7.600,00		7.600,00
72100 7/100005 7355 103	1922	MARKERSDORF - HAINDORF	10.660,12		10.660,12
S U M M E			18.260,12		18.260,12
72100 7/100005 7355 101	1923	MICHELBACH	26.100,00		26.100,00
72100 7/100005 7355 103	1923	MICHELBACH	5.026,21		5.026,21
S U M M E			31.126,21		31.126,21
72100 7/100005 7355 103	1925	NEIDLING	3.473,06		3.473,06
S U M M E			3.473,06		3.473,06
72100 7/100005 7355 101	1926	NEULENGBACH	12.300,00		12.300,00
72100 7/100005 7355 103	1926	NEULENGBACH	82.672,87		82.672,87
S U M M E			94.972,87		94.972,87
72100 7/100005 7355 101	1927	NEUSTIFT - INNERMANZING	58.200,00		58.200,00
72100 7/100005 7355 103	1927	NEUSTIFT - INNERMANZING	11.443,25		11.443,25
S U M M E			69.643,25		69.643,25
72100 7/100005 7355 101	1928	NUSSDORF OB DER TRAISEN	12.900,00		12.900,00
S U M M E			12.900,00		12.900,00
72100 7/100005 7355 101	1929	OBER-GRAFENDORF	23.500,00		23.500,00
72100 7/100005 7355 103	1929	OBER-GRAFENDORF	51.701,70		51.701,70
S U M M E			75.201,70		75.201,70
72100 7/100005 7355 103	1930	OBRITZBERG - RUST	24.972,36		24.972,36
S U M M E			24.972,36		24.972,36
72100 7/100005 7355 103	1932	PRINZERSDORF	37.902,08		37.902,08
S U M M E			37.902,08		37.902,08
72100 7/100005 7355 103	1934	PYHRA	36.681,95		36.681,95
S U M M E			36.681,95		36.681,95

MPB	YV25 (02.00)	AUFGLIEDERUNG DER ZAHLUNGEN NACH REGIONEN		PER 2015.12.31	2016.02.08	SEITE
	DKZ H/ANSATZ POST UGL	GMD-NUM.	GEMEINDE-, BEZIRKS- ODER GROSSRAUMNAME	VON 81.01.01 BIS 16.02.08	VON 81.01.01 BIS 16.02.08	
	72100 7/100005 7355 103	1935	RABENSTEIN AN DER PIELACH	15.211,84	15.211,84	
	S U M M E	1935	RABENSTEIN AN DER PIELACH	15.211,84	15.211,84	
	72100 7/100005 7355 101	1938	ST. MARGARETHEN AN DER SIERNING	3.200,00	3.200,00	
	72100 7/100005 7355 103	1938	ST. MARGARETHEN AN DER SIERNING	2.975,68	2.975,68	
	S U M M E	1938	ST. MARGARETHEN AN DER SIERNING	6.175,68	6.175,68	
	72100 7/100005 7355 103	1940	STATZENDORF	10.624,56	10.624,56	
	S U M M E	1940	STATZENDORF	10.624,56	10.624,56	
	72100 7/100005 7355 101	1941	STOESSING	6.700,00	6.700,00	
	72100 7/100005 7355 103	1941	STOESSING	596,94	596,94	
	S U M M E	1941	STOESSING	7.296,94	7.296,94	
	72100 7/100005 7355 101	1943	TRAIMAUER	31.800,00	31.800,00	
	72100 7/100005 7355 103	1943	TRAIMAUER	3.467,85	3.467,85	
	S U M M E	1943	TRAIMAUER	35.267,85	35.267,85	
	72100 7/100005 7355 103	1945	WEINBURG	2.940,00	2.940,00	
	S U M M E	1945	WEINBURG	2.940,00	2.940,00	
	72100 7/100005 7355 103	1946	WEISSENKIRCHEN AN DER PERSCHLING	830,59	830,59	
	S U M M E	1946	WEISSENKIRCHEN AN DER PERSCHLING	830,59	830,59	
	72100 7/100005 7355 103	1947	WILHELMSBURG	2.663,83	2.663,83	
	S U M M E	1947	WILHELMSBURG	2.663,83	2.663,83	
	72100 7/100005 7355 103	1948	WOELBLING	84.293,30	84.293,30	
	S U M M E	1948	WOELBLING	84.293,30	84.293,30	
	S U M M E	19	SUMME BEZIRK ST. FOELTEN	1.287.233,26	1.287.233,26	

AUFGLIEDERUNG DER ZAHLUNGEN NACH REGIONEN

PER 2015.12.31

2016.02.08

SEITE 42

DKZ H/ANSATZ POST UGL	GMD-NUM.	GEMEINDE-, BEZIRKS- ODER GROSSRAUMNAME	VON 81.01.01 BIS 16.02.08	VON 81.01.01 BIS 16.02.08
72100 7/100005 7355 101	2001	GAMING	11.000,00	11.000,00
72100 7/100005 7355 103	2001	GAMING	23.774,96	23.774,96
S U M M E			34.774,96	34.774,96
72100 7/100005 7355 101	2002	GOESTLING AN DER YBBS	31.300,00	31.300,00
72100 7/100005 7355 103	2002	GOESTLING AN DER YBBS	135,89	135,89
S U M M E			31.435,89	31.435,89
72100 7/100005 7355 101	2003	GRESTEN	24.500,00	24.500,00
72100 7/100005 7355 103	2003	GRESTEN	11.098,23	11.098,23
S U M M E			35.598,23	35.598,23
72100 7/100005 7355 103	2004	GRESTEN-LAND	9.638,47	9.638,47
S U M M E			9.638,47	9.638,47
72100 7/100005 7355 101	2005	LUNZ AM SEE	10.400,00	10.400,00
72100 7/100005 7355 103	2005	LUNZ AM SEE	20.897,31	20.897,31
S U M M E			31.297,31	31.297,31
72100 7/100005 7355 101	2006	OBERNDORF AN DER MELK	3.800,00	3.800,00
72100 7/100005 7355 103	2006	OBERNDORF AN DER MELK	75.467,47	75.467,47
S U M M E			79.267,47	79.267,47
72100 7/100005 7355 101	2008	PURGSTALL AN DER ERLAUF	25.300,00	25.300,00
72100 7/100005 7355 103	2008	PURGSTALL AN DER ERLAUF	57.347,55	57.347,55
S U M M E			82.647,55	82.647,55
72100 7/100005 7355 101	2009	RANDEGG	32.200,00	32.200,00
72100 7/100005 7355 103	2009	RANDEGG	15.071,62	15.071,62
S U M M E			47.271,62	47.271,62
72100 7/100005 7355 103	2011	ST. ANTON AN DER JESSNITZ	2.091,98	2.091,98
S U M M E			2.091,98	2.091,98
72100 7/100005 7355 103	2012	ST. GEORGEN AN DER LEYS	5.669,14	5.669,14
S U M M E			5.669,14	5.669,14
72100 7/100005 7355 101	2013	SCHIEBBS	19.100,00	19.100,00
72100 7/100005 7355 102	2013	SCHIEBBS	6.900,00	6.900,00
72100 7/100005 7355 103	2013	SCHIEBBS	19.859,17	19.859,17
S U M M E			45.859,17	45.859,17
72100 7/100005 7355 101	2014	STEINAKIRCHEN AM FORST	5.800,00	5.800,00
72100 7/100005 7355 103	2014	STEINAKIRCHEN AM FORST	53.921,28	53.921,28
S U M M E			59.721,28	59.721,28
72100 7/100005 7355 103	2015	WANG	19.191,96	19.191,96
S U M M E			19.191,96	19.191,96

MPB	YV25 (02.00)	AUFGLIEDERUNG DER ZAHLUNGEN NACH REGIONEN	PER 2015.12.31	2016.02.08	SEITE	43
	DKZ H/ANSATZ POST UGL	GMD- GEMEINDE-, BEZIRKS- ODER	VON 81.01.01	VON 81.01.01		
		NUM. GROSSRAUMNAME	BIS 16.02.08	BIS 16.02.08		
	72100 7/100005 7355 101	2016 WIESELBURG	83.300,00	83.300,00		
	72100 7/100005 7355 103	2016 WIESELBURG	29.581,22	29.581,22		
	S U M M E	2016 WIESELBURG	112.881,22	112.881,22		
	72100 7/100005 7355 103	2017 WIESELBURG-LAND	17.770,13	17.770,13		
	S U M M E	2017 WIESELBURG-LAND	17.770,13	17.770,13		
	72100 7/100005 7355 103	2018 WOLFPASSING	4.582,93	4.582,93		
	S U M M E	2018 WOLFPASSING	4.582,93	4.582,93		
	S U M M E	20 SUMME BEZIRK SCHEIBS	619.699,31	619.699,31		

DKZ H/ANSATZ POST UGL	GMD-NUM.	GEMEINDE-, BEZIRKS- ODER GROSSRAUMNAME	VON 81.01.01 BIS 16.02.08	VON 81.01.01 BIS 16.02.08
72100 7/100005 7355 103	2101	ABSDORF	24.176,38	24.176,38
S U M M E	2101	ABSDORF	24.176,38	24.176,38
72100 7/100005 7355 101	2104	ATZENBRUGG	33.600,00	33.600,00
72100 7/100005 7355 103	2104	ATZENBRUGG	37.331,18	37.331,18
S U M M E	2104	ATZENBRUGG	70.931,18	70.931,18
72100 7/100005 7355 101	2106	FELS AM WAGRAM	55.000,00	55.000,00
72100 7/100005 7355 103	2106	FELS AM WAGRAM	8.617,30	8.617,30
S U M M E	2106	FELS AM WAGRAM	63.617,30	63.617,30
72100 7/100005 7355 101	2107	GRAFENWOERTH	62.800,00	62.800,00
72100 7/100005 7355 103	2107	GRAFENWOERTH	3.423,46	3.423,46
S U M M E	2107	GRAFENWOERTH	66.223,46	66.223,46
72100 7/100005 7355 101	2110	GROSSWEIKERSDORF	2.300,00	2.300,00
72100 7/100005 7355 103	2110	GROSSWEIKERSDORF	7.814,63	7.814,63
S U M M E	2110	GROSSWEIKERSDORF	10.114,63	10.114,63
72100 7/100005 7355 101	2112	JUDENAU - BAUMGARTEN	2.700,00	2.700,00
72100 7/100005 7355 103	2112	JUDENAU - BAUMGARTEN	5.454,34	5.454,34
S U M M E	2112	JUDENAU - BAUMGARTEN	8.154,34	8.154,34
72100 7/100005 7355 101	2114	KIRCHBERG AM WAGRAM	3.000,00	3.000,00
72100 7/100005 7355 103	2114	KIRCHBERG AM WAGRAM	62.098,42	62.098,42
S U M M E	2114	KIRCHBERG AM WAGRAM	65.098,42	65.098,42
72100 7/100005 7355 103	2115	KOENIGSBRUNN AM WAGRAM	2.099,45	2.099,45
S U M M E	2115	KOENIGSBRUNN AM WAGRAM	2.099,45	2.099,45
72100 7/100005 7355 103	2116	KOENIGSTETTEN	19.000,52	19.000,52
S U M M E	2116	KOENIGSTETTEN	19.000,52	19.000,52
72100 7/100005 7355 101	2119	LANGENROHR	16.200,00	16.200,00
72100 7/100005 7355 103	2119	LANGENROHR	15.750,03	15.750,03
S U M M E	2119	LANGENROHR	31.950,03	31.950,03
72100 7/100005 7355 101	2120	MICHELHAUSEN	8.700,00	8.700,00
72100 7/100005 7355 103	2120	MICHELHAUSEN	52.214,98	52.214,98
S U M M E	2120	MICHELHAUSEN	60.914,98	60.914,98
72100 7/100005 7355 101	2131	STIEGHARTSKIRCHEN	18.700,00	18.700,00
72100 7/100005 7355 103	2131	STIEGHARTSKIRCHEN	37.742,72	37.742,72
S U M M E	2131	STIEGHARTSKIRCHEN	56.442,72	56.442,72
72100 7/100005 7355 103	2132	SITZENBERG - REIDLING	499,10	499,10
S U M M E	2132	SITZENBERG - REIDLING	499,10	499,10
72100 7/100005 7355 101	2135	TULLN AN DER DONAU	37.100,00	37.100,00

MPB	YV25 (02.00)	AUFGLIEDERUNG DER ZAHLUNGEN NACH REGIONEN			PER 2015.12.31	2016.02.08	SEITE	45
	DKZ H/ANSATZ POST UGL	GMD- NUM.	GEMEINDE-, GROSSRAUMNAME	BEZIRKS- ODER	VON 81.01.01 BIS 16.02.08	VON 81.01.01 BIS 16.02.08		
	72100 7/100005 7355 103	2135	TULLN AN DER DONAU		63.358,12	63.358,12		
	S U M M E	2135	TULLN AN DER DONAU		100.458,12	100.458,12		
	72100 7/100005 7355 103	2139	WUERMLA		8.688,10	8.688,10		
	S U M M E	2139	WUERMLA		8.688,10	8.688,10		
	72100 7/100005 7355 103	2140	ZEISELMAUER - WOLFPASSING		21.276,40	21.276,40		
	S U M M E	2140	ZEISELMAUER - WOLFPASSING		21.276,40	21.276,40		
	72100 7/100005 7355 103	2141	ZWENTENDORF AN DER DONAU		157.845,65	157.845,65		
	S U M M E	2141	ZWENTENDORF AN DER DONAU		157.845,65	157.845,65		
	72100 7/100005 7355 101	2142	ST. ANDRAE - WOERDERN		41.100,00	41.100,00		
	72100 7/100005 7355 103	2142	ST. ANDRAE - WOERDERN		122.908,49	122.908,49		
	S U M M E	2142	ST. ANDRAE - WOERDERN		164.008,49	164.008,49		
	72100 7/100005 7355 103	2143	MUCKENDORF - WIPFING		1.116,04	1.116,04		
	S U M M E	2143	MUCKENDORF - WIPFING		1.116,04	1.116,04		
	S U M M E	21	SUMME BEZIRK TULLN		932.615,31	932.615,31		

DKZ H/ANSATZ POST UGL	GMD- NUM.	GEMEINDE-, GROSSRAUMNAME	BEZIRKS- ODER	VON 81.01.01 BIS 16.02.08	VON 81.01.01 BIS 16.02.08
72100 7/100005 7355 101	2202	DIETMANN		7.400,00	7.400,00
72100 7/100005 7355 103	2202	DIETMANN		5.496,43	5.496,43
S U M M E				12.896,43	12.896,43
72100 7/100005 7355 103	2203	DOBERSBERG		25.117,05	25.117,05
S U M M E				25.117,05	25.117,05
72100 7/100005 7355 101	2207	GROSS-SIEGHARTS		28.300,00	28.300,00
72100 7/100005 7355 103	2207	GROSS-SIEGHARTS		5.694,17	5.694,17
S U M M E				33.994,17	33.994,17
72100 7/100005 7355 103	2209	KARLSTEIN AN DER THAYA		10.179,44	10.179,44
S U M M E				10.179,44	10.179,44
72100 7/100005 7355 103	2210	KAUTZEN		11.096,78	11.096,78
S U M M E				11.096,78	11.096,78
72100 7/100005 7355 101	2212	LUDWEIS - AIGEN		1.100,00	1.100,00
72100 7/100005 7355 103	2212	LUDWEIS - AIGEN		3.495,90	3.495,90
S U M M E				4.595,90	4.595,90
72100 7/100005 7355 103	2214	PEAFFENSCHLAG BEI WAIDHOFEN A. D. THAYA		1.313,47	1.313,47
S U M M E				1.313,47	1.313,47
72100 7/100005 7355 101	2216	RAABS AN DER THAYA		13.300,00	13.300,00
72100 7/100005 7355 103	2216	RAABS AN DER THAYA		1.697,46	1.697,46
S U M M E				14.997,46	14.997,46
72100 7/100005 7355 101	2217	THAYA		24.600,00	24.600,00
S U M M E				24.600,00	24.600,00
72100 7/100005 7355 103	2219	VITIS		3.749,14	3.749,14
S U M M E				3.749,14	3.749,14
72100 7/100005 7355 101	2220	WAIDHOFEN AN DER THAYA		34.500,00	34.500,00
72100 7/100005 7355 103	2220	WAIDHOFEN AN DER THAYA		39.637,23	39.637,23
S U M M E				74.137,23	74.137,23
72100 7/100005 7355 103	2223	WINDIGSTEIG		5.035,09	5.035,09
S U M M E				5.035,09	5.035,09
S U M M E				221.712,16	221.712,16

DKZ H/ANSATZ POST UGL	GMD- NUM.	GEMEINDE-, BEZIRKS- ODER GROSSRAUMNAME	VON 81.01.01 BIS 16.02.08	VON 81.01.01 BIS 16.02.08
72100 7/100005 7355 101	2301	BAD FISCHAU - BRUNN	6.200,00	6.200,00
72100 7/100005 7355 103	2301	BAD FISCHAU - BRUNN	3.852,45	3.852,45
S U M M E	2301	BAD FISCHAU - BRUNN	10.052,45	10.052,45
72100 7/100005 7355 103	2302	BAD SCHOENAU	1.617,08	1.617,08
S U M M E	2302	BAD SCHOENAU	1.617,08	1.617,08
72100 7/100005 7355 103	2304	EBENFURTH	72.630,09	72.630,09
S U M M E	2304	EBENFURTH	72.630,09	72.630,09
72100 7/100005 7355 101	2305	EGGENDORF	15.900,00	15.900,00
72100 7/100005 7355 103	2305	EGGENDORF	15.510,74	15.510,74
S U M M E	2305	EGGENDORF	31.410,74	31.410,74
72100 7/100005 7355 101	2306	BAD ERLACH	7.000,00	7.000,00
72100 7/100005 7355 103	2306	BAD ERLACH	20.122,11	20.122,11
S U M M E	2306	BAD ERLACH	27.122,11	27.122,11
72100 7/100005 7355 101	2307	FELIXDORF	29.400,00	29.400,00
72100 7/100005 7355 103	2307	FELIXDORF	30.347,79	30.347,79
S U M M E	2307	FELIXDORF	59.747,79	59.747,79
72100 7/100005 7355 101	2309	HOCHNEUKIRCHEN - GSCHAIDT	40.100,00	40.100,00
72100 7/100005 7355 103	2309	HOCHNEUKIRCHEN - GSCHAIDT	41.715,62	41.715,62
S U M M E	2309	HOCHNEUKIRCHEN - GSCHAIDT	81.815,62	81.815,62
72100 7/100005 7355 101	2310	HOCHWOLKERSDORF	3.100,00	3.100,00
S U M M E	2310	HOCHWOLKERSDORF	3.100,00	3.100,00
72100 7/100005 7355 103	2311	HOHE WAND	5.834,73	5.834,73
S U M M E	2311	HOHE WAND	5.834,73	5.834,73
72100 7/100005 7355 103	2312	HOLLENTON	19.171,32	19.171,32
S U M M E	2312	HOLLENTON	19.171,32	19.171,32
72100 7/100005 7355 103	2313	KATZELSDORF	30.339,27	30.339,27
S U M M E	2313	KATZELSDORF	30.339,27	30.339,27
72100 7/100005 7355 103	2314	KIRSCHSCHLAG IN DER BUCKLIGEN WELT	11.547,07	11.547,07
S U M M E	2314	KIRSCHSCHLAG IN DER BUCKLIGEN WELT	11.547,07	11.547,07
72100 7/100005 7355 103	2315	KRUMBACH	9.863,80	9.863,80
S U M M E	2315	KRUMBACH	9.863,80	9.863,80
72100 7/100005 7355 103	2316	LANZENKIRCHEN	2.963,67	2.963,67
S U M M E	2316	LANZENKIRCHEN	2.963,67	2.963,67
72100 7/100005 7355 103	2317	LICHTENEGG	1.508,36	1.508,36

MPB	YV25 (02.00)	AUFGLIEDERUNG DER ZAHLUNGEN NACH REGIONEN			PER 2015.12.31	2016.02.08		
DKZ	H/ANSATZ	POST	UGL	GMD- NUM.	GEMEINDE-, GROSSRAUMNAME	BEZIRKS- ODER	VON 81.01.01 BIS 16.02.08	VON 81.01.01 BIS 16.02.08
S U M M E				2317	LICHTENEG		1.508,36	1.508,36
72100	7/100005	7355	103	2318	LICHENWOERTH		5.601,60	5.601,60
S U M M E				2318	LICHENWOERTH		5.601,60	5.601,60
72100	7/100005	7355	101	2319	MARKT PIESTING		2.800,00	2.800,00
72100	7/100005	7355	102	2319	MARKT PIESTING		8.300,00	8.300,00
72100	7/100005	7355	103	2319	MARKT PIESTING		20.208,70	20.208,70
S U M M E				2319	MARKT PIESTING		31.308,70	31.308,70
72100	7/100005	7355	103	2320	MATZENDORF - HOELLES		3.102,78	3.102,78
S U M M E				2320	MATZENDORF - HOELLES		3.102,78	3.102,78
72100	7/100005	7355	103	2322	MUGGENDORF		763,74	763,74
S U M M E				2322	MUGGENDORF		763,74	763,74
72100	7/100005	7355	103	2323	PERNITZ		7.927,28	7.927,28
S U M M E				2323	PERNITZ		7.927,28	7.927,28
72100	7/100005	7355	101	2324	ROHR IM GEBIRGE		5.100,00	5.100,00
72100	7/100005	7355	103	2324	ROHR IM GEBIRGE		899,04	899,04
S U M M E				2324	ROHR IM GEBIRGE		5.999,04	5.999,04
72100	7/100005	7355	101	2325	BROMBERG		3.700,00	3.700,00
72100	7/100005	7355	103	2325	BROMBERG		7.884,46	7.884,46
S U M M E				2325	BROMBERG		11.584,46	11.584,46
72100	7/100005	7355	101	2327	SOLLENAU		12.600,00	12.600,00
72100	7/100005	7355	103	2327	SOLLENAU		3.343,12	3.343,12
S U M M E				2327	SOLLENAU		15.943,12	15.943,12
72100	7/100005	7355	101	2330	THERESIENFELD		12.500,00	12.500,00
72100	7/100005	7355	103	2330	THERESIENFELD		43.386,19	43.386,19
S U M M E				2330	THERESIENFELD		55.886,19	55.886,19
72100	7/100005	7355	103	2332	WALDEGG		11.198,88	11.198,88
S U M M E				2332	WALDEGG		11.198,88	11.198,88
72100	7/100005	7355	103	2333	WALPERSBACH		15.802,39	15.802,39
S U M M E				2333	WALPERSBACH		15.802,39	15.802,39
72100	7/100005	7355	103	2334	WEIKERSDORF AM STEINFELDE		31.871,72	31.871,72
S U M M E				2334	WEIKERSDORF AM STEINFELDE		31.871,72	31.871,72
72100	7/100005	7355	101	2335	WIESMATH		25.000,00	25.000,00
72100	7/100005	7355	103	2335	WIESMATH		12.558,70	12.558,70
S U M M E				2335	WIESMATH		37.558,70	37.558,70
72100	7/100005	7355	101	2336	WINZENDORF - MUTHMANNSDORF		24.200,00	24.200,00

MPB	YV25 (02.00)	AUFGLIEDERUNG DER ZAHLUNGEN NACH REGIONEN		PER 2015.12.31	2016.02.08	SEITE
	DKZ H/ANSATZ POST UGL	GMD- NUM.	GEMEINDE-, BEZIRKS- ODER GROSSRAUMNAME	VON 81.01.01 BIS 16.02.08	VON 81.01.01 BIS 16.02.08	49
	72100 7/100005 7355 103	2336	WINZENDORF - MUTHMANNSDORF	4.551,68	4.551,68	
	S U M M E	2336	WINZENDORF - MUTHMANNSDORF	28.751,68	28.751,68	
	72100 7/100005 7355 101	2337	WOELLERSDORF - STEINBRUECKL	22.800,00	22.800,00	
	72100 7/100005 7355 103	2337	WOELLERSDORF - STEINBRUECKL	28.441,95	28.441,95	
	S U M M E	2337	WOELLERSDORF - STEINBRUECKL	51.241,95	51.241,95	
	72100 7/100005 7355 101	2338	ZILLINGDORF	19.000,00	19.000,00	
	72100 7/100005 7355 103	2338	ZILLINGDORF	10.323,80	10.323,80	
	S U M M E	2338	ZILLINGDORF	29.323,80	29.323,80	
	S U M M E	23	SUMME BEZIRK WIENER NEUSTADT	712.590,13	712.590,13	

MPB	YV25 (02.00)	AUFGLIEDERUNG DER ZAHLUNGEN NACH REGIONEN		PER 2015.12.31	2016.02.08	SEITE
	DKZ H/ANSATZ POST UGL	GMD- NUM.	GEMEINDE-, GROSSRAUMNAME	VON 81.01.01 BIS 16.02.08	VON 81.01.01 BIS 16.02.08	
	72100 7/100005 7355 103	2401	EBERGASSING	29.714,25	29.714,25	
	S U M M E	2401	EBERGASSING	29.714,25	29.714,25	
	72100 7/100005 7355 101	2402	FISCHAMEND	56.100,00	56.100,00	
	72100 7/100005 7355 103	2402	FISCHAMEND	48.146,75	48.146,75	
	S U M M E	2402	FISCHAMEND	104.246,75	104.246,75	
	72100 7/100005 7355 101	2403	GABLITZ	8.600,00	8.600,00	
	72100 7/100005 7355 103	2403	GABLITZ	10.878,08	10.878,08	
	S U M M E	2403	GABLITZ	19.478,08	19.478,08	
	72100 7/100005 7355 103	2404	GERASDORF BEI WIEN	109.556,20	109.556,20	
	S U M M E	2404	GERASDORF BEI WIEN	109.556,20	109.556,20	
	72100 7/100005 7355 101	2405	GRAMATNEUSIEDL	9.700,00	9.700,00	
	72100 7/100005 7355 103	2405	GRAMATNEUSIEDL	27.256,52	27.256,52	
	S U M M E	2405	GRAMATNEUSIEDL	36.956,52	36.956,52	
	72100 7/100005 7355 101	2406	HIMBERG	58.800,00	58.800,00	
	72100 7/100005 7355 103	2406	HIMBERG	76.166,85	76.166,85	
	S U M M E	2406	HIMBERG	134.966,85	134.966,85	
	72100 7/100005 7355 103	2407	KLEIN-NEUSIEDL	2.249,69	2.249,69	
	S U M M E	2407	KLEIN-NEUSIEDL	2.249,69	2.249,69	
	72100 7/100005 7355 101	2408	KLOSTERNEUBURG	139.800,00	139.800,00	
	72100 7/100005 7355 103	2408	KLOSTERNEUBURG	117.050,08	117.050,08	
	S U M M E	2408	KLOSTERNEUBURG	256.850,08	256.850,08	
	72100 7/100005 7355 101	2409	LANZENDORF	19.100,00	19.100,00	
	72100 7/100005 7355 103	2409	LANZENDORF	19.709,17	19.709,17	
	S U M M E	2409	LANZENDORF	38.809,17	38.809,17	
	72100 7/100005 7355 103	2410	LEOFOLDSDORF	1.074,51	1.074,51	
	S U M M E	2410	LEOFOLDSDORF	1.074,51	1.074,51	
	72100 7/100005 7355 103	2412	MAUERBACH	32.237,08	32.237,08	
	S U M M E	2412	MAUERBACH	32.237,08	32.237,08	
	72100 7/100005 7355 103	2413	MOOSBRUNN	1.909,15	1.909,15	
	S U M M E	2413	MOOSBRUNN	1.909,15	1.909,15	
	72100 7/100005 7355 103	2415	PRESSBAUM	62.528,53	62.528,53	
	S U M M E	2415	PRESSBAUM	62.528,53	62.528,53	
	72100 7/100005 7355 101	2416	FURKERSDORF	58.600,00	58.600,00	
	72100 7/100005 7355 103	2416	FURKERSDORF	72.783,95	72.783,95	
	S U M M E	2416	FURKERSDORF	131.383,95	131.383,95	

MPB	YV25 (02.00)	AUFGLIEDERUNG DER ZAHLUNGEN NACH REGIONEN			PER 2015.12.31	2016.02.08	SEITE	51
DKZ	H/ANSATZ	POST	UGL	GMD- NUM.	GEMEINDE-, GROSSRAUMNAME	BEZIRKS- ODER	VON 81.01.01 BIS 16.02.08	VON 81.01.01 BIS 16.02.08
72100	7/100005	7355	101	2418	SCHWADORF		32.000,00	32.000,00
72100	7/100005	7355	103	2418	SCHWADORF		18.595,54	18.595,54
S U M M E				2418	SCHWADORF		50.595,54	50.595,54
72100	7/100005	7355	103	2419	SCHWECHAT		61.711,11	61.711,11
S U M M E				2419	SCHWECHAT		61.711,11	61.711,11
72100	7/100005	7355	101	2421	TULLNERBACH		49.500,00	49.500,00
72100	7/100005	7355	103	2421	TULLNERBACH		4.486,44	4.486,44
S U M M E				2421	TULLNERBACH		53.986,44	53.986,44
72100	7/100005	7355	103	2423	WOLFSGRABEN		8.040,71	8.040,71
S U M M E				2423	WOLFSGRABEN		8.040,71	8.040,71
72100	7/100005	7355	103	2424	ZWOELFAXING		7.551,02	7.551,02
S U M M E				2424	ZWOELFAXING		7.551,02	7.551,02
S U M M E				24	SUMME BEZIRK WIEN UMGEBUNG		1.143.845,63	1.143.845,63

MPB	YV25 (02.00)	AUFGLIEDERUNG DER ZAHLUNGEN NACH REGIONEN		PER 2015.12.31	2016.02.08	SEITE	52
DKZ H/ANSATZ	POST UGL	GMD- NUM.	GEMEINDE- GROSSRAUMNAME	VON 81.01.01 BIS 16.02.08	VON 81.01.01 BIS 16.02.08		
72100	7/100005 7355 103	2501	ALLENSTEIG	312,57	312,57		
S U M M E		2501	ALLENSTEIG	312,57	312,57		
72100	7/100005 7355 101	2502	ARBESBACH	34.600,00	34.600,00		
72100	7/100005 7355 103	2502	ARBESBACH	10.596,55	10.596,55		
S U M M E		2502	ARBESBACH	45.196,55	45.196,55		
72100	7/100005 7355 101	2504	ECHSENBRACH	5.000,00	5.000,00		
72100	7/100005 7355 103	2504	ECHSENBRACH	2.183,66	2.183,66		
S U M M E		2504	ECHSENBRACH	7.183,66	7.183,66		
72100	7/100005 7355 103	2505	GOEPFRITZ AN DER WILD	8.052,82	8.052,82		
S U M M E		2505	GOEPFRITZ AN DER WILD	8.052,82	8.052,82		
72100	7/100005 7355 103	2506	GRAFENSCHLAG	3.924,60	3.924,60		
S U M M E		2506	GRAFENSCHLAG	3.924,60	3.924,60		
72100	7/100005 7355 101	2508	GROSS GERUNGS	14.500,00	14.500,00		
72100	7/100005 7355 103	2508	GROSS GERUNGS	10.568,00	10.568,00		
S U M M E		2508	GROSS GERUNGS	25.068,00	25.068,00		
72100	7/100005 7355 103	2509	GROSSGOETFRITZ	5.092,64	5.092,64		
S U M M E		2509	GROSSGOETFRITZ	5.092,64	5.092,64		
72100	7/100005 7355 103	2511	GUTENBRUNN	116,87	116,87		
S U M M E		2511	GUTENBRUNN	116,87	116,87		
72100	7/100005 7355 103	2515	KOTTES - PURK	10.592,56	10.592,56		
S U M M E		2515	KOTTES - PURK	10.592,56	10.592,56		
72100	7/100005 7355 101	2516	LANGSCHLAG	12.900,00	12.900,00		
72100	7/100005 7355 103	2516	LANGSCHLAG	11.204,06	11.204,06		
S U M M E		2516	LANGSCHLAG	24.104,06	24.104,06		
72100	7/100005 7355 103	2517	MARTINSBERG	630,31	630,31		
S U M M E		2517	MARTINSBERG	630,31	630,31		
72100	7/100005 7355 103	2518	OTTENSCHLAG	2.509,01	2.509,01		
S U M M E		2518	OTTENSCHLAG	2.509,01	2.509,01		
72100	7/100005 7355 101	2519	ALTMELON	20.800,00	20.800,00		
S U M M E		2519	ALTMELON	20.800,00	20.800,00		
72100	7/100005 7355 103	2520	POELIA	6.037,31	6.037,31		
S U M M E		2520	POELIA	6.037,31	6.037,31		
72100	7/100005 7355 101	2521	RAPPOTTENSTEIN	9.000,00	9.000,00		

MPB	YV25 (02.00)	AUFGLIEDERUNG DER ZAHLUNGEN NACH REGIONEN			PER 2015.12.31	2016.02.08	SEITE
DKZ H/ANSATZ POST UGL	GMD- NUM.	GEMEINDE-, GROSSRAUMNAME	BEZIRKS- ODER	VON 81.01.01 BIS 16.02.08	VON 81.01.01 BIS 16.02.08		
72100 7/100005 7355 103	2521	RAPPOTTENSTEIN		4.384,32	4.384,32		
S U M M E				13.384,32	13.384,32		
72100 7/100005 7355 103	2522	SALLINGBERG		3.394,94	3.394,94		
S U M M E				3.394,94	3.394,94		
72100 7/100005 7355 103	2524	SCHWARZENAU		344,64	344,64		
S U M M E				344,64	344,64		
72100 7/100005 7355 101	2525	SCHWEIGGERS		29.500,00	29.500,00		
72100 7/100005 7355 103	2525	SCHWEIGGERS		14.709,98	14.709,98		
S U M M E				44.209,98	44.209,98		
72100 7/100005 7355 103	2528	BAD TRAUNSTEIN		6.052,41	6.052,41		
S U M M E				6.052,41	6.052,41		
72100 7/100005 7355 101	2529	WALDHAUSEN		6.800,00	6.800,00		
72100 7/100005 7355 103	2529	WALDHAUSEN		5.149,39	5.149,39		
S U M M E				11.949,39	11.949,39		
72100 7/100005 7355 101	2530	ZWETTL-NIEDEROESTERREICH		48.500,00	48.500,00		
72100 7/100005 7355 103	2530	ZWETTL-NIEDEROESTERREICH		87.953,57	87.953,57		
S U M M E				136.453,57	136.453,57		
S U M M E	25	SUMME BEZIRK ZWETTL		375.410,21	375.410,21		

MPB YV25 (02.00)

AUFGLIEDERUNG DER ZAHLUNGEN NACH REGIONEN

PER 2015.12.31

2016.02.08

SEITE 54

GMD- GEMEINDE-, BEZIRKS- ODER
NUM. GROSSRAUMNAME

VON 81.01.01

BIS 16.02.08

17.961.948,76

SUMME BUNDESLAND NIEDEROESTERREICH

VON 81.01.01

BIS 16.02.08

17.961.948,76

G E S A M T S U M M E

AMT DER NIEDERÖSTERREICHISCHEN LANDESREGIERUNG
Gruppe Land- und Forstwirtschaft
Abteilung Landwirtschaftsförderung
3109 St. Pölten, Landhausplatz 1



Amt der Niederösterreichischen Landesregierung, 3109

Abteilung LAD1
z.H. Herrn Christian Posch

Beilagen

LF3-A-11/075-2016
Kennzeichen (bei Antwort bitte angeben)

E-Mail: post.lf3@noel.gv.at
Fax: (02742) 9005/13535 Internet: <http://www.noel.gv.at>
Bürgerservice-Telefon 02742/9005-9005 DVR: 0059986

Bezug

LAD1-SE-3072/018-2016

BearbeiterIn

Dipl.-Ing. Veronika
Müller-Reinwein

(0 27 42) 9005

Durchwahl

13604

Datum

17. März 2016

Betrifft

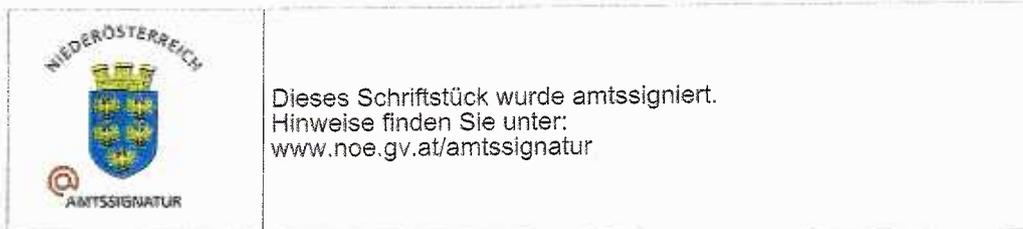
NÖ Gemeindeförderungsbericht 2015; NÖ landwirtschaftlicher Förderungsfonds

Sehr geehrter Herr Posch!

Zum Berichtsauftrag vom 20. Jänner 2016 wird mitgeteilt, dass aus dem NÖ landwirtschaftlichen Förderungsfonds im Jahr 2015 keine Förderungen an Gemeinden oder Gemeindeverbände ausgezahlt wurden.

Mit freundlichen Grüßen

Dipl. -Ing. R e i s i n g e r
Abteilungsleiter



AMT DER NIEDERÖSTERREICHISCHEN LANDESREGIERUNG
Gruppe Wirtschaft, Sport, Tourismus
Abteilung Wirtschaft, Tourismus und Technologie
Postanschrift 3109 St. Pölten, Landhausplatz 1



Amt der Niederösterreichischen Landesregierung, 3109

Abteilung Landesamtsdirektion / Sekretariat

Beilagen

WST3-A-1164/216-2016

Kennzeichen (bei Antwort bitte angeben)

E-Mail: post.wst3@noel.gv.at

Telefax 02742/9005-16330 Internet: <http://www.noel.gv.at>

Bürgerservice-Telefon 02742/9005-9005 DVR: 0059986

Bezug

LAD1-SE-3072/018-2016

BearbeiterIn

Johann Göschl

Durchwahl

16163

Datum

09. März 2016

Betrifft

LAD1-SE-3072/018-2016, NÖ Gemeindeförderungsbericht 2015

Seitens des NÖ Wirtschafts- und Tourismusfonds wurden 2015 keine Förderungen an Gemeinden genehmigt.

Ergeht an:

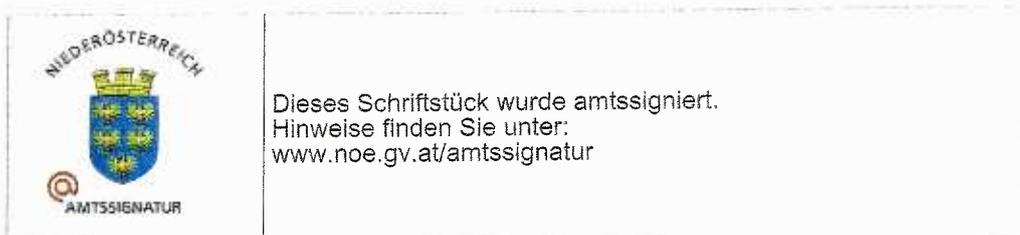
1. Herta Bauer, WST3 Kanzlei Wirtschaft, Tourismus und Technologie

NÖ Landesregierung

Im Auftrag

Mag. B a r t m a n n

Abteilungsleiter



AMT DER NIEDERÖSTERREICHISCHEN LANDESREGIERUNG
Gruppe Wasser - Abteilung Siedlungswasserwirtschaft
3109 St. Pölten, Landhausplatz 1



Amt der Niederösterreichischen Landesregierung, 3109

Abteilung Landesamtsdirektion / Sekretariat

WA4-WWF-101/316-2016
Kennzeichen (bei Antwort bitte angeben)

Beilagen
6

E-Mail: post.wa4@noel.gv.at
Fax: 02742/9005/16770 Internet: <http://www.noel.gv.at>
Bürgerservice-Telefon 02742/9005-9005 DVR: 0059986

Bezug	BearbeiterIn	(0 27 42) 9005 Durchwahl	Datum
LAD1-SE-3072/018	Johannes Uiberlacker	14074	26. Jänner 2016

Betrifft
NÖ Gemeindeförderungsbericht 2015

Die Abteilung Siedlungswasserwirtschaft erlaubt sich, in der Beilage eine Liste der im Jahre 2015 seitens des NÖ Wasserwirtschaftsfonds geförderten Bauvorhaben und überwiesenen Förderungsbeträge für den Bereich Siedlungswasserwirtschaft zu übermitteln.

Eine weitere Liste enthält alle im Jahr 2015 geförderten und abgeschlossenen Bauvorhaben der Siedlungswasserwirtschaft und überwiesenen Beträge, die durch Hochwässer verursacht wurden.

In diesen Aufstellungen sind sämtliche Förderungen von Wasserversorgungs-, Abwasserbeseitigungs- und Feuerlöschanlagen von Gemeinden und Verbänden beinhaltet.

Eine weitere Liste enthält alle im Jahr 2015 geförderten und abgeschlossenen Bauvorhaben für gewässerökologische Maßnahmen kommunaler Fördernehmer.

Weitere Förderungen im Bereich der Siedlungswasserwirtschaft an Sektoren der Wirtschaft (z.B. EVN-Wasser GmbH.), Einzelwasserversorgungs-, Einzelabwasserbeseitigungsanlagen sowie Wasser-, Abwassergenossenschaften, Forschungsvorhaben

und generelle Studien, bzw. für Förderungen im Bereich ökologischer Maßnahmen von Wettbewerbsteilnehmern, die nicht unter dem Titel „ Gemeindeförderung“ subsummiert werden können, sind in beiliegenden Aufstellungen nicht enthalten.

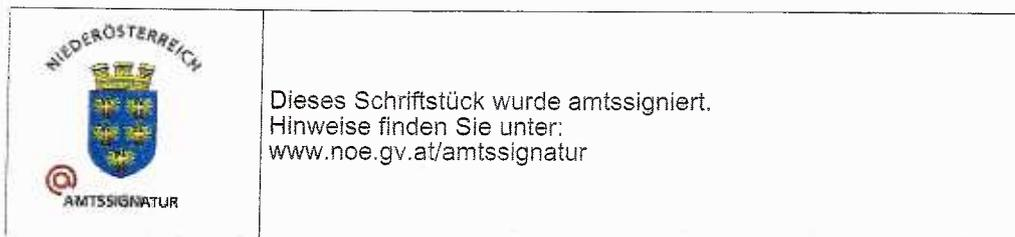
Erght an:

1. Büro LHSTV Sobotka, z.H. Frau Irene Fügler (Bezug: Schreiben LAD1-SE-3072/018-2016 vom 20. Jänner 2016)
zur gefälligen Kenntnisnahme
2. Büro LR Pernkopf, z.H. Herrn DI Kirchweger (Bezug: Schreiben LAD1-SE-3072/018-2016 vom 20.01.2016)
zur gefälligen Kenntnisnahme

Mit freundlichen Grüßen

Dipl.-Ing. H o f m a n n

Abteilungsleiter



NÖ WASSERWIRTSCHAFTSFONDS**Siedlungswasserwirtschaft****Überweisung von Förderungsmitteln im Jahr 2015**

Bezirk	Investkosten	Förderungsmittel	davon Darl.
Amstetten	10.307.435,00	1.408.989,00	220.856,00
Baden	6.711.413,00	269.791,00	167.101,00
Bruck	4.453.616,00	110.638,00	45.984,00
Gänserndorf	5.234.903,00	222.940,00	71.664,00
Gmünd	3.826.295,00	600.785,00	142.270,00
Hollabrunn	1.463.386,00	214.809,00	52.690,00
Horn	3.345.413,00	387.792,00	147.888,00
Korneuburg	3.837.364,00	145.620,00	48.051,00
Krems	23.823.183,00	1.631.274,00	674.201,00
Lilienfeld	1.393.925,00	197.914,00	56.622,00
Melk	7.039.246,00	1.034.007,00	184.332,00
Mistelbach	5.754.412,00	622.676,00	271.385,00
Mödling	7.055.421,00	200.344,00	135.132,00
Neunkirchen	2.863.596,00	337.221,00	206.598,00
Scheibbs	1.923.327,00	429.311,00	118.001,00
St. Pölten	14.105.901,00	1.447.831,00	495.012,00
Tulln	7.420.492,00	325.385,00	147.613,00
Waidhofen/Thaya	4.018.394,00	811.590,00	156.231,00
Wien Umgebung	6.133.985,00	143.786,00	114.236,00
Wr. Neustadt	9.734.296,00	1.202.543,00	475.630,00
Zwettl	2.122.020,00	423.901,00	113.969,00
Summe	132.568.023,00	12.169.147,00	4.045.466,00

NÖ WASSERWIRTSCHAFTSFONDS**Siedlungswasserwirtschaft****Überweisung von Förderungsmitteln im Jahr 2015**

Gemeinde / Verband	Bezirk	Investkosten	Förderungsmittel	davon Darl.
Absdorf	TU	1.738.290,00	11.700,00	11.700,00
Achau	MD	159.756,00	20.955,00	3.000,00
Aderklaa	GF	52.369,00	19.716,00	4.912,00
Alberndorf im Pulkautal	HL		2.429,00	2.429,00
Albrechtsberg an der Großen Krems	KR	1.534,00	4.400,00	0,00
Alland	BN	604.153,00	12.088,00	3.000,00
Allentsteig	ZT	155.234,00	60.178,00	39.564,00
Allhartsberg	AM	122.919,00	40.366,00	14.572,00
Altendorf	NK		8.125,00	3.494,00
Altenmarkt an der Triesting	BN	185.490,00	3.571,00	0,00
Altlingbach	PL	6.402,00	9.753,00	9.753,00
Amaliendorf-Aalfang	GD	64.498,00	12.600,00	0,00
Angern an der March	GF	167.689,00	6.000,00	0,00
Annaberg	LF		5.803,00	5.803,00
Arbesbach	ZT	22.122,00	7.850,00	1.256,00
Ardagger	AM	480.000,00	7.100,00	3.300,00
Aschbach-Markt	AM	848.889,00	426.332,00	39.550,00
Aspangberg-Sankt Peter	NK		27.264,00	0,00
Asparn an der Zaya	MI	8.781,00	3.500,00	3.500,00
Asperhofen	PL	585.322,00	155.141,00	32.165,00
Atzenbrugg	TU	347.215,00	3.289,00	3.000,00
Auersthal	GF	34.019,00	1.473,00	0,00
Bad Deutsch-Altenburg	BL	135.369,00	6.430,00	0,00
Bad Fischau-Brunn	WB	624.463,00	17.863,00	11.863,00
Bad Pirawarth	GF	69.275,00	3.291,00	0,00
Bad Schönau	WB	48.468,00	14.669,00	6.169,00
Baden	BN	812.412,00	9.000,00	9.000,00
Bärnkopf	ZT	3.966,00	768,00	0,00
Behamberg	AM	374.673,00	7.777,00	3.000,00
Berg	BL	506.204,00	6.000,00	6.000,00
Bergern im Dunkelsteinerwald	KR	869.470,00	126.458,00	19.658,00
Bergland	ME	400.000,00	3.000,00	3.000,00
Biberbach	AM		640,00	0,00

Überweisung von Förderungsmitteln im Jahr 2015

Gemeinde / Verband	Bezirk	Investkosten	Förderungsmittel	davon Darl.
Biedermannsdorf	MD	460.347,00	14.400,00	14.400,00
Bisamberg	KO	428.191,00	6.806,00	6.806,00
Bischofstetten	ME		147.695,00	0,00
Blindenmarkt	ME	43.333,00	2.747,00	0,00
Böheimkirchen	PL	95.719,00	53.132,00	7.613,00
Brand-Laaben	PL		39.000,00	3.510,00
Brand-Nagelberg	GD		31.832,00	0,00
Bromberg	WB	2.765,00	768,00	0,00
Bruck an der Leitha	BL	1.528.294,00	18.396,00	7.500,00
Brunn an der Wild	HO	1.580,00	322,00	0,00
Burgschleinitz-Kühnring	HO	913.685,00	13.200,00	13.200,00
Deutsch-Wagram	GF	200.085,00	19.366,00	2.928,00
Dietmanns	WT	172.741,00	1.350,00	1.350,00
Dobersberg	WT	161.829,00	21.600,00	21.600,00
Drasenhofen	MI	440.092,00	9.882,00	3.000,00
Drosendorf-Zissersdorf	HO	712.216,00	26.668,00	22.200,00
Droß	KR		3.660,00	3.660,00
Dunkelsteinerwald	ME	25.608,00	6.000,00	6.000,00
Dürnkrut	GF	4.877,00	699,00	0,00
Dürnstein an der Donau	KR	51.586,00	3.000,00	3.000,00
Ebenfurth	WB	100.649,00	4.910,00	0,00
Ebenthal	GF	600.832,00	7.300,00	7.300,00
Ebreichsdorf	BN	745.782,00	28.733,00	28.733,00
Edlitz	NK	107.574,00	9.690,00	0,00
Eggenburg	HO		273,00	0,00
Eggendorf	WB	1.064.287,00	10.616,00	8.000,00
Eggern	GD	137.256,00	64.023,00	7.762,00
Eichgraben	PL	248.995,00	10.644,00	10.603,00
Eisgarn	GD	108.731,00	10.858,00	0,00
Emmersdorf an der Donau	ME	258.619,00	6.000,00	6.000,00
Engelhartstetten	GF	153.939,00	7.561,00	0,00
Ennsdorf	AM	48.000,00	2.280,00	0,00
Erlauf	ME	51.322,00	2.438,00	0,00
Ernstbrunn	KO	12.086,00	3.296,00	0,00
Ernsthofen	AM	24.534,00	1.165,00	0,00
Ertl	AM		1.751,00	1.751,00
Eschenau	LF	239.894,00	130.028,00	22.477,00

Überweisung von Förderungsmitteln im Jahr 2015

Gemeinde / Verband	Bezirk	Investkosten	Förderungsmittel	davon Darl.
Euratsfeld	AM	493.255,00	76.454,00	0,00
Falkenstein	MI	60.844,00	6.395,00	0,00
Fels am Wagram	TU	72.516,00	4.265,00	0,00
Ferschnitz	AM	365.793,00	19.554,00	14.183,00
Fischamend	WU	1.197.297,00	7.200,00	7.200,00
Frankenfels	PL	931.437,00	91.058,00	43.708,00
Furth bei Göttweig	KR	57.231,00	29.718,00	14.850,00
Gänserndorf	GF	161.414,00	6.000,00	0,00
Gars am Kamp	HO		17.515,00	9.829,00
Gastern	WT	8.375,00	164,00	0,00
Gaweinstal	MI	415.931,00	8.700,00	3.000,00
Gerasdorf bei Wien	WU	21.612,00	12.236,00	12.236,00
Gföhl	KR	583.383,00	9.300,00	9.300,00
Gmünd	GD	176.589,00	44.592,00	14.125,00
Gnadendorf	MI		163,00	163,00
Göpfritz an der Wild	ZT	46.965,00	4.161,00	0,00
Göttlesbrunn-Arbesthal	BL	50.613,00	2.280,00	0,00
Götzendorf an der Leitha	BL		10.000,00	10.000,00
Grafenegg	KR	250.000,00	3.000,00	3.000,00
Grafenschlag	ZT	115.243,00	5.564,00	0,00
Grafenwörth	TU	162.741,00	7.880,00	0,00
Gresten	SB		102,00	0,00
Gresten-Land	SB		15.600,00	15.600,00
Grimmenstein	NK	455.370,00	32.876,00	11.871,00
Groß Gerungs	ZT	488.692,00	40.276,00	3.300,00
Groß-Enzersdorf	GF	838.066,00	20.383,00	17.016,00
Großharras	MI	64.986,00	382.844,00	105.254,00
Großkrut	MI	160.949,00	15.834,00	0,00
Großmugl	KO		5.827,00	0,00
Groß-Schweinbarth	GF	39.343,00	1.869,00	0,00
Groß-Siegharts	WT	648.098,00	87.600,00	0,00
Grünbach am Schneeberg	NK	24.441,00	4.332,00	812,00
Gutenstein	WB	797.045,00	478.774,00	140.966,00
Haag	AM	1.328.069,00	353.000,00	49.904,00
Hadersdorf-Kammern	KR	228.541,00	9.677,00	0,00
Haidershofen	AM	98.228,00	4.666,00	0,00
Hainburg an der Dona u	BL		10.384,00	10.384,00

Überweisung von Förderungsmitteln im Jahr 2015

Gemeinde / Verband	Bezirk	Investkosten	Förderungsmittel	davon Darl.
Hardegg	HL	18.149,00	6.058,00	5.196,00
Harmannsdorf	KO	259.389,00	3.000,00	3.000,00
Haslau-Maria Ellend	BL	79.510,00	3.777,00	0,00
Haunoldstein	PL	258.031,00	127.049,00	9.676,00
Hauskirchen	GF	774.250,00	17.085,00	6.000,00
Heidenreichstein	GD	1.528.232,00	82.359,00	41.369,00
Heiligenkreuz	BN	142.598,00	7.966,00	7.966,00
Herzogenburg	PL	322.090,00	3.200,00	3.200,00
Hinterbrühl	MD	1.321.042,00	18.387,00	12.687,00
Hirschbach	GD	322.746,00	87.000,00	0,00
Hochneukirchen-Gschaidt	WB	233.867,00	46.538,00	14.392,00
Hof am Leithaberge	BL	1.071.353,00	15.100,00	9.100,00
Hofamt Priel	ME	16.390,00	4.275,00	0,00
Höflein	BL	387.866,00	5.613,00	3.000,00
Hofstetten-Grünau	PL	163.823,00	6.000,00	0,00
Hohe Wand	WB		2.848,00	0,00
Hoheneich	GD	1.725,00	192,00	0,00
Hohenruppersdorf	GF	266.789,00	12.204,00	0,00
Hohenwarth-Mühlbach	HL	43.000,00	2.043,00	0,00
Hollabrunn	HL	215.645,00	16.560,00	16.560,00
Hollenstein an der Ybbs	AM	675.695,00	41.182,00	848,00
Horn	HO	165.601,00	7.056,00	0,00
Jaidhof	KR	172.973,00	38.960,00	14.764,00
Jedenspeigen	GF	10.092,00	869,00	0,00
Kaltenleutgeben	MD	633.381,00	25.650,00	25.650,00
Kapelln	PL		4.001,00	0,00
Karlstein an der Thaya	WT	86.909,00	10.800,00	10.800,00
Kasten bei Böheimkirchen	PL	39.164,00	1.958,00	0,00
Kaumberg	LF	140.112,00	14.487,00	0,00
Kautzen	WT	281.376,00	7.641,00	3.000,00
Kematen an der Ybbs	AM	138.600,00	10.300,00	0,00
Kilb	ME	366.815,00	31.312,00	3.000,00
Kirchberg am Walde	GD	134.067,00	3.000,00	3.000,00
Kirchberg am Wechsel	NK		263,00	0,00
Kirchberg an der Pielach	PL	177.022,00	13.483,00	7.483,00
Kirchschlag in der Buckligen Welt	WB	30.359,00	4.004,00	4.004,00

Überweisung von Förderungsmitteln im Jahr 2015

Gemeinde / Verband	Bezirk	Investkosten	Förderungsmittel	davon Darl.
Kirchstetten	PL	24.235,00	6.000,00	0,00
Klausen-Leopoldsdorf	BN	432.583,00	71.793,00	35.764,00
Kleinzell	LF	12.429,00	2.115,00	0,00
Klosterneuburg	WU	1.787.766,00	49.765,00	48.200,00
Königstetten	TU	395.275,00	9.000,00	3.000,00
Korneuburg	KO	158.117,00	12.420,00	0,00
Krems an der Donau	KS	1.675.642,00	10.100,00	10.100,00
Kreuttal	MI	97.632,00	15.503,00	15.503,00
Krumbach	WB	185.941,00	7.151,00	7.000,00
Krummnußbaum	ME	105.599,00	6.000,00	0,00
Laa an der Thaya	MI	69.745,00	12.752,00	12.752,00
Laab im Walde	MD	46.464,00	2.323,00	0,00
Ladendorf	MI	68.000,00	7.286,00	0,00
Langenlois	KR	3.047.200,00	87.066,00	37.718,00
Langenzersdorf	KO	77.781,00	3.897,00	0,00
Langschlag	ZT	303.830,00	125.967,00	18.750,00
Lassees	GF	338.006,00	3.000,00	3.000,00
Leiben	ME	1.507.206,00	329.623,00	50.565,00
Leopoldsdorf bei Wien	WU	119.363,00	5.968,00	0,00
Leopoldsdorf im Marchfelde	GF	244.837,00	3.000,00	3.000,00
Lichtenau im Waldviertel	KR	466.589,00	144.324,00	14.068,00
Lichtenegg	WB	93.098,00	50.043,00	16.232,00
Lilienfeld	LF	708.217,00	12.542,00	6.100,00
Litschau	GD	2.257,00	1.679,00	0,00
Loosdorf	ME	1.187.622,00	26.110,00	26.110,00
Ludweis-Aigen	WT	497.631,00	31.206,00	16.800,00
Maissau	HL	75.725,00	3.235,00	0,00
Mank	ME		38.400,00	3.456,00
Mannsdorf an der Donau	GF	170.000,00	15.259,00	0,00
Marchegg	GF	195.677,00	15.800,00	15.800,00
Maria Enzersdorf	MD		24.251,00	24.251,00
Maria Taferl	ME		2.763,00	0,00
Martinsberg	ZT	127.499,00	5.464,00	5.464,00
Matzendorf-Hölles	WB	125.741,00	5.973,00	0,00
Matzen-Raggendorf	GF	244.536,00	8.152,00	3.000,00
Mautern an der Donau	KR	2.747.568,00	500.869,00	12.627,00
Melk	ME	1.223.683,00	39.300,00	27.900,00

Überweisung von Förderungsmitteln im Jahr 2015

Gemeinde / Verband	Bezirk	Investkosten	Förderungsmittel	davon Darl.
Michelhausen	TU	1.020.354,00	9.000,00	9.000,00
Miesenbach	WB	1.334.397,00	260.065,00	68.003,00
Mistelbach	MI	171.692,00	19.235,00	0,00
Mödling	MD	2.649.584,00	50.138,00	30.544,00
Moosbrunn	WU	95.900,00	4.555,00	0,00
Muckendorf-Wipfing	TU	8.504,00	1.701,00	0,00
Mühldorf	KR		8.200,00	8.200,00
Münchendorf	MD	4.889,00	2.436,00	0,00
Natschbach-Loipersbach	NK	112.144,00	6.000,00	0,00
Neidling	PL	198.219,00	6.000,00	0,00
Neuhofen an der Ybbs	AM	457.205,00	13.495,00	13.495,00
Neulengbach	PL	4.459.785,00	80.189,00	67.354,00
Neunkirchen	NK	87.892,00	9.299,00	1.204,00
Neusiedl an der Zaya	GF	239.727,00	3.000,00	3.000,00
Neustift-Innermanzing	PL	369.889,00	16.849,00	16.849,00
Niederhollabrunn	KO		776,00	776,00
Nöchling	ME	66.844,00	3.399,00	0,00
Oberndorf an der Melk	SB	12.321,00	745,00	0,00
Obersiebenbrunn	GF	92.202,00	5.708,00	5.708,00
Obritzberg-Rust	PL	1.303.014,00	449.200,00	45.000,00
Ottenschlag	ZT		7.600,00	7.600,00
Payerbach	NK	62.628,00	67.303,00	54.141,00
Perchtoldsdorf	MD		579,00	0,00
Pernegg	HO	339.229,00	33.223,00	2.448,00
Pernersdorf	HL	81.027,00	3.849,00	0,00
Perschling	PL	399.573,00	60.820,00	20.244,00
Pfaffenschlag bei Waidhofen an der Thaya	WT	149.025,00	169.279,00	4.330,00
Pöggstall	ME	202.992,00	50.073,00	42.022,00
Pottendorf	BN	444.617,00	11.803,00	3.000,00
Poysdorf	MI	1.399.343,00	24.110,00	24.110,00
Pressbaum	WU	757.640,00	33.600,00	33.600,00
Prinzersdorf	PL	276.533,00	9.253,00	0,00
Prottes	GF	230.703,00	35.921,00	0,00
Pulkau	HL	67.891,00	7.639,00	0,00
Purkersdorf	WU	370.651,00	11.531,00	3.000,00
Pyhra	PL	147.626,00	48.907,00	6.600,00

Überweisung von Förderungsmitteln im Jahr 2015

Gemeinde / Verband	Bezirk	Investkosten	Förderungsmittel	davon Darl.
Raabs an der Thaya	WT	299.616,00	75.935,00	14.253,00
Raasdorf	GF	99.005,00	4.703,00	0,00
Randegg	SB	31.806,00	10.672,00	9.000,00
Rappottenstein	ZT		4.933,00	493,00
Rastenfeld	KR	548.227,00	17.594,00	17.594,00
Ravelsbach	HL	156.448,00	6.000,00	0,00
Reinsberg	SB	750,00	38,00	0,00
Reisenberg	BN	831.956,00	25.248,00	3.000,00
Retz	HL	147.257,00	7.631,00	0,00
Rohrau	BL	17.863,00	848,00	0,00
Rohrbach an der Gölsen	LF		6.300,00	6.300,00
Röhrenbach	HO	61.487,00	3.861,00	0,00
Rosenburg-Mold	HO	43.373,00	10.117,00	1.995,00
Rußbach	KO	67.000,00	38.972,00	0,00
Sankt Aegyd am Neuwalde	LF	84.539,00	5.965,00	5.965,00
Sankt Andrä-Wördern	TU	636.140,00	52.864,00	18.560,00
Sankt Anton an der Jeßnitz	SB	241.489,00	114.090,00	0,00
Sankt Bernhard-Frauenhofen	HO		4.844,00	4.844,00
Sankt Georgen am Ybbsfelde	AM	284.598,00	32.000,00	3.000,00
Sankt Georgen an der Leys	SB	75.016,00	69.002,00	14.206,00
Sankt Leonhard am Forst	ME	472.460,00	211.532,00	4.451,00
Sankt Leonhard am Hornerwald	KR		4.670,00	0,00
Sankt Martin	GD	86.455,00	53.704,00	1.919,00
Sankt Martin-Karlsbach	ME	60.899,00	2.936,00	0,00
Sankt Oswald	ME	181.442,00	72.134,00	0,00
Sankt Pantaleon-Erla	AM	58.210,00	42.977,00	12.890,00
Sankt Peter in der Au	AM		2.150,00	0,00
Sankt Pölten	P	2.152.402,00	21.897,00	21.897,00
Sankt Valentin	AM	104.447,00	13.683,00	7.975,00
Sankt Veit an der Gölsen	LF	95.493,00	6.037,00	2.568,00
Scheibbs	SB	368.963,00	26.700,00	26.700,00
Scheiblingkirchen-Thernberg	NK		11.500,00	11.500,00
Schönbach	ZT	51.288,00	2.436,00	0,00
Schönberg am Kamp	KR	51.160,00	14.200,00	0,00
Schönbühel-Aggsbach	ME	27.912,00	1.075,00	1.075,00
Schrems	GD	206.651,00	13.948,00	0,00
Schwarzenau	ZT		1.390,00	0,00

Überweisung von Förderungsmitteln im Jahr 2015

Gemeinde / Verband	Bezirk	Investkosten	Förderungsmittel	davon Darl.
Schwarzenbach an der Pielach	PL	180.488,00	36.515,00	6.208,00
Schwechat	WU	1.725.855,00	16.036,00	10.000,00
Schweiggers	ZT	147.854,00	22.832,00	7.168,00
Seibersdorf	BN	122.534,00	5.820,00	0,00
Seitenstetten	AM	36.383,00	13.826,00	0,00
Semmering	NK	571.489,00	23.500,00	23.500,00
Sierndorf	KO	588.780,00	15.095,00	15.095,00
Sigmundsherberg	HO	283.636,00	20.300,00	7.300,00
Sitzenberg-Reidling	TU	21.017,00	2.873,00	0,00
Sommerein	BL	186.817,00	8.375,00	0,00
Sonntagberg	AM	355.249,00	6.000,00	6.000,00
Sooß	BN	122.826,00	6.400,00	0,00
Steinakirchen am Forst	SB	435.269,00	77.182,00	30.948,00
Stetten	KO	1.429.175,00	10.500,00	10.500,00
Stockerau	KO	887.700,00	44.648,00	11.874,00
Stössing	PL	15.106,00	816,00	0,00
Strasshof an der Nordbahn	GF	6.786,00	3.503,00	0,00
Strengberg	AM	245.910,00	134.544,00	864,00
Stronsdorf	MI	36.693,00	1.743,00	0,00
Thaya	WT	480.880,00	64.500,00	20.640,00
Theresienfeld	WB	1.343.844,00	10.490,00	6.200,00
Thomasberg	NK	103.093,00	4.370,00	1.737,00
Traisen	LF	20.904,00	993,00	0,00
Traiskirchen	BN	741.584,00	10.300,00	10.300,00
Traismauer	PL	457.797,00	3.000,00	3.000,00
Trautmannsdorf an der Leitha	BL	489.727,00	23.435,00	0,00
Tulln	TU	1.652.855,00	57.003,00	57.003,00
Türnitz	LF	93.852,00	6.716,00	481,00
Unserfrau-Altweitra	GD	352.348,00	23.185,00	14.143,00
Velm-Götzendorf	GF		510,00	0,00
Viehdorf	AM	61.606,00	2.850,00	0,00
Vitis	WT	25.963,00	19.357,00	0,00
Vösendorf	MD	1.577.658,00	24.600,00	24.600,00
Waidhofen an der Thaya	WT	128.618,00	50.040,00	21.666,00
Waidhofen an der Thaya-Land	WT	525.100,00	90.600,00	8.820,00
Waidhofen an der Ybbs	WY	95.000,00	19.913,00	15.400,00
Waldegg	WB	332.615,00	3.000,00	3.000,00

Überweisung von Förderungsmitteln im Jahr 2015

Gemeinde / Verband	Bezirk	Investkosten	Förderungsmittel	davon Darl.
Waldenstein	GD	57.368,00	6.058,00	2.982,00
Waldhausen	ZT	261.685,00	18.200,00	6.734,00
Waldkirchen an der Thaya	WT	15.886,00	701,00	0,00
Wallsee-Sindelburg	AM	1.330,00	4.974,00	4.974,00
Wang	SB	25.912,00	48.750,00	0,00
Warth	NK		16.600,00	16.600,00
Wartmannstetten	NK	83.084,00	3.946,00	0,00
Weinzierl am Walde	KR	429.773,00	29.730,00	25.988,00
Weissenbach an der Triesting	BN	43.862,00	2.176,00	0,00
Weitersfeld	HO	770.023,00	241.500,00	78.042,00
Weitra	GD	262.558,00	53.702,00	16.156,00
Wiener Neudorf	MD	202.300,00	16.625,00	0,00
Wiener Neustadt	WN		1.835,00	0,00
Wieselburg	SB	386.136,00	18.648,00	15.547,00
Wieselburg-Land	SB	189.468,00	6.000,00	6.000,00
Wiesmath	WB		100.000,00	10.000,00
Wilhelmsburg	PL	25.364,00	2.060,00	0,00
Windigsteig	WT	536.347,00	180.817,00	32.972,00
Winklarn	AM	555.600,00	6.962,00	6.000,00
Wölbling	PL		12.149,00	12.149,00
Wolfpassing	SB		24.300,00	0,00
Wolfsbach	AM	308.674,00	55.100,00	9.250,00
Wolfsgraben	WU	57.901,00	2.895,00	0,00
Wolkersdorf im Weinviertel	MI	166.328,00	9.500,00	0,00
Wolkersdorf und ECO Plus GmbH.	MI	302.723,00	8.000,00	8.000,00
Wöllersdorf-Steinabrückl	WB	866.991,00	36.000,00	36.000,00
Wullersdorf	HL		14.300,00	14.300,00
Würmla	TU	4.875,00	13.310,00	0,00
Ybbs an der Donau	ME	256.310,00	3.000,00	3.000,00
Ybbsitz	AM	130.390,00	50.248,00	0,00
Yspertal	ME	280.937,00	26.132,00	7.415,00
Zelking-Matzleinsdorf	ME	130.000,00	6.462,00	0,00
Zellerndorf	HL	65.124,00	4.940,00	0,00
Ziersdorf	HL	207.311,00	18.186,00	0,00
Zöbern	NK	101.665,00	4.750,00	0,00
Zwentendorf an der Donau	TU	1.360.710,00	152.500,00	45.350,00

Überweisung von Förderungsmitteln im Jahr 2015

Gemeinde / Verband		Bezirk	Investkosten	Förderungsmittel	davon Darl.
Zwettl		ZT	397.642,00	116.282,00	23.640,00
GV	Abwasserbeseitigung Raum Pöchlarn	ME	85.097,00	6.175,00	0,00
AV	An der Traisen	P	1.082.680,00	162.000,00	162.000,00
WV	Edlitz- Grimmenstein-Thomasberg	NK	10.913,00	636,00	0,00
GAV	Ennsdorf - St.Pantaleon	AM	2.614.178,00	17.700,00	13.900,00
GWV	Gaweinstal-Bad Pirawarth	MI	10.317,00	11.400,00	11.400,00
AV	Gölsental	LF		6.928,00	6.928,00
GV	Horn für Wasserversorgung	HO	54.583,00	8.913,00	8.030,00
WGM	Klein Krottenbachtal	BN	6.100,00	290,00	0,00
WV	Kleine Erlauf	SB	17.371,00	11.639,00	0,00
GAV	Kleinharraserbach	GF		128,00	0,00
GAV	Krems an der Donau	KR	12.647.853,00	586.348,00	479.674,00
AV	Lainsitz	GD	374.024,00	106.117,00	38.202,00
AV	Lainsitz Mitte	GD	10.790,00	5.936,00	2.612,00
GAV	Mittlerer Weidenbach	GF	1.104,00	440,00	0,00
GAV	Mittleres Rußbachtal	MI	1.837.018,00	33.728,00	33.728,00
AV	Mittleres Schwarzatal	NK	652.416,00	22.830,00	22.830,00
AV	Oberes Perschlingtal	PL	74.899,00	6.000,00	6.000,00
AV	Oberes Schwarzatal	NK	489.013,00	3.000,00	3.000,00
AV	Pielachtal	PL	108.323,00	5.557,00	0,00
WV	Pielachtal und Sierningtal	PL	33.814,00	6.200,00	0,00
AV	Piestingtal	WB	1.638.143,00	69.800,00	69.800,00
WV	Pulkauwasserverband	HL	56.328,00	37.074,00	0,00
GAV	Raum Hohe Wand-Steinfeld	WB	67.270,00	3.195,00	0,00
AV	Raum Korneuburg	KO		383,00	0,00
VG	Ravelsbach - Maissau	HL	329.481,00	84.865,00	14.205,00
GAV	Ruprechtshofen - Sankt Leonhard	ME	90.571,00	4.976,00	0,00
GWL V	Schneebergland	NK		3.400,00	3.400,00
WGM	St. Leonhard am Forst / Ruprechtshofen	ME		450,00	338,00
GWL V	Ternitz und Umgebung	NK	1.874,00	4.137,00	3.331,00
WLV	Triestingtal- und Südbahngemeinden	BN	1.474.916,00	74.603,00	66.338,00

Überweisung von Förderungsmitteln im Jahr 2015

Gemeinde / Verband		Bezirk	Investkosten	Förderungsmittel	davon Darl.
GWL V	Unteres Pitten- und Schwarzatal	NK		73.400,00	49.178,00
AV	Wiener Neustadt-Süd	WB	844.353,00	74.001,00	74.001,00
GAV	Wieselburg	SB	138.826,00	5.843,00	0,00
GAV	Wolkersdorf - Pillichsdorf - Großengersdorf	MI	371.577,00	21.021,00	19.895,00
WV	Wolkersdorf-Pillichsdorf	MI	71.761,00	31.080,00	31.080,00
Summe			132.568.023,00	12.169.147,00	4.045.466,00

NÖ WASSERWIRTSCHAFTSFONDS

Siedlungswasserwirtschaft

Überweisung von Förderungsmitteln im Jahr 2015 für die Behebung von Hochwasserschäden

Bezirk	Investkosten	Förderungsmittel	davon Darl.
Amstetten	1.673.647,00	170.614,00	0,00
Gänserndorf	8.583,00	2.322,00	0,00
Hollabrunn	85.702,00	11.121,00	0,00
Korneuburg	22.026,00	4.837,00	0,00
Krems	1.234.807,00	70.962,00	0,00
Lilienfeld	22.741,00	7.505,00	0,00
Melk	590.388,00	111.502,00	0,00
Mistelbach	37.709,00	7.000,00	0,00
St. Pölten	182.850,00	18.780,00	0,00
Tulln	11.165,00	3.277,00	0,00
Wr. Neustadt	223.247,00	53.276,00	0,00
Summe	4.092.865,00	461.196,00	0,00

NÖ WASSERWIRTSCHAFTSFONDS

Siedlungswasserwirtschaft

Überweisung von Förderungsmitteln im Jahr 2015 für die Behebung von Hochwasserschäden

Gemeinde / Verband	Bezirk	Investkosten	Förderungsmittel	davon Darl.
Aggsbach	KR	39.755,00	730,00	0,00
Ardagger	AM	529.594,00	24.100,00	0,00
Aschbach-Markt	AM	75.005,00	7.500,00	0,00
Dürnstein an der Donau	KR	54.054,00	10.300,00	0,00
Emmersdorf an der Donau	ME	11.086,00	4.129,00	0,00
Göllersdorf	HL	70.000,00	6.650,00	0,00
Groß-Enzersdorf	GF		889,00	0,00
Großmugl	KO	24.212,00	3.492,00	0,00
Haidershofen	AM	12.682,00	3.805,00	0,00
Hofstetten-Grünau	PL	14.477,00	2.760,00	0,00
Kirchberg an der Pielach	PL	25.216,00	2.420,00	0,00
Korneuburg	KO		1.345,00	0,00
Krummnußbaum	ME		2.881,00	0,00
Marbach an der Donau	ME		1.159,00	0,00
Melk	ME	400.000,00	76.000,00	0,00
Muggendorf	WB	46.583,00	13.276,00	0,00
Neustadt an der Donau	AM	617.147,00	50.000,00	0,00
Oed-Öhling	AM	205.002,00	62.370,00	0,00
Pernersdorf	HL	5.080,00	2.032,00	0,00
Prottes	GF	8.583,00	1.433,00	0,00
Ramsau	LF	22.741,00	7.505,00	0,00
Rossatz-Arnsdorf	KR	1.140.998,00	59.932,00	0,00
Schönbühel-Aggsbach	ME	162.812,00	20.075,00	0,00
Wallsee-Sindelburg	AM		2.202,00	0,00
Wiesmath	WB	176.664,00	40.000,00	0,00
Wilfersdorf	MI	37.709,00	7.000,00	0,00
Wullersdorf	HL	10.622,00	2.439,00	0,00
Zwentendorf an der Donau	TU	11.165,00	3.277,00	0,00
GV Abwasserbeseitigung Raum Pöchlarn	ME		3.614,00	0,00
GV Abwasserreinigung im südlichen Waldviertel	ME	16.490,00	3.644,00	0,00
GAV Amstetten	AM	16.370,00	1.637,00	0,00
GAV Oberes Urntal	AM	217.847,00	19.000,00	0,00

Überweisung von Förderungsmitteln im Jahr 2015 für die Behebung von Hochwasserschäden

Gemeinde / Verband		Bezirk	Investkosten	Förderungsmittel	davon Darl.
AV	Pielachtal	PL	143.157,00	13.600,00	0,00
Summe			4.092.865,00	461.196,00	0,00

NÖ WASSERWIRTSCHAFTSFONDS

Gewässerökologie

Überweisung von Förderungsmitteln im Jahr 2015

Bezirk	Investkosten	Förderungsmittel
Amstetten	761.331,00	182.798,00
Gänserndorf	849.135,00	237.165,00
Gmünd	112.469,00	21.600,00
Korneuburg	785.144,00	214.672,00
Melk	18.510,00	5.276,00
Mistelbach	2.980.645,00	834.165,00
Scheibbs	201.812,00	57.517,00
St. Pölten	129.517,00	39.886,00
Tulln	1.790.779,00	510.372,00
Waidhofen/Thaya	96.369,00	35.179,00
Wr. Neustadt	0,00	2.007,00
Summe	7.725.711,00	2.140.637,00

NÖ WASSERWIRTSCHAFTSFONDS**Gewässerökologie****Überweisung von Förderungsmitteln im Jahr 2015**

Gemeinde / Verband	Bezirk	Investkosten	Förderungsmittel
Amstetten	AM	557.675,00	122.701,00
Angern an der March	GF	468.799,00	125.820,00
Fallbach	MI	488.190,00	135.298,00
Frankenfels	PL	94.315,00	26.880,00
Gaubitsch	MI	381.600,00	98.896,00
Gmünd	GD	112.469,00	21.600,00
Gresten	SB	170.016,00	48.455,00
Groß-Siegharts	WT	17.769,00	12.778,00
Judenau-Baumgarten	TU	1.790.779,00	510.372,00
Laa an der Thaya	MI	704.177,00	190.534,00
Ludweis-Aigen	WT	78.600,00	22.401,00
Neudorf bei Staats	MI	25.837,00	11.716,00
Ober-Grafendorf	PL	11.807,00	4.591,00
Schönbühel-Aggsbach	ME	18.510,00	5.276,00
Staats	MI	679.811,00	193.746,00
Stockerau	KO	13.040,00	3.716,00
Waidhofen an der Ybbs	WY	136.975,00	41.093,00
Weikersdorf am Steinfeld	WB		2.007,00
Wildendürnbach	MI	14.271,00	8.248,00
WV Göllersbach	KO	772.104,00	210.956,00
WV Große Tulln	PL	23.395,00	6.668,00
WV Rußbach-Oberlauf	MI	130.864,00	37.297,00
WV Traisen-Wasserverband	PL		1.747,00
WV Url	AM	66.681,00	19.004,00
WV Weidenbach	GF	78.425,00	22.351,00
WV Ybbs-Unterlauf	SB	31.796,00	9.062,00
WV Zaya - Drösing - Ebersdorf	GF	301.911,00	88.994,00
WV Zaya Mistelbach-Laa	MI	555.895,00	158.430,00
Summe		7.725.711,00	2.140.637,00

AMT DER NIEDERÖSTERREICHISCHEN LANDESREGIERUNG
Gruppe Gesundheit und Soziales
Abteilung Sanitäts- und Krankenanstaltenrecht
3109 St. Pölten, Landhausplatz 1



Amt der Niederösterreichischen Landesregierung, 3109

Abteilung Landesamtsdirektion / Sekretariat
z.H. Herrn Posch

Beilagen
GS4-FIN-1/667-2016 3
Kennzeichen (bei Antwort bitte angeben)

E-Mail: post.gs4@noel.gv.at - Telefax 02742/9005-12785
Internet: <http://www.noel.gv.at> DVR: 0059986
Bürgerservice-Telefon 02742/9005-9005

Bezug BearbeiterIn
LAD1-SE-3072/018-2016 Mag. Koranda

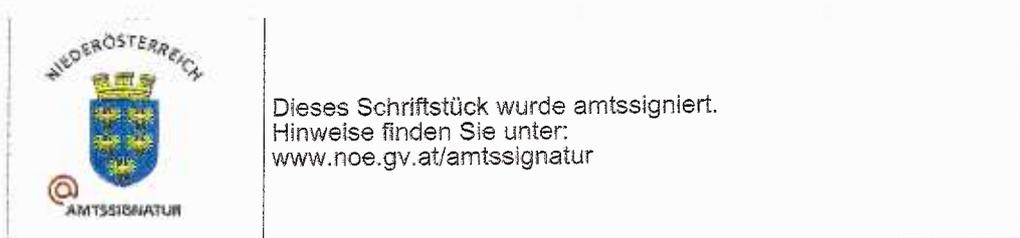
(0 27 42) 9005
Durchwahl Datum
12929 24. Februar 2016

Betrifft
NÖ Gemeindeförderungsbericht 2015

Sehr geehrter Herr Posch!

Die Abteilung Sanitäts- und Krankenanstaltenrecht übermittelt Ihnen in der Anlage die Stellungnahmen des NÖ Patienten-Entscheidungs fonds, der NÖ Landeskliniken-Holding und des NÖ Gesundheits- und Sozialfonds mit jeweils einer Leermeldung zu Ihrer werten Information.

Mit freundlichen Grüßen
Mag. K o r a n d a



Amt der NÖ Landesregierung
Abteilung Sanitäts- und
Krankenanstaltenrecht
Landhausplatz 1
3109 St. Pölten



Kennzeichen (Bei Antwort bitte Kennzeichen angeben)
NÖGUS-F-783-16/032

Beilagen

Bezug
GS4-FIN-1/667-2016

Bearbeiterin
Mag. S.Freynschlag-Futterknecht

Durchwahl
13212

Datum
21.01.2016

Betrifft:
NÖ Gemeindeförderungsbericht 2015

Sehr geehrte Damen und Herren!

Zur obigen Anfrage wird seitens des NÖ Gesundheits- und Sozialfonds eine Leermeldung erstattet.

Mit freundlichen Grüßen
NÖ Gesundheits- und Sozialfonds
Dipl. KH-Bw. Penner e.h.
Abteilungsleiter Finanzen

AMT DER NIEDERÖSTERREICHISCHEN LANDESREGIERUNG
Gruppe Gesundheit und Soziales
Abteilung Sanitäts- und Krankenanstaltenrecht
3109 St. Pölten, Landhausplatz 1



Amt der Niederösterreichischen Landesregierung, 3109

Abteilung Landesamtsdirektion / Sekretariat
z.H. Herrn Posch

Beilagen
GS4-FIN-1/667-2016 3
Kennzeichen (bei Antwort bitte angeben)

E-Mail: post.gs4@noel.gv.at - Telefax 02742/9005-12785
Internet: <http://www.noel.gv.at> DVR: 0059986
Bürgerservice-Telefon 02742/9005-9005

Bezug
LAD1-SE-3072/018-2016

BearbeiterIn
Mag. Koranda

(0 27 42) 9005
Durchwahl 12929
Datum 24. Februar 2016

Betrifft
NÖ Gemeindeförderungsbericht 2015

Sehr geehrter Herr Posch!

Die Abteilung Sanitäts- und Krankenanstaltenrecht übermittelt Ihnen in der Anlage die Stellungnahmen des NÖ Patienten-Erschädigungsfonds, der NÖ Landeskliniken-Holdin und des NÖ Gesundheits- und Sozialfonds mit jeweils einer Leermeldung zu Ihrer werten Information.

Mit freundlichen Grüßen
Mag. K o r a n d a



Amt der NÖ Landesregierung
Abt. GS4
Landhausplatz 1
3109 St. Pölten

Kennzeichen: LH-F/199
Beilagen: ---
Bearbeiter: DKBW Elser
Durchwahl: 11120

Datum: 24.02.2016

Betrifft:
NÖ Gemeindeförderungsbericht 2015, Leermeldung

Sehr geehrte Damen und Herren!

Zu Ihrer Anfrage vom 20. Jänner 2016, Zl. GS4-FIN-1/667-2016, teilen wir Ihnen mit, dass seitens der NÖ Landeskliniken-Holding im Jahr 2015 keine Förderungen an Gemeinden und Gemeindeverbänden gewährt wurden.

Mit freundlichen Grüßen
NÖ Landeskliniken – Holding
Dipl. KHBW Helmut Krenn e.h.
Kaufmännischer Geschäftsführer

AMT DER NIEDERÖSTERREICHISCHEN LANDESREGIERUNG
Gruppe Gesundheit und Soziales
Abteilung Sanitäts- und Krankenanstaltenrecht
3109 St. Pölten, Landhausplatz 1



Amt der Niederösterreichischen Landesregierung, 3109

Abteilung Landesamtsdirektion / Sekretariat
z.H. Herrn Posch

GS4-FIN-1/667-2016 Beilagen
3
Kennzeichen (bei Antwort bitte angeben)

E-Mail: post.gs4@noel.gv.at - Telefax 02742/9005-12785
Internet: <http://www.noel.gv.at> DVR: 0059986
Bürgerservice-Telefon 02742/9005-9005

Bezug	BearbeiterIn	(0 27 42) 9005	Durchwahl	Datum
LAD1-SE-3072/018-2016	Mag. Koranda	12929		24. Februar 2016

Betrifft
NÖ Gemeindeförderungsbericht 2015

Sehr geehrter Herr Posch!

Die Abteilung Sanitäts- und Krankenanstaltenrecht übermittelt Ihnen in der Anlage die Stellungnahmen des NÖ Patienten-Entschädigungsfonds, der NÖ Landeskliniken-Holding und des NÖ Gesundheits- und Sozialfonds mit jeweils einer Leermeldung zu Ihrer werten Information.

Mit freundlichen Grüßen
Mag. K o r a n d a



Dieses Schriftstück wurde amtssigniert.
Hinweise finden Sie unter:
www.noel.gv.at/amtssignatur

Von: Bachinger Gerald (Patientenanwalt)
An: Wolf Christian, (GS4)
Gesendet am: 20.01.2016 14:58:03
Betreff: AW: GS4-FIN-1/667-2016, NÖ Gemeindeförderungsbericht 2015

Von unserer Seite eine Leermeldung.

mfg

Dr. Gerald Bachinger
NÖ PatientInnen- und Pflegeanwalt
Tel: 02742/9005/15575
www.patientenanwalt.com

-----Ursprüngliche Nachricht-----

Von: Wolf Christian, (GS4)
Gesendet: Mittwoch, 20. Jänner 2016 14:47
An: #Patientenanwalt
Betreff: GS4-FIN-1/667-2016, NÖ Gemeindeförderungsbericht 2015

AMT DER NIEDERÖSTERREICHISCHEN LANDESREGIERUNG
Gruppe Gesundheit und Soziales
Abteilung Soziales
3109 St. Pölten, Landhausplatz 1



Amt der Niederösterreichischen Landesregierung, 3109

Abteilung Landesamtsdirektion / Sekretariat

Beilagen

GS5-A-1155/412-2016

Kennzeichen (bei Antwort bitte angeben)

E-Mail: post.gs5@noel.gv.at
Fax: (02742) 9005/16220 Internet: <http://www.noel.gv.at>
Bürgerservice-Telefon 02742/9005-9005 DVR: 0059986

Bezug

LAD1-SE-3072/018-2016

BearbeiterIn

Mag. Susanne
Mayrhofer-Kratzer

(0 27 42) 9005

Durchwahl

16343

Datum

01. März 2016

Betrifft

NÖ Gemeindeförderungsbericht 2015

Zum Schreiben vom 20.1.2016 wird berichtet, dass der „NÖ Fonds zur Förderung von Einrichtungen für Menschen mit besonderen Bedürfnissen sowie für pflegebedürftige Menschen“ im Jahr 2015 Gemeinden und Gemeindeverbänden keine Förderungen gewährt hat.

Dr. P t a c e k

Abteilungsleiter-Stellvertreter



Dieses Schriftstück wurde amtssigniert.
Hinweise finden Sie unter:
www.noel.gv.at/amtssignatur

